

4_Zakładka WNIOSEK

Spis treści

1. Zakładka WNIOSEK	2
2. PŁATNOŚCI	3
3. USUWANIE PŁATNOŚCI SPERSONALIZOWANYCH	3
4. UZUPEŁNIAJĄCA PŁATNOŚĆ PODSTAWOWA	6
5. Schematy na rzecz klimatu, środowiska i dobrostanu zwierząt - EKOSCHEMATY	12
6. WSPARCIE DOCHODÓW ZWIĄZANYCH Z PRODUKCJĄ – ZAŁĄCZNIKI	34
7. DZIAŁKI REFERENCYJNE	37
8. POWIERZCHNIE DEKLAROWANE (DZIAŁKI ROLNE).....	43
9. „DOCINANIE” POWIERZCHNI DEKLAROWANYCH DO GRANICY GOSPODARSTWA	45
10. WARUNKOWOŚĆ	54
11. POWIERZCHNIE DEKLAROWANE (Grunty niezgłoszone).....	64
12. ENP (obszary i elementy nieprodukcyjne).....	66
13. ZAŁĄCZNIKI	73
14. PŁATNOŚĆ DLA MŁODYCH ROLNIKÓW	77
15. WSPARCIE DOCHODU ZWIĄZANEGO Z PRODUKCJĄ DO KRÓW / WSPARCIE DOCHODU ZWIĄZANEGO Z PRODUKCJĄ DO BYDŁA.....	81
16. ZGŁOSZENIE ZMIANY W ZAKRESIE WSPARCIA DOCHODU ZWIĄZANEGO Z PRODUKCJĄ DO KRÓW LUB WSPARCIA DOCHODU ZWIĄZANEGO Z PRODUKCJĄ DO BYDŁA.....	94
17. GŁOSZENIE ZASTĄPIENIA ZWIERZĘCIA	94
18. WYCOFANIE ZWIERZĄT ZE WSPARCIA/PŁATNOŚCI	100
19. WSPARCIE DOCHODU ZWIĄZANEGO Z PRODUKCJĄ DO OWIEC/ WSPARCIE DOCHODU ZWIĄZANEGO Z PRODUKCJĄ DO KÓZ.....	104

1. Zakładka WNIOSEK

Dane we wniosku zostały podzielone na sekcje:

- 1) Płatności – prezentacja płatności, o jakie beneficjent może ubiegać się w danej kampanii;
- 2) Działki referencyjne – prezentuje przegląd działek referencyjnych (ewidencyjnych) we wniosku;
- 3) Powierzchnie deklarowane (Działki rolne) – prezentuje przegląd działek rolnych we wniosku, działki prezentowane są także na mapach;
- 4) Powierzchnie deklarowane (Grunty niezgłoszone) – prezentuje przegląd działek rolnych we wniosku z cechą „niezgłoszone do płatności” jeśli takie istnieją w gospodarstwie;
- 5) Normy – prezentuje przegląd elementów i obszarów nieprodukcyjnych zadeklarowanych we wniosku jeśli powierzchnia gruntów ornych w gospodarstwie przekracza 10 ha;
- 6) Ekoschemat Rolnictwo Węglowe – prezentuje informacje dotyczące minimalnej wymaganej liczby punktów dla ekoschematu węglowego oraz wstępnie wyliczoną liczbę punktów uzyskanych z realizacji praktyk w ramach ekoschematu rolnictwo węglowe;
- 7) Spółdzielnie – sekcję należy wypełnić, jeżeli gospodarstwo jest spółdzielnią produkcji rolnej albo spółdzielnią rolników, która chce zwiększyć obowiązujące limity powierzchniowe wynikające z liczby członków;
- 8) Rolnik aktywny zawodowo – sekcję należy wypełnić, jeżeli płatności bezpośrednie za rok poprzedni przekroczyły kwotę 5 tys. euro i dodatkowo rolnik prowadzi działalność w zakresie administrowania portami lotniczymi, wodociągami lub stałymi terenami sportowymi lub rekreacyjnymi lub świadczone są usługi przewozu kolejowego lub usługi w zakresie obrotu nieruchomościami lub istnieje powiązanie z podmiotem prowadzącym jedną z powyższych działalności, a w celu otrzymania płatności rolnik musi wykazać, że jego działalność rolnicza nie ma charakteru marginalnego;
- 9) Załączniki – sekcja umożliwia dodanie i wyświetlanie dodanych już do wniosku załączników;
- 10) Rozbieżności – prezentuje rozbieżności zgłoszone w ramach obsługiwanego wniosku, jak również rozbieżności z poprzednich wniosków (zmian do wniosków wysłanych w ramach tej samej kampanii);
- 11) Zgody i zobowiązania – prezentuje wyrażone zgody na przetwarzanie danych osobowych wraz z aktualnym numerem telefonu

Wprowadzanie danych w zakładce WNIOSEK odbywa się dla płatności do zwierząt, płatności dla młodych rolników oraz deklaracji do ekoschematu Retencjonowanie wody na TUZ i praktyki Zróżnicowana struktura upraw w ramach ekoschematu rolnictwo węglowe. Dla pozostałych interwencji (płatności) w zakładce WNIOSEK należy zadeklarować tylko chęć wnioskowania (zaznaczyć odpowiednie checkboxy) i dodać załączniki, a pozostałą część deklaracji wykonać w zakładce MAPA.

2. PŁATNOŚCI

W sekcji tej wnioskujący ma możliwość wskazania interwencji (płatności), o które chce się ubiegać.

Jeżeli wnioskodawca w roku 2022 ubiegał się o przyznanie płatności wówczas automatycznie, we wniosku na 2023 rok zostaną zaznaczone wszystkie płatności, o które rolnik ubiegał się w kampanii 2022 z uwzględnieniem nowego sposobu deklaracji upraw i zmianach w nazwach płatności.

☰ Kreator wniosku o płatności 2023

WNIOSEK

Płatności

- ☒ Podstawowe wsparcie dochodów (PWD) i płatność redystrybucyjna (RED)
- ☒ Uzupełniająca Płatność Podstawowa (UPP)
- ☒ Płatność ONW (płatność dla obszarów z ograniczeniami naturalnymi lub innymi szczególnymi ograniczeniami)
- ☐ Płatność dla młodych rolników (MRO)

Płatności do upraw

- ☐ Wsparcie dochodów związane z produkcją do buraków cukrowych (P burak)
- ☐ Wsparcie dochodów związane z produkcją do chmielu (P chmiel)
- ☐ Wsparcie dochodów związane z produkcją do konopi włóknistych (P konopie)
- ☐ Wsparcie dochodów związane z produkcją do lnu (P len)
- ☐ Wsparcie dochodów związane z produkcją do pomidorów (P pomidory)
- ☐ Wsparcie dochodów związane z produkcją do roślin pastewnych (P PAS)
- ☒ Wsparcie dochodów związane z produkcją do roślin strączkowych na nasiona (P STR)
- ☐ Wsparcie dochodów związane z produkcją do truskawek (P truskawka)
- ☐ Wsparcie dochodów związane z produkcją do ziemniaków skrobiowych (P skrobia)

Płatności do ekoschematów

- ☐ Schematy na rzecz klimatu, środowiska i dobrostanu zwierząt (ekoschematy)

Płatności ROBOCZO wypełnione są na podstawie wniosku z kampanii 2022, z uwzględnieniem zmian w nazwach płatności

! Jeżeli któraś z płatności jest nadmiarowa w roku 2023 należy ją usunąć (odznaczyć). Uwaga! Dla płatności powierzchniowych należy to zrobić po odznaczeniu tej płatności przy uprawach na MAPIE.

! Jeżeli brakuje płatności, o które rolnik chce się ubiegać należy je zaznaczyć.

! Płatności do ekoschematów stanowią nową interwencję pomocową wdrażaną w ramach realizacji Planu Strategicznego stąd też checkbox przy tej płatności nie mógł zostać spersonalizowany na podstawie wnioskowania z roku 2022- takiej płatności w poprzedniej kampanii nie było.

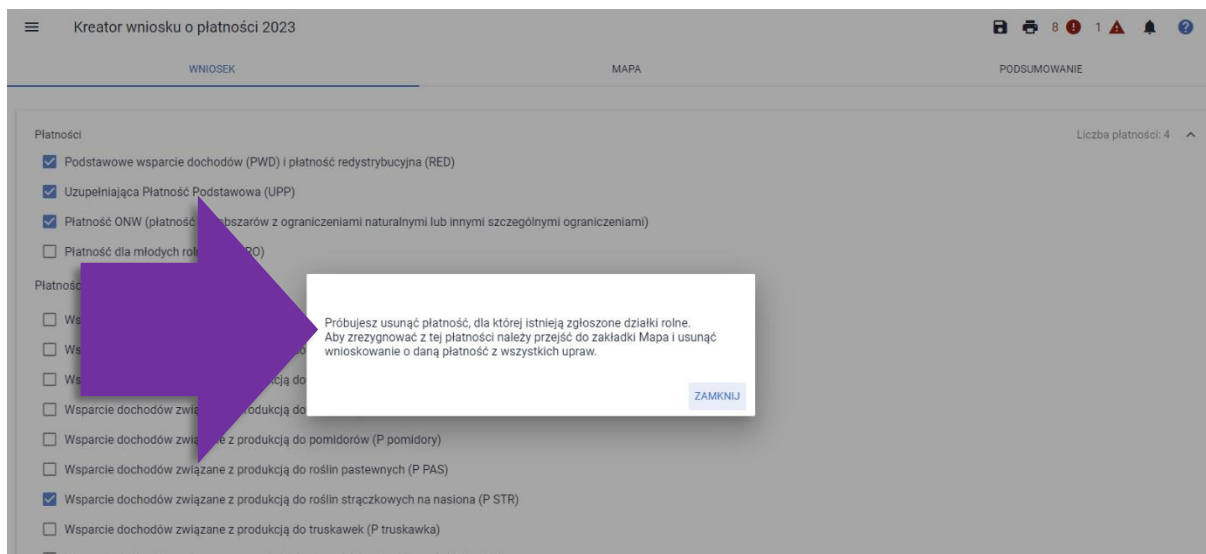
3. USUWANIE PŁATNOŚCI SPERSONALIZOWANYCH

Uwaga! Aby uniknąć przypadkowego odznaczenia danej interwencji (płatności), w aplikacji eWniosekPlus, należy najpierw odznaczyć wnioskowanie o daną płatność dla każdej uprawy w zakładce MAPA.

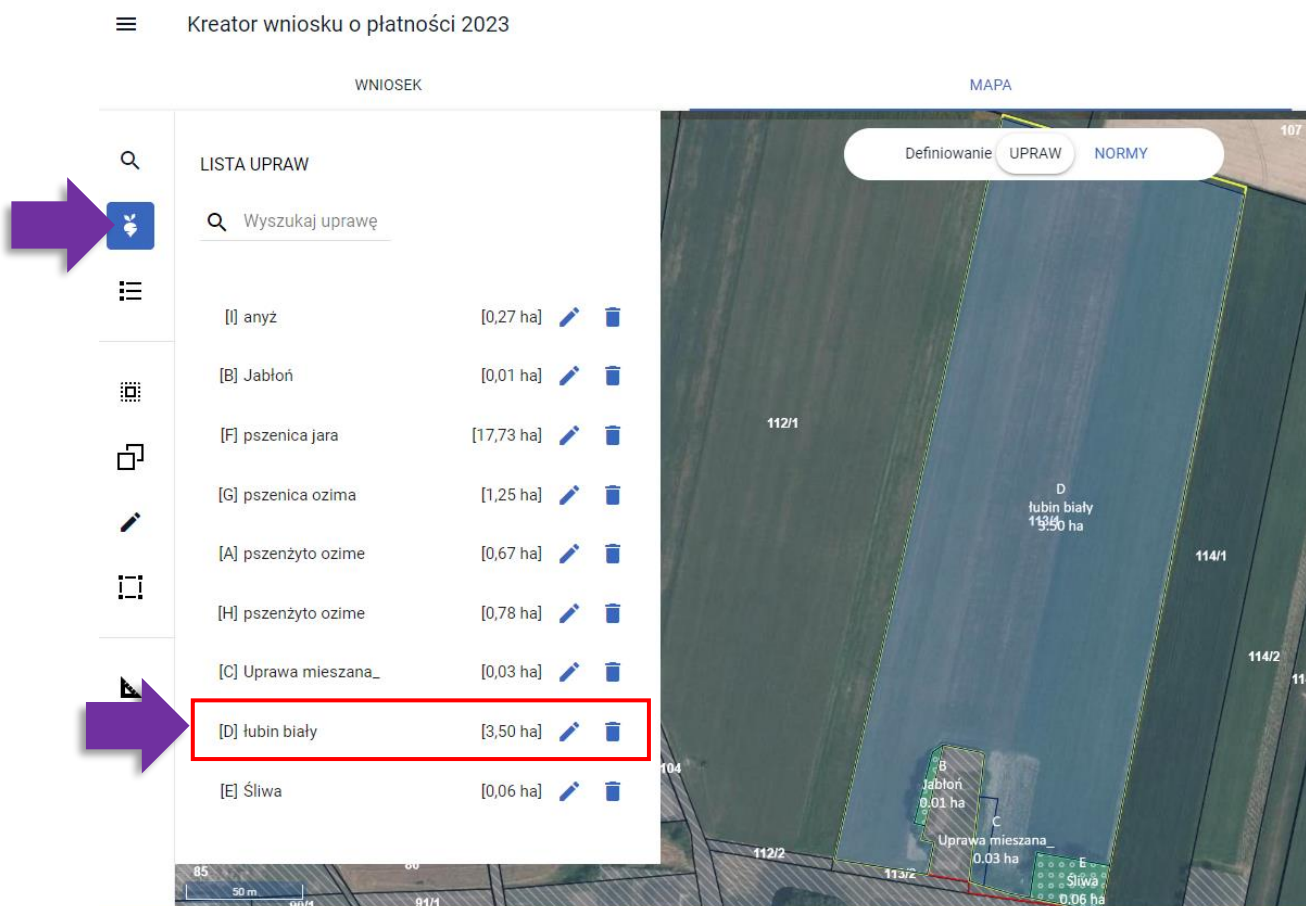
W przypadku, gdy rolnik chce zrezygnować ze wsparcia do powierzchni upraw, np. łubinu i próbuje to zrobić wyłącznie poprzez odznaczenie checkboxu dla tej interwencji (płatności) w zakładce WNIOSEK, aplikacji zaprezentuje komunikat:

Próbujesz usunąć płatność, dla której istnieją zgłoszone działki rolne.
Aby zrezygnować z tej płatności należy przejść do zakładki Mapa i usunąć wnioskowanie o daną płatność z wszystkich upraw.





Należy zamknąć komunikat i przejść do zakładki MAPA. Następnie, poprzez funkcjonalność listy upraw (symbol buraczka) wyszukać uprawę/y zadeklarowane do wsparcia, z którego rolnik chce zrezygnować, w przykładzie jest to uprawa łubinu białego.



Celem wywołania okna danych opisowych uprawy należy użyć symbolu ołówka. Wówczas aplikacja zaprezentuje poniższy widok.

Kreator wniosku o płatności 2023

WNIOSEK MAPA PODSUMOWANIE

Definiowanie UPRAW NORMY EKO

Uprawa: D Powierzchnia: 3,50 ha

Roślina uprawna
łubin biały

Wnioskowane płatności
PWD + 3 inne

☒ Element nieprodukcyjny

Ekoschematy
E_OPN

Ekoschemat OPN

Wariant nawożenia
☒ Podstawowy
☐ Z wapnowaniem

Uwagi
0 / 450

ANULUJ ZAPISZ

Uprawa: D Powierzchnia: 3,50 ha

Roślina uprawna
łubin biały

Wnioskowane płatności
PWD + 3 inne

☒ Element nieprodukcyjny

Ekoschematy
E_OPN

Ekoschemat OPN

Wariant nawożenia
☒ Podstawowy
☐ Z wapnowaniem

Uwagi
0 / 450

ANULUJ ZAPISZ

Uprawa: D Powierzchnia: 3,50 ha

Roślina uprawna
łubin biały

Wnioskowane płatności

- ☒ PWD
☒ UPP
☒ ONW
☐ P STR

Po rozwinięciu pola
Wnioskowane płatności
należy odznaczyć checkbox
przy P_STR i użyć akcji
ZAPISZ. Pozostałe płatności
pozostaną zaznaczone.

Ekoschemat OPN

Wariant nawożenia
☒ Podstawowy
☐ Z wapnowaniem

Uwagi

0 / 450

ANULUJ

ZAPISZ

☰ Kreator wniosku o płatności 2023

WNIOSEK

☒ Płatność ONW (płatność dla obszarów z ograniczeniami naturalnymi lub innymi)

☐ Płatność dla młodych rolników (MRO)

Płatności do upraw

☐ Wsparcie dochodów związane z produkcją do buraków cukrowych (P burak)

☐ Wsparcie dochodów związane z produkcją do chmielu (P chmiel)

☐ Wsparcie dochodów związane z produkcją do konopi włóknistych (P konopie)

☐ Wsparcie dochodów związane z produkcją do lnu (P len)

☐ Wsparcie dochodów związane z produkcją do pomidorów (P pomidory)

☐ Wsparcie dochodów związane z produkcją do roślin pastewnych (P PAS)

☐ Wsparcie dochodów związane z produkcją do roślin strączkowych na nasiona (P STR)

☐ Wsparcie dochodów związane z produkcją do truskawek (P truskawka)

☐ Wsparcie dochodów związane z produkcją do ziemniaków skrobiowych (P skrobia)

Płatności do ekoschematów

☒ Schematy na rzecz klimatu, środowiska i dobrostanu zwierząt (ekoschematy)

☐ Obszary z roślinami miododajnymi (E_MIOD)

☒ Rolnictwo węglowe i zarządzanie składnikami odżywczymi

☐ Ekstensywne użytkowanie Tuz z obsadą zwierząt (E_EKSTUZ)

Po wykonaniu powyższych czynności na mapie, należy wrócić do zakładki WNIOSEK i odznaczyć checkbox przy interwencji Wsparcie dochodów związane z produkcją do roślin strączkowych na nasiona. Aplikacja umożliwi tę czynność bez generowania komunikatu.

Może się zdarzyć sytuacja, że na liście upraw znajduje się kilka pozycji zgłoszonych do danej interwencji (deklaracja P_STR do łubinu i np. bobiku). Zatem, aby zrezygnować z ubiegania się o wsparcie do niej należy zaprezentowane wyżej czynności powtórzyć w odniesieniu do każdej uprawy, która we wnioskowanych płatnościach na mapie ma zaznaczony checkbox P_STR. Analogicznie należy postępować w przypadku upraw zadeklarowanych do pozostałych interwencji w sytuacji gdy w danym roku rolnik nie chce ubiegać się o wsparcie w jej ramach.

Jeśli we wniosku spersonalizowanym z 2022 roku istnieje deklaracja do płatności P_truskawka a w bieżącej kampanii rolnik nie chce ubiegać się o takie wsparcie chcąc zadeklarować uprawę tylko do podstawowego wsparcia dochodów należy tak jak w przykładzie z łubinem odznaczyć najpierw tę płatność na mapie a następnie powtórzyć odznaczenie w zakładce WNIOSEK.

4. UZUPEŁNIAJĄCA PŁATNOŚĆ PODSTAWOWA

W kampanii 2023 Rolnicy mogą ponownie ubiegać się o Uzupełniającą Płatność Podstawową w ramach przejściowego wsparcia krajowego. Płatność ta podlega personalizacji w ramach wniosku na rok 2023 zarówno w kontekście wnioskowania o nią w zakładce WNIOSEK jak również w odniesieniu do upraw na mapie. W przypadku zmiany rośliny uprawnej na inną niż ta, spersonalizowana na podstawie wniosku z kampanii 2022, aplikacja zaznaczy automatycznie checkbox UPP, o ile dana roślina kwalifikuje się do tej płatności.

Płatności

- ☒ Podstawowe wsparcie dochodów (PWD) i płatność redystrybucyjna (RED)
- ☒ Uzupełniająca Płatność Podstawowa (UPP)
- ☒ Płatność ONW (płatność dla obszarów z ograniczeniami naturalnymi lub innymi szczególnymi ograniczeniami)
- ☐ Płatność dla młodych rolników (MRO)

Deklaracja do uzupełniającej płatności podstawowej ugorów.

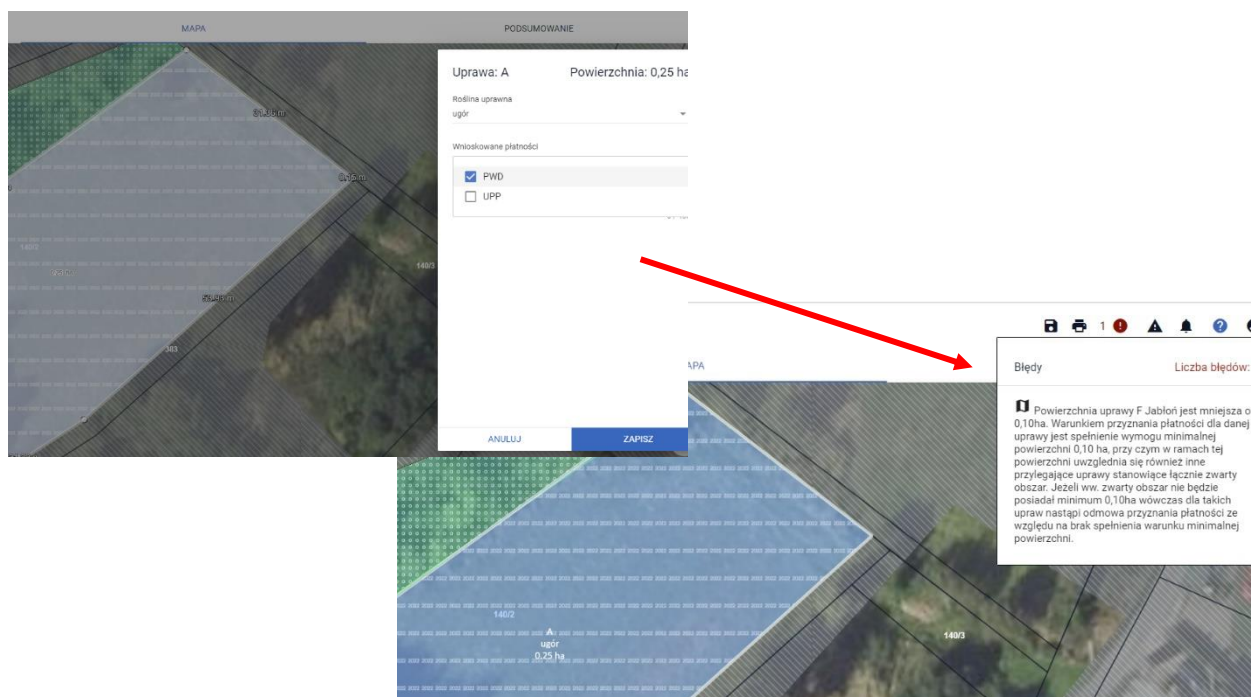
Należy mieć na uwadze, że w przypadku uzupełniającej płatności podstawowej, gdy w roku 2022 rolnik na danej działce deklarował ugor (lub roślinę wskazującą iż jest to obszar, na którym nie była prowadzona uprawa) i zawnioskował do niego o płatność UPP, aplikacja na etapie personalizacji na kampanię 2023 nie zaznaczy automatycznie w danych opisowych rośliny tj. ugoru, wnioskowania UPP do takiej powierzchni.



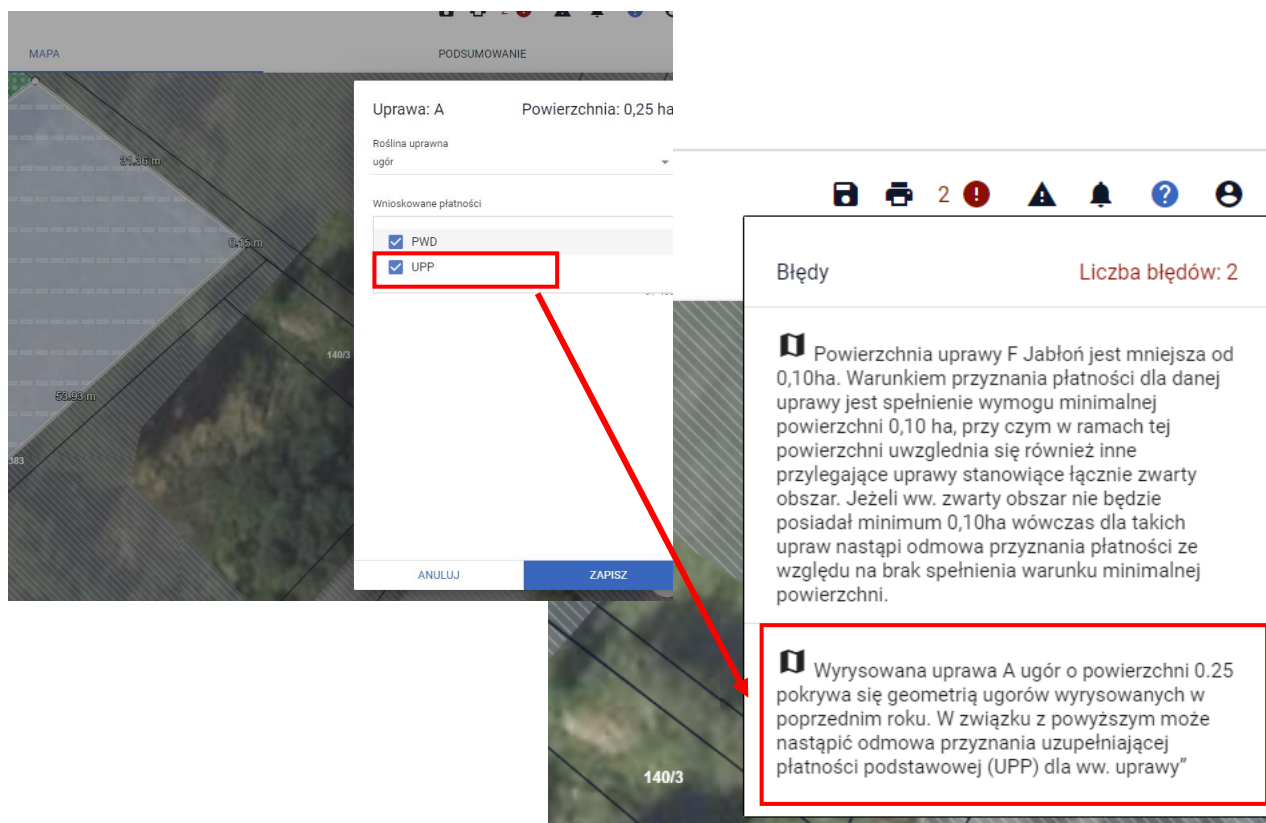
Dodatkowo, w sytuacji gdy rolnik deklarował w roku 2022 ugor, aplikacja po uruchomieniu wniosku na rok 2023 wczyta domyślnie warstwę referencyjną Ugór K2022.



W sytuacji ponownej deklaracji ugoru w roku 2023, pozostawienie wnioskowanych płatności przy uprawie na mapie takimi jak zaznaczyła aplikacja (bez zaznaczonego wnioskowania o UPP) będzie prawidłowa a aplikacja nie wyświetli w tym zakresie żadnego błędu.



W przypadku gdy rolnik mimo tego, że aplikacja na etapie personalizacji odznaczyła checkbox UPP przy uprawie ugoru na mapie, zdecyduje się o ponowne wnioskowanie do niego o tę płatność – zaznaczy UPP, aplikacja zgłosi błąd kompletności informujący o możliwości odmowy przyznania płatności uzupełniającej do deklarowanej uprawy.

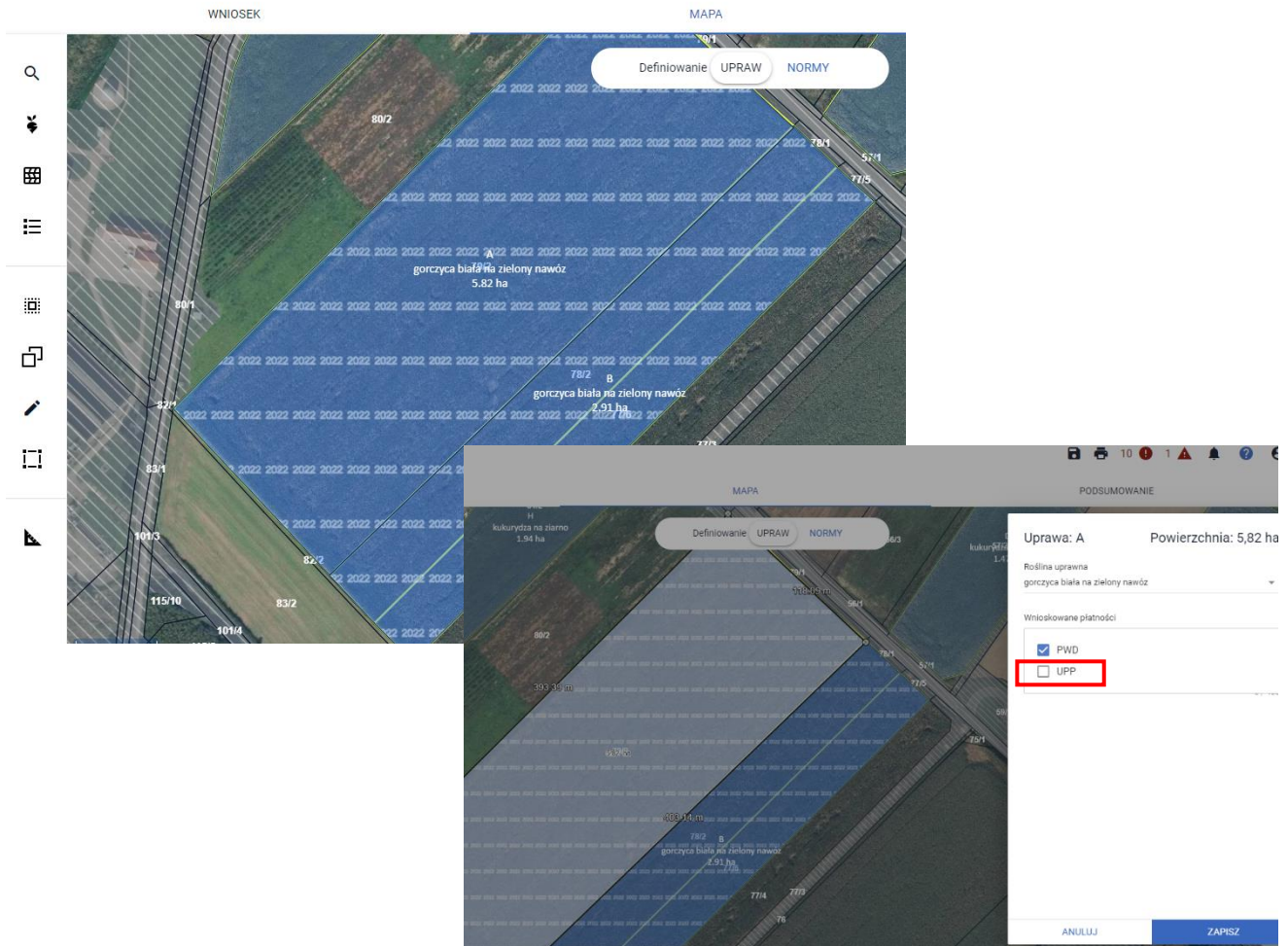


Podsumowując, w sytuacji gdy na obszarze, który wskazuje, że jest to ugór z roku 2022 (na warstwie Ugór K2022) rolnik ponownie zadeklaruje ugór lub roślinę wskazującą, że jest to obszar, na którym nie była prowadzona uprawa – nawet częściowe pokrycie deklaracji z 2023 z warstwą Ugór K2022, aplikacja będzie to sygnalizować powyższym błędem.

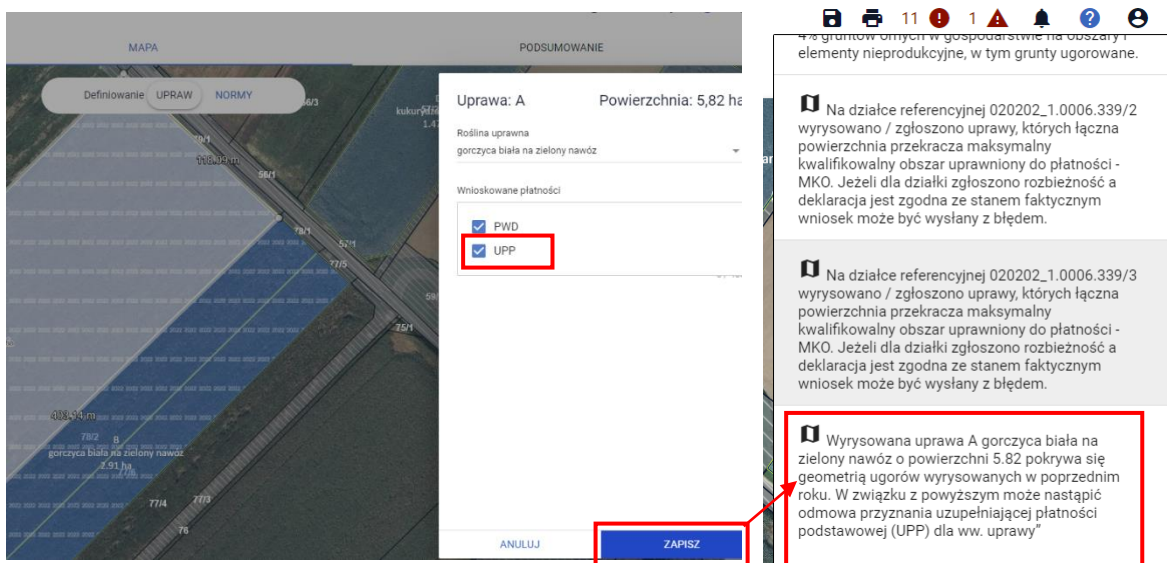
Zgodnie z obowiązującymi przepisami, uzupełniająca płatność podstawowa przysługuje do gruntów ugorowanych, jeżeli na gruntach tych, w roku poprzednim nie występował ugór.

Deklaracja do uzupełniającej płatności podstawowej roślin z przeznaczeniem na zielony nawóz.

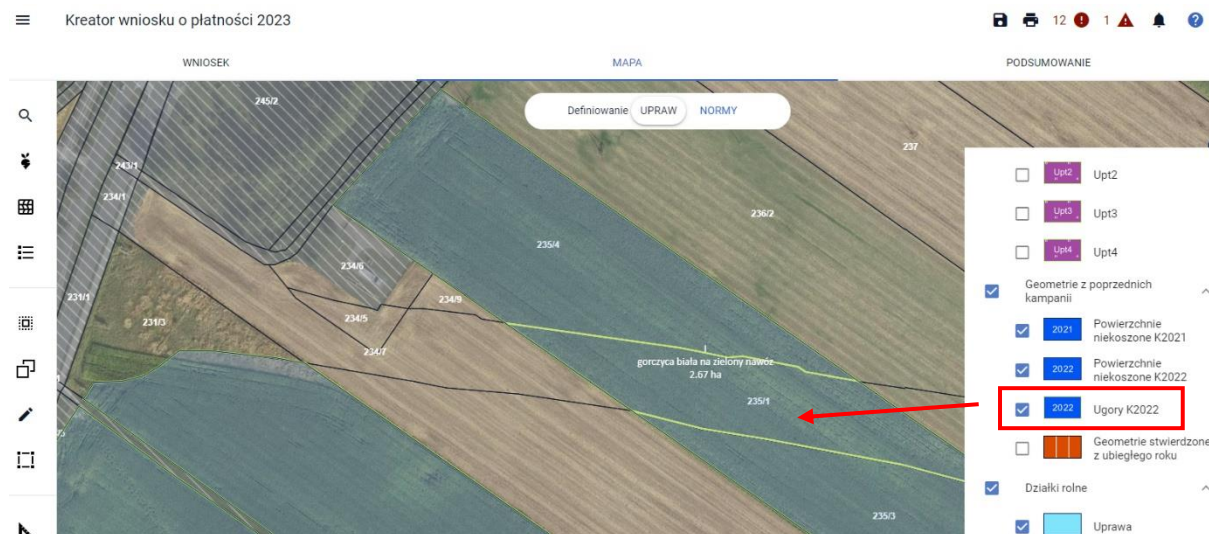
Od kampanii 2022 deklaracje roślin z przeznaczeniem na zielony nawóz traktowane są jako deklaracje ugorów. W sytuacji gdy w roku poprzednim rolnik deklarował uprawę gorczycy białej na zielony nawóz, po edycji wniosku spersonalizowanego na kampanię 2023, aplikacja również wczyta domyślnie warstwę referencyjną Ugór K2022, a checkbox UPP przy takiej uprawie na mapie nie będzie zaznaczony.



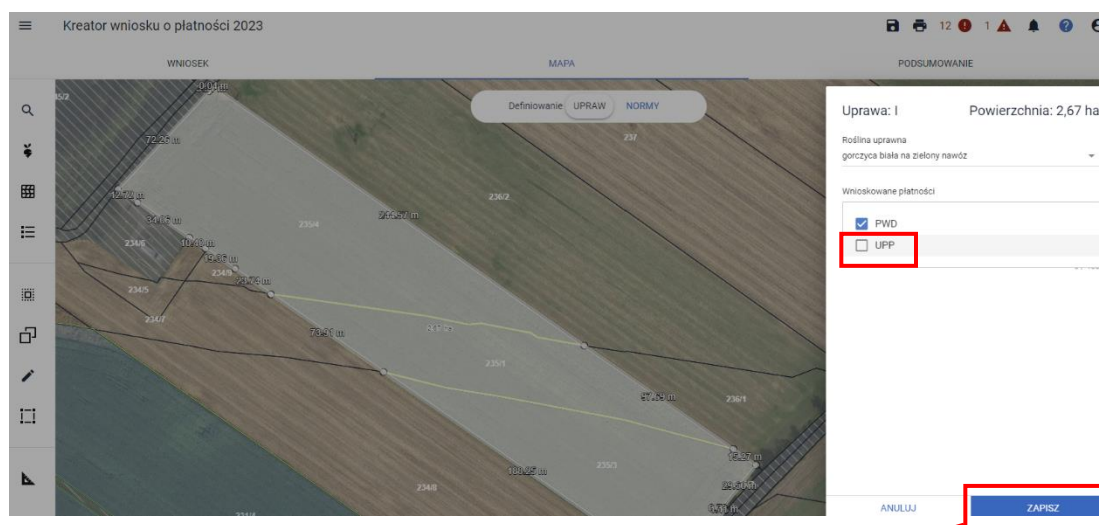
W sytuacji gdy rolnik zadeklaruje w 2023 roku uprawę z przeznaczeniem na zielony nawóz dokładnie na tej samej powierzchni, na której deklarował ją w roku poprzednim (deklaracja z 2023 pokrywa się z warstwą referencyjną Ugór K2022) i zaznaczy na mapie wnioskowanie o UPP, aplikacja wygeneruje błąd kompletności.



Jeśli obszar z deklaracją rośliny na zielony nawóz w roku 2023 nie pokrywa się z warstwą referencyjną ugorów z kampanii 2022, rolnik może wnioskować o płatność UPP na mapie przy deklaracji tej rośliny.



Jeśli przy deklaracji uprawy gorczyca biała na zielony nawóz na mapie rolnik nie zaznaczy checkboxa UPP, aplikacja wygeneruje błąd kompletności informujący rolnika o takiej możliwości z dodatkowym komunikatem, że płatność do ugorów (w tym roślin na zielony nawóz) należy się tylko w pierwszym roku deklaracji danej uprawy.



W Wyrysowana uprawa I gorczyca biała na zielony nawóz o powierzchni 2,67, kwalifikuje się do przyznania uzupełniającej płatności podstawowej (UPP). Pamiętaj, że w przypadku deklaracji ugorów uzupełniająca płatność podstawowa (UPP), należy się tylko w pierwszym roku deklaracji danej uprawy.

Po zaznaczeniu checkboxa UPP w danych opisowych uprawy „gorczyca biała na zielony nawóz” powyższy błąd nie zostanie wygenerowany.

5. Schematy na rzecz klimatu, środowiska i dobrostanu zwierząt - EKOSCHEMATY

Ekoschematy to nowy rodzaj płatności bezpośrednich za realizację praktyk korzystnych dla środowiska, klimatu i dobrostanu zwierząt, które wykraczają ponad podstawowe wymogi określone w warunkowości. Realizują one wszystkie cele środowiskowe i klimatyczne Wspólnej Polityki Rolnej dotyczące łagodzenia zmian klimatu i przystosowywania się do niej, wspierania zrównoważonego rozwoju i ochrony zasobów naturalnych, takich jak woda, gleba i powietrze oraz ochrony bioróżnorodności.

Ich deklaracja a co za tym idzie realizacja nie jest obowiązkowa jednak ARiMR zachęca do zapoznania się ze szczegółami dotyczącymi każdego ekoschematu/praktyki ponieważ realizacja części z nich nie wymaga dodatkowych inicjatyw wykraczających poza dotychczasowe prace prowadzone w dobrze zarządzanych gospodarstwach.

Schematy na rzecz klimatu, środowiska i dobrostanu zwierząt obejmują:

- ekoschemat Obszary z roślinami miododajnymi (E_MIOD)
- ekoschemat Rolnictwo węglowe i zarządzanie składnikami odżywczymi
- ekoschemat Prowadzenie produkcji roślinnej w systemie Integrowanej Produkcji Roślin (E_IPR)
- ekoschemat Biologiczna ochrona upraw (E_BOU)
- ekoschemat Retencjonowanie wody na trwałych użytkach zielonych (E_RET)
- ekoschemat Dobrostan zwierząt

Na ekoschemat Rolnictwo węglowe i zarządzanie składnikami odżywczymi składa się 8 odrębnie punktowanych praktyk:

- Ekstensywne użytkowanie TUZ z obsadą zwierząt (E_EKSTUZ)
- Międzyplony ozime/wsiewki śródplonowe (E_MPW)
- Opracowanie i przestrzeganie planu nawożenia (E_OPN)
- Zróżnicowana struktura upraw (E_ZSU)
- Wymieszanie obornika z glebą na gruntach ornych w ciągu 12 godzin (E_OBR)
- Stosowanie płynnych nawozów naturalnych innymi metodami niż rozbrzgowo (E_PN)
- Uproszczone systemy uprawy (E_USU)
- Wymieszanie słomy z glebą (E_WSG)

Chcąc zadeklarować wybrany ekoschemat należy w pierwszej kolejności zawnioskować o niego w zakładce WNIOSEK w sekcji Płatności. Obowiązuje przy tym zasada „od ogółu do szczegółu”.

W pierwszej kolejności należy zaznaczyć checkbox przy głównej interwencji Schematy na rzecz klimatu, środowiska i dobrostanu zwierząt (ekoschematy). Następnie wskazać o jakie konkretne ekoschematy rolnik chce się ubiegać. Wybierając ekoschemat Rolnictwo węglowe i zarządzanie składnikami odżywczymi, aplikacja wyświetli dodatkową listę z 8 odrębnymi praktykami, z których wybrane należy zaznaczyć.

- ☐ Wsparcie dochodów związane z produkcją do pomidorów (P pomidory)
- ☐ Wsparcie dochodów związane z produkcją do roślin pastewnych (P PAS)
- ☐ Wsparcie dochodów związane z produkcją do roślin strączkowych na nasiona (P S)
- ☐ Wsparcie dochodów związane z produkcją do truskawek (P truskawka)
- ☐ Wsparcie dochodów związane z produkcją do ziemniaków skrobiowych (P skrobia)

Płatności do ekoschematów

- ☐ Schematy na rzecz klimatu, środowiska i dobrostanu zwierząt (ekoschematy)

Płatności do zwierząt

- ☐ Wsparcie dochodów związane z produkcją do krów
- ☐ Wsparcie dochodów związane z produkcją do bydła
- ☐ Wsparcie dochodów związane z produkcją do owiec
- ☐ Wsparcie dochodów związane z produkcją do kóz

Płatności do ekoschematów

- ☒ Schematy na rzecz klimatu, środowiska i dobrostanu zwierząt (ekoschematy)

- ☐ Obszary z roślinami miododajnymi (E_MIOD)

- ☐ Rolnictwo węglowe i zarządzanie składnikami odżywczymi

- ☐ Prowadzenie produkcji roślinnej w systemie Integrowanej Produkcji Roślin (E_IPR)

- ☐ Biologiczna ochrona upraw (E_BOU)

- ☐ Retencjonowanie wody na trwałych użytkach zielonych (E_RET)

- ☐ Dobrostan zwierząt

Pozostawiając wskazany checkbox przy głównej interwencji, nie wskazując jednocześnie żadnych ekoschematów do płatności, aplikacja zgłosi błąd kompletności.

Płatności do ekoschematów

- ☒ Schematy na rzecz klimatu, środowiska i dobrostanu zwierząt (ekoschematy)

- ☐ Obszary z roślinami miododajnymi (E_MIOD)

- ☐ Rolnictwo węglowe i zarządzanie składnikami odżywczymi

- ☐ Prowadzenie produkcji roślinnej w systemie Integrowanej Produkcji Roślin (E_IPR)

- ☐ Biologiczna ochrona upraw (E_BOU)

- ☐ Retencjonowanie wody na trwałych użytkach zielonych (E_RET)

- ☐ Dobrostan zwierząt

We wniosku zgłoszono wnioskowanie w ramach Schematów na rzecz klimatu, środowiska i dobrostanu zwierząt (ekoschematy), a nie zaznaczono wnioskowania o minimum jeden z ekoschematów.

Płatności do ekoschematów

- ☒ Schematy na rzecz klimatu, środowiska i dobrostanu zwierząt (ekoschematy)

- ☐ Obszary z roślinami miododajnymi (E_MIOD)

- ☒ Rolnictwo węglowe i zarządzanie składnikami odżywczymi

- ☐ Ekstensywne użytkowanie TUZ z obsadą zwierząt (E_EKSTUZ)

- ☐ Międzyplony ozime/wsiewki śródplonowe (E_MPW)

- ☐ Opracowanie i przestrzeganie planu nawożenia (E_OPN)

- ☐ Zróżnicowana struktura upraw (E_ZSU)

- ☐ Wymieszanie obornika z glebą na gruntach ornych w ciągu 12 godzin

- ☐ Stosowanie płynnych nawozów naturalnych innymi metodami niż ro

- ☐ Uproszczone systemy uprawy (E_USU)

- ☐ Wymieszanie słomy z glebą (E_WSG)

- ☐ Prowadzenie produkcji roślinnej w systemie Integrowanej Produkcji Roślin

≡ Kreator wniosku o płatności 2023

- ☐ Wsparcie dochodów związane z produkcją do ziemniaków skrobiowych (P skrobia)

Płatności do ekoschematów

- ☒ Schematy na rzecz klimatu, środowiska i dobrostanu zwierząt (ekoschematy)

- ☐ Obszary z roślinami miododajnymi (E_MIOD)

- ☒ Rolnictwo węglowe i zarządzanie składnikami odżywczymi

- ☐ Ekstensywne użytkowanie TUZ z obsadą zwierząt (E_EKSTUZ)

- ☒ Międzyplony ozime/wsiewki śródplonowe (E_MPW)

- ☒ Opracowanie i przestrzeganie planu nawożenia (E_OPN)

- ☒ Zróżnicowana struktura upraw (E_ZSU)

- ☒ Wymieszanie obornika z glebą na gruntach ornych w ciągu 12 godzin (E_OBR)

- ☐ Stosowanie płynnych nawozów naturalnych innymi metodami niż rozbrzygowo (E_PN)

- ☐ Uproszczone systemy uprawy (E_USU)

- ☐ Wymieszanie słomy z glebą (E_WSG)

- ☐ Prowadzenie produkcji roślinnej w systemie Integrowanej Produkcji Roślin (E_IPR)

- ☐ Biologiczna ochrona upraw (E_BOU)

- ☐ Retencjonowanie wody na trwałych użytkach zielonych (E_RET)

- ☐ Dobrostan zwierząt

Wybierając spośród ekoschematów Rolnictwo węglowe i zarządzanie składnikami odżywczymi bez jednoczesnego wskazania określonych praktyk, aplikacja również zgłosi błąd kontroli kompletności.

Płatności do ekoschematów

- ☒ Schematy na rzecz klimatu, środowiska i dobrostanu zwierząt (ekoschematy)
 - ☐ Obszary z roślinami miododajnymi (E_MIOD)
 - ☒ Rolnictwo węglowe i zarządzanie składnikami odżywczymi
 - ☐ Ekstensywne użytkowanie TUZ z obsadą zwierząt (E_EKSTUZ)
 - ☐ Międzyplony ozime/wsiewki śródplonowe (E_MPW)
 - ☐ Opracowanie i przestrzeganie planu nawożenia (E_OPN)
 - ☐ Zróżnicowana struktura upraw (E_ZSU)
 - ☐ Wymieszanie obornika z glebą na gruntach ornych w ciągu 12 godzin (E_OBR)
 - ☐ Stosowanie płynnych nawozów naturalnych innymi metodami niż rozbrzygowo (E_PN)
 - ☐ Uprozczone systemy uprawy (E_USU)
 - ☐ Wymieszanie słomy z glebą (E_WSG)
- ☐ Prowadzenie produkcji roślinnej w systemie Integrowanej Produkcji Roślin (E_IPR)

We wniosku zgłoszono wnioskowanie w ramach ekoschematu Rolnictwo węglowe i zarządzanie składnikami odżywczymi, a nie zaznaczono wnioskowania o minimum jedną z praktyk w ekoschemacie węglowym.

Deklaracja któregośkolwiek z ekoschematów/praktyk w zakładce WNIOSEK uruchamia tzw. pomoc kontekstową z opisem interwencji i wymaganiami jakie rolnik musi spełnić, aby mógł ubiegać się o wsparcie w ramach poszczególnych ekoschematów. Jest ona prezentowana w momencie deklaracji ekoschematu/praktyki w zakładce WNIOSEK.

Kreator wniosku o płatności 2023

WNIOSEK MAPA

☐ Wsparcie dochodów związane z produkcją do...

☐ Wsparcie dochodów związane z produkcją do...

☐ Wsparcie dochodów związane z produkcją do...

☐ Wsparcie dochodów związane z produkcją do...

☐ Wsparcie dochodów związane z produkcją do...

Płatności do ekoschematów

☒ Schematy na rzecz klimatu, środowiska i dobro...

☒ Obszary z roślinami miododajnymi (E_MIOD)

☐ Rolnictwo węglowe i zarządzanie składnikami odżywczymi

☐ Prowadzenie produkcji roślinnej w systemie...

☐ Biologiczna ochrona upraw (E_BOU)

☐ Retencjonowanie wody na trwałych użytkach zielonych

☐ Dobrostan zwierząt

Płatności do zwierząt

☐ Wsparcie dochodów związane z produkcją do...

☐ Wsparcie dochodów związane z produkcją do...

☐ Wsparcie dochodów związane z produkcją do...

rozziaracni poświęconych płatnościom RSK PROW 14-20)

Na obszarze zadeklarowanym w ramach ekoschematu **Obszary z roślinami miododajnymi** obowiązuje zakaz prowadzenia produkcji rolnej (w tym zakaz wypasu i koszenia) w terminie do dnia 31 sierpnia oraz zakaz stosowania środków ochrony roślin.

UWAGA!!!

Pozycje w słowniku „Ugór z roślinami miododajnymi” i „Uprawa miododajna” to dwie odrębne rośliny.

„Ugór z roślinami miododajnymi” nie kwalifikuje się do płatności w ramach ekoschematu **Obszary z roślinami miododajnymi**. Obszar, na którym wskazano „Ugór z roślinami miododajnymi” można zadeklarować tylko do Podstawowego wsparcia dochodów (PWD). Można również wskazać tę powierzchnię jako element/obszar nieprodukcyjny w celu wypełnienia normy GAEC8 w przypadku gdy powierzchnia gruntów ornych przekracza 10 ha w gospodarstwie.

„Uprawa miododajna” kwalifikuje się do płatności w ramach ekoschematu **Obszary z roślinami miododajnymi**. Dla uprawy miododajnej zadeklarowanej w ramach ekoschematu należy wskazać składniki mieszanki. Nie można jednak powierzchnię z tą rośliną zadeklarować jako element/obszar nieprodukcyjny w ramach wypełnienia normy GAEC8 w przypadku gdy powierzchnia gruntów ornych przekracza 10 ha w gospodarstwie.

OK

Późniejsze wywołanie pomocy kontekstowej do danego ekoschematu/praktyki wiąże się z odznaczeniem checkboxa i jego ponownym zaznaczeniu. Należy przy tym pamiętać, że jeśli do danego ekoschematu/praktyki zostały już zgłoszone uprawy na mapie, odznaczenie checkboxa przy danym ekoschemacie/praktyce nie będzie możliwe dopóki użytkownik nie usunie wnioskowania o ten ekoschemat/praktykę przy danej uprawie na mapie. Dlatego też, zaleca się skopiowanie zawartości

okienka pomocy kontekstowej do pliku word lub notatnika aby uniknąć ponownych odznaczeń i zaznaczeń checkboxów zarówno w zakładce WNIOSEK jak i przy uprawach na mapie a przede wszystkim aby mieć ten dokument otwarty podczas procesu wypełniania wniosku i deklaracji upraw na mapie.

Ekoschematy/praktyki, za wyjątkiem Retencjonowania wody na TUZ oraz Zróżnicowanej struktury upraw, analogicznie jak interwencje np. PWD, UPP, ONW, związane z produkcją wymagają oprócz deklaracji w zakładce WNIOSEK zawnioskowania o nie również na mapie w oknie edycji danych uprawy w polu Ekoschematy. Z racji tego, że są to nowe interwencje pomocowe, aplikacja nie zaznacza automatycznie ekoschematów/praktyk przy uprawie na mapie.

Tak jak wyżej wskazano, o ekoschemat Retencjonowanie wody na TUZ oraz o praktykę Zróżnicowana struktura upraw realizowaną w ramach ekoschematu Rolnictwo węglowe należy zawnioskować tylko w zakładce WNIOSEK.

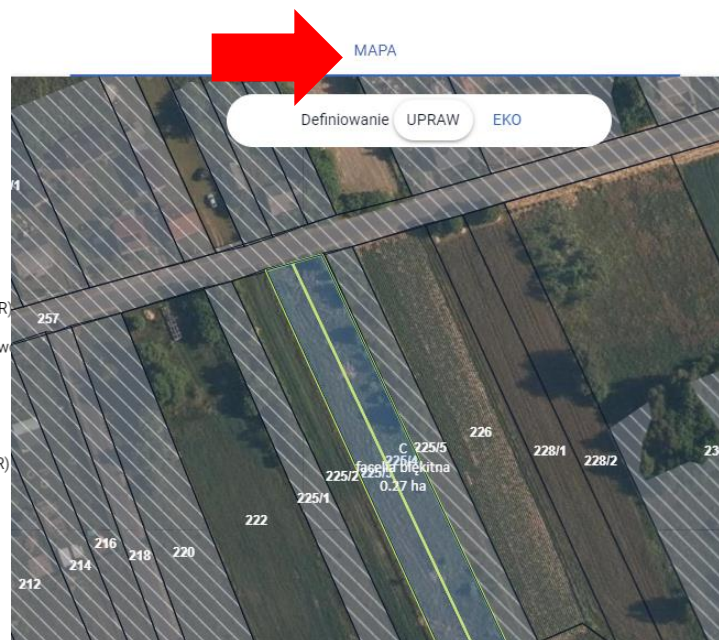
W przypadku praktyki Zróżnicowana struktura upraw aplikacja uwzględnia wszystkie uprawy położone na gruntach ornych i na tej podstawie dokonuje automatycznych sprawdzeń wymaganych do jej spełnienia i uzyskania odpowiedniej liczby punktów.

Deklaracja do ekoschematu Retencjonowanie wody na TUZ możliwa jest tylko w przypadku kiedy rolnik wnioskuje również o konkretne pakiety PRŚK - pakiet 4 i 5 poza wariantami 4.3 i 5.3 oraz analogiczne zobowiązania rolno-środowiskowo-klimatycznych w ramach Planu Strategicznego 2023-2027, ekoschemat Rolnictwo węglowe i zarządzanie składnikami odżywczymi w zakresie praktyki Ekstensywne użytkowanie TUZ z obsadą zwierząt lub interwencji Ekstensywne użytkowanie łąk i pastwisk na obszarach Natura 2000 lub interwencję Rolnictwo ekologiczne i działania Rolnictwo ekologiczne PROW 2014-2020.

Deklaracja ekoschematów/praktyk na mapie odbywa się w oknie danych opisowych uprawy. Po zaznaczeniu odpowiednich checkboxów w zakładce WNIOSEK należy przejść do zakładki MAPA do profilu definiowania upraw (domyślnie ustawiony).

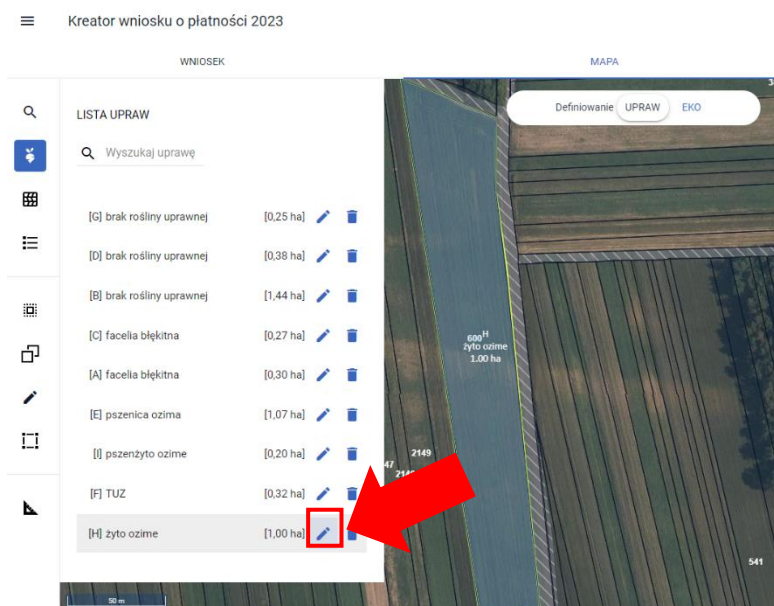
Płatności do ekoschematów

- ☒ Schematy na rzecz klimatu, środowiska i dobrostanu zwierząt (ekoschematy)
 - ☒ Obszary z roślinami miododajnymi (E_MIOD)
 - ☒ Rolnictwo węglowe i zarządzanie składnikami odżywczymi
 - ☒ Ekstensywne użytkowanie TUZ z obsadą zwierząt (E_EKSTUZ)
 - ☒ Międzyplony ozime/wsiewki śródpionowe (E_MPW)
 - ☒ Opracowanie i przestrzeganie planu nawożenia (E_OPN)
 - ☒ Zróżnicowana struktura upraw (E_ZSU)
 - ☒ Wymieszanie obornika z glebą na gruntach ornych w ciągu 12 godzin (E_OBR)
 - ☒ Stosowanie płynnych nawozów naturalnych innymi metodami niż rozbrygowanie (E_OBR)
 - ☒ Uproszczone systemy uprawy (E_USU)
 - ☒ Wymieszanie słomy z glebą (E_WSG)
 - ☐ Prowadzenie produkcji roślinnej w systemie Integrowanej Produkcji Roślin (E_IPR)
 - ☒ Biologiczna ochrona upraw (E_BOU)
 - ☐ Retencjonowanie wody na trwałych użytkach zielonych (E_RET)
 - ☐ Dobrostan zwierząt

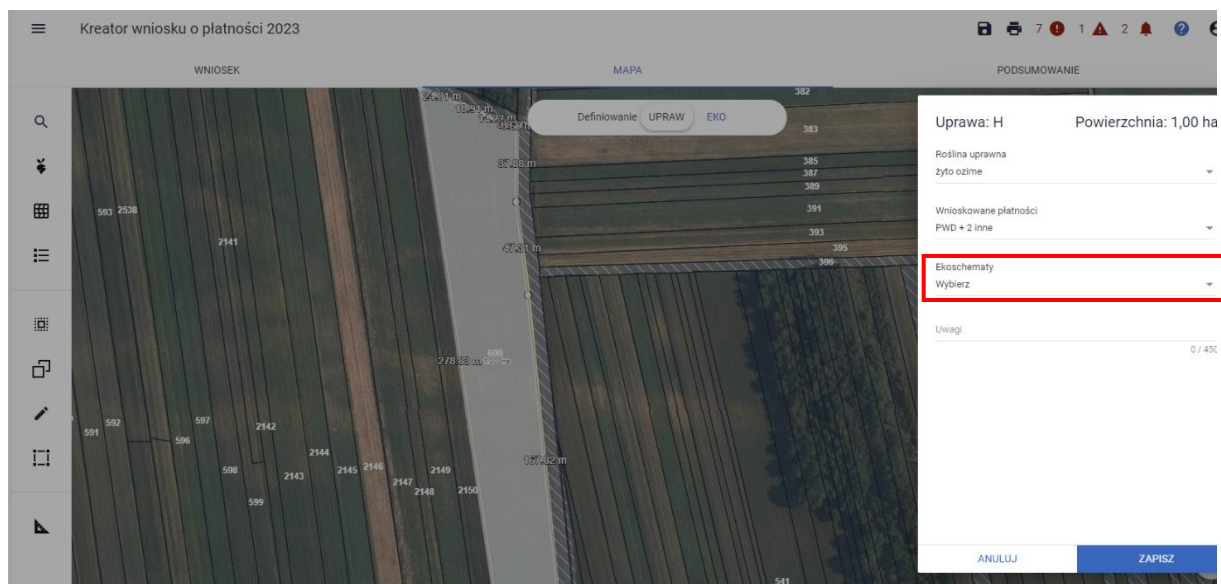


Korzystając z funkcjonalności przeglądu listy upraw (symbol buraczka), następnie wybierając ikonkę ołówka przy uprawie, aplikacja zaprezentuje okno danych opisowych danej rośliny, w którym następuje wybór rośliny (jeśli rolnik chce dokonać w danym roku zmiany w strukturze zasiewów na danym

obszarze), wybór/weryfikacja zaznaczonych przez aplikację pól (ewentualne wskazanie uprawy jako niezgłoszona do płatności), wybór ekoschematów/praktyk, a w niektórych przypadkach wariantów praktyk i składników mieszanek.



Ekoschematy o jakie rolnik chce się ubiegać do danej uprawy należy zaznaczyć po rozwinięciu panelu Ekoschematy. Aplikacja zaprezentuje listę tych, które zostały zadeklarowane w sekcji Płatności, w zakładce WNIOSEK w zależności od rośliny, która jest wskazana w polu „roślina uprawna”.



Do żyta ozimego będą to następujące ekoschematy/praktyki:

Jeśli roślina nie kwalifikuje się do danego ekoschematu, checkbox odnoszący się do niego, nie jest prezentowany. Przykładowo: w zakładce WNIOSEK wskazano deklarację ekoschematu Prowadzenie produkcji roślinnej w systemie Integrowanej Produkcji Roślin (E_IPR) jednak żyto ozime nie znajduje się na liście roślin, dla których opracowane zostały specjalne metodyki integrowanej produkcji stąd nie można go zadeklarować do powyższego ekoschematu. Podobnie w przypadku ekoschematu Obszary z roślinami miododajnymi. Na jego potrzeby wprowadzono do słownika upraw „Uprawa miododajna” i tylko jej wybór powoduje, że w polu Ekoschematy aplikacja zaprezentuje checkbox E_MIOD.

Wybór jednego z ekoschematów/praktyk w polu Ekoschematy uruchamia sprawdzenia wzajemnego ich wykluczania się na tej samej powierzchni zadeklarowanej do płatności. W sytuacji gdy rolnik wskaże praktykę Stosowanie płynnych nawozów naturalnych innymi metodami niż rozbryzgowo (E_PN) aplikacja pozostawi aktywne checkboxy tych ekoschematów/praktyk, które zgodnie z tabelą wykluczeń mogą być realizowane na tej samej powierzchni uprawy, a zablokuje te, które się wzajemnie wykluczają.

Deklaracji praktyki Międzyplony ozime/wsiewki śródpłonowe (E_MPW), Opracowanie i przestrzeganie planu nawożenia (E_OPN) oraz ekoschematu Obszary z roślinami miododajnymi (E_MIOD) uruchamia dodatkowe pola w celu wskazania wariantów oraz składników mieszanek.

Dla praktyki Międzyplony ozime/wsiewki śródpłonowe (E_MPW) należy wskazać, który z wariantów będzie realizowany, czy międzyplon, czy wsiewka. W zależności od wyboru, w polu Składniki mieszanki pojawi się lista roślin możliwa do zadeklarowania jako międzyplon lub jako wsiewka. Aplikacja kontroluje na bieżąco poprawność wyboru składników w zależności od wyboru wariantu i w przypadku wykrycia błędów prezentuje odpowiednie komunikaty.

The screenshot shows the application interface with a map on the left and a configuration panel on the right. The map displays a field with various elevation points and a road. The configuration panel is titled 'PODSUMOWANIE' and contains the following fields:

- Uprawa:** H
- Powierzchnia:** 1,00 ha
- Roślina uprawna:** żyto ozime
- Wnioskowane płatności:** PWD + 2 inne
- Ekoschematy:** E_MPW
- Ekoschemat MPW:**
 - Wariant realizacji:** ☒ Międzyplon ☐ Wsiewka
 - Składniki mieszanki:** Wybierz
- Uwagi:** 0 / 450

At the bottom of the panel are two buttons: 'ANULUJ' and 'ZAPISZ'.

This screenshot shows the application interface with an error message displayed. The configuration panel is partially visible on the left, showing the 'Składniki mieszanki' list with the following items:

- ☐ bylica boze drzewko
- ☐ bób
- ☐ cebula kartoflanka
- ☐ cebula perlowa
- ☐ cebula siedmiolatka
- ☐ cebula szalotka
- ☐ cebula zwyczajna
- ☒ chaber
- ☐ chaber bławatek
- ☐ chaber driakiewnik

The error message box is titled 'Wykryte błędy blokujące' and contains the text: 'Uprawa została zgłoszona do ekoschematu Międzyplony ozime/Wsiewki śródpłonowe, jednak dla deklaracji międzyplonu nie wskazano na minimum dwa składniki mieszanki'. An 'OK' button is at the bottom right of the error box. A large red arrow points from the 'ZAPISZ' button in the configuration panel to the error message box.

Do czasu poprawy danych tj. wyboru z określonej listy co najmniej dwóch składników mieszanki, aplikacja nie pozwoli na zapis danych uprawy.

Jeśli jako jeden ze składników mieszanki międzyplonu/wsiewki rolnik wskazał uprawę konopi włóknistych np. Antal obowiązuje go taka sama procedura z dołączeniem wymaganych dokumentów tj. zaświadczenia z KOWR oraz etykiety jak przy deklaracji tej uprawy w plonie głównym. Wymagane dokumenty należy w tym przypadku dołączyć z poziomu sekcji Załączniki w zakładce WNIOSEK. Jako typ załącznika należy wybrać Z0207 Załącznik do ekoschematu: Międzyplony ozime/wsiewki śródplonowe. Załączniki mogą zostać dołączone do wniosku składanego w podstawowym terminie (o ile rolnik na tym etapie dysponuje już odpowiednimi dokumentami) lub w terminie późniejszym, dołączając je do wniosku złożonego jako zmiana nie później jednak niż do 1 września 2023 r.

Wybierając wariant Wsiewka należy pamiętać, że mogą ją stanowić tylko określone rośliny bobowate drobnonasienne lub mieszanka co najmniej dwóch składników, z których jeden musi stanowić roślinę bobowatą drobnonasienną. Aplikacja na liście wyboru składników mieszanki do wsiewki prezentuje rośliny zarówno te stanowiące roślinę bobowatą drobnonasienną jak również pozostałe, które mogą znaleźć się w mieszance.

The screenshot displays the application's interface. On the left, a map view shows a field with various measurement points and labels such as 24.01 m, 10.91 m, 14.22 m, 38.50 m, 37.88 m, 47.31 m, 278.88 m, 167.82 m, 2147, 2148, 2149, 2150, 544, 382, 383, 385, 387, 389, 391, 393, 395, 396, and 600. The top navigation bar includes 'MAPA' and 'PODSUMOWANIE'. Below the map, there are tabs for 'Definiowanie', 'UPRAW', and 'EKO'. The 'UPRAW' tab is active, showing a summary panel on the right. The summary panel includes the following information:

- Uprawa: H
- Powierzchnia: 1,00 ha
- Roślina uprawna: żyto ozime
- Wnioskowane płatności: PWD + 2 inne
- Ekoschematy: E_MPW

Below this information, there is a section titled 'Ekoschemat MPW' with two radio buttons: 'Wariant realizacji' (unselected) and 'Międzyplon' (selected). Below the radio buttons, there is a dropdown menu labeled 'Składniki mieszanki' with the text 'Wybierz' below it. At the bottom of the summary panel, there is a section labeled 'Uwagi' with a text area and a counter '0 / 45'. At the very bottom of the interface, there are two buttons: 'ANULUJ' and 'ZAPISZ'.

Wybierając z listy fasolę zwykłą czyli roślinę bobowatą grubonasienną przy próbie zapisu danych aplikacja zaprezentuje komunikat o wykrytych błędach blokujących.

Uprawa: H Powierzchnia: 1,00 ha

Roślina uprawna

żyto

Wniosek ☐ facelia błękitna

PWD ☐ Farbownik lekarski

Ekoschemat ☐ fasola

E_M ☐ fasola wielokwiatowa

☒ fasola zwykła

☐ fasola zwykła karłowa

☐ fasola zwykła tyczna

☐ fenkuł włoski

☐ fiołek trójbarwny

☐ Frezja

Uwagi 0 / 450

ANULUJ ZAPISZ

Wykryte błędy blokujące

Uprawa została zgłoszona do ekoschematu Międzyplony ozime/Wsiewki śródplonowe, jednak dla deklaracji wsiewki nie wskazano na minimum jeden składnik mieszanki, który stanowi roślinę bobowatą

OK

Do czasu poprawy danych tj. wyboru z określonej listy prawidłowej rośliny, aplikacja nie pozwoli na zapis danych uprawy.

Po zmianie rośliny na tę, która posiada cechę rośliny bobowatej drobnonasiennej, dane uprawy zostaną zapisane.

Uprawa: H Powierzchnia: 1,00 ha

Roślina uprawna

żyto

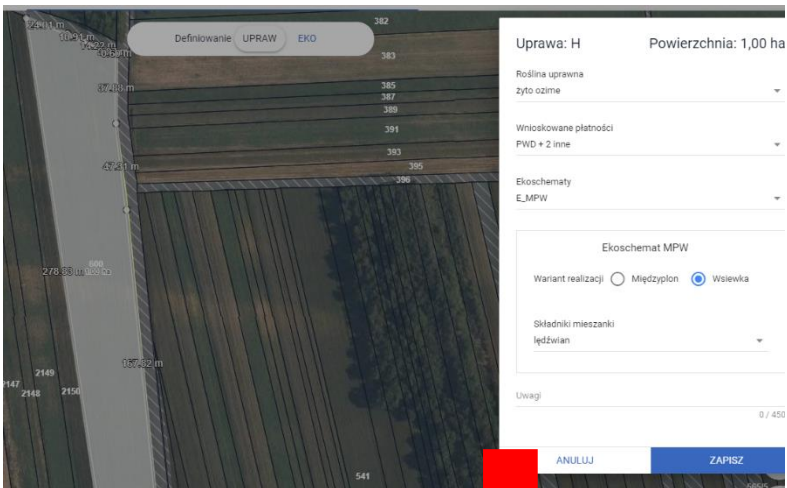
Wniosek ☒ lędźwian

PWD ☐ Lędźwian na zielony nawóz

Ekoschemat ☐ lędźwian siewny

Uwagi 0 / 450

ANULUJ ZAPISZ



Definiowanie UPRAW EKO

Uprawa: H Powierzchnia: 1,00 ha

Roślina uprawna żyto ozime

Wniosekowane płatności PWD + 2 inne

Ekoschemat E_MPW

Ekoschemat MPW

Wariant realizacji ☐ Międzyplon ☒ Wsiewka

Składniki mieszanki lędźwian

Uwagi 0 / 450

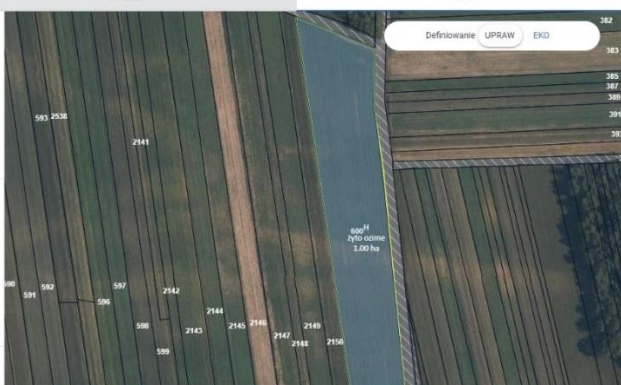
ANULUJ ZAPISZ

Kreator wniosku o płatności 2023

WNIOSEK

MAPA

Definiowanie UPRAW EKO



Dla praktyki Opracowanie i przestrzeganie planu nawożenia (E_OPN) wymagane jest wskazanie wariantu tj. podstawowego lub z wapnowaniem

MAPA

PODSUMOWANIE

Definiowanie UPRAW EKO

Uprawa: H Powierzchnia: 1,00 ha

Roślina uprawna
żyto ozime

Wnioskowane płatności
PWD + 2 inne

Ekoschematy

- ☐ E_MPW
- ☒ E_OPN
- ☐ E_OBR
- ☐ E_PN
- ☐ E_USU
- ☐ E_WSG
- ☐ E_BOU

ANULUJ ZAPISZ

MAPA

PODSUMOWANIE

Definiowanie UPRAW EKO

Uprawa: H Powierzchnia: 1,00 ha

Roślina uprawna
żyto ozime

Wnioskowane płatności
PWD + 2 inne

Ekoschematy
E_OPN

Ekoschemat OPN

Wariant nawożenia

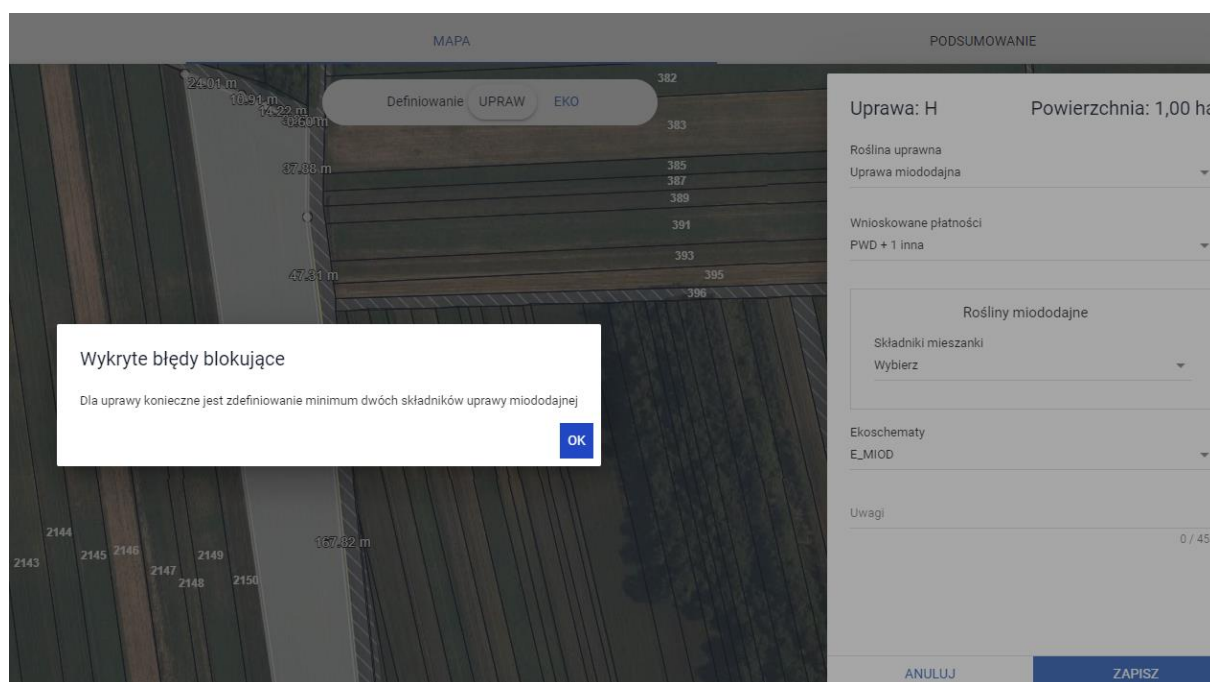
- ☒ Podstawowy
- ☐ Z wapnowaniem

Uwagi 0 / 450

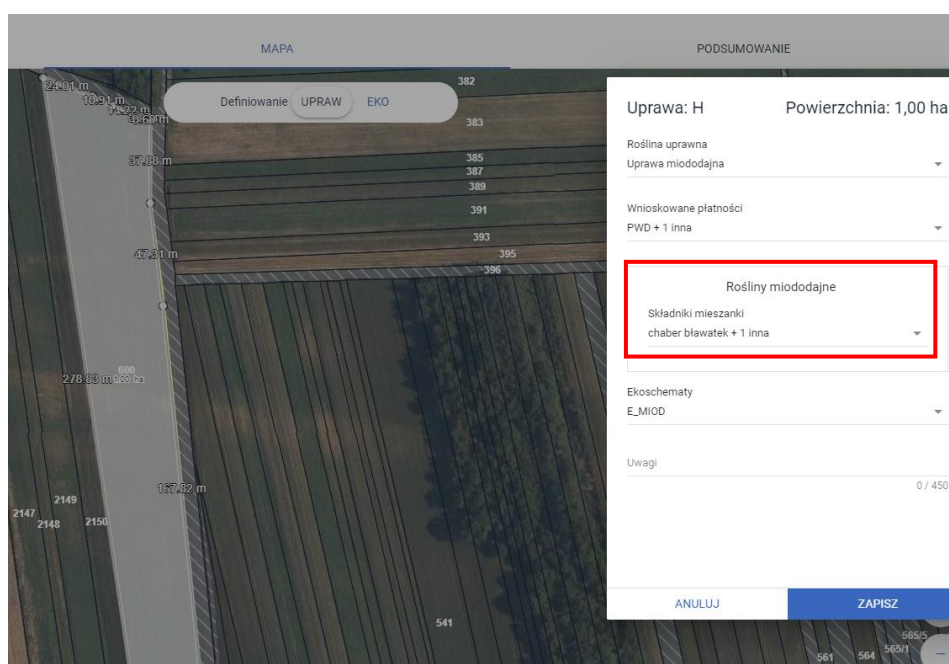
ANULUJ ZAPISZ

W przypadku braku wskazania na wariant nawożenia przy próbie zapisu danych uprawy aplikacja zaprezentuje komunikat.

Lista wyświetlanych gatunków roślin, które mogą wchodzić w skład mieszanki zawiera te, określone w Rozporządzeniu Ministra Rolnictwa i Rozwoju Wsi w sprawie *szczegółowych warunków i szczegółowego trybu przyznawania i wypłaty płatności w ramach schematów na rzecz klimatu i środowiska w ramach Planu Strategicznego dla Wspólnej Polityki Rolnej na lata 2023–2027 załącznik 3*, jednak aplikacja nie weryfikuje roślin według podziału na odrębne wykazy. Prawidłowo zdefiniowane dane dla mieszanki to deklaracja minimum dwóch roślin: deklaracja minimum jednego składnika z wykazu nr 1 i jednego z wykazu nr 2. Nie jest dopuszczalna deklaracja dwóch składników tylko z wykazu nr 2. Taka mieszanka nie zostanie uznana za prawidłową deklarację co przełoży się na niespełnienie wymogu w ramach ekoschematu. Aplikacja nie generuje komunikatów blokujących/ostrzegających o tym, iż rolnik dokonał błędnego wyboru składników mieszanki. Komunikat blokujący odnosi się tylko do braku wyboru składników mieszanki.

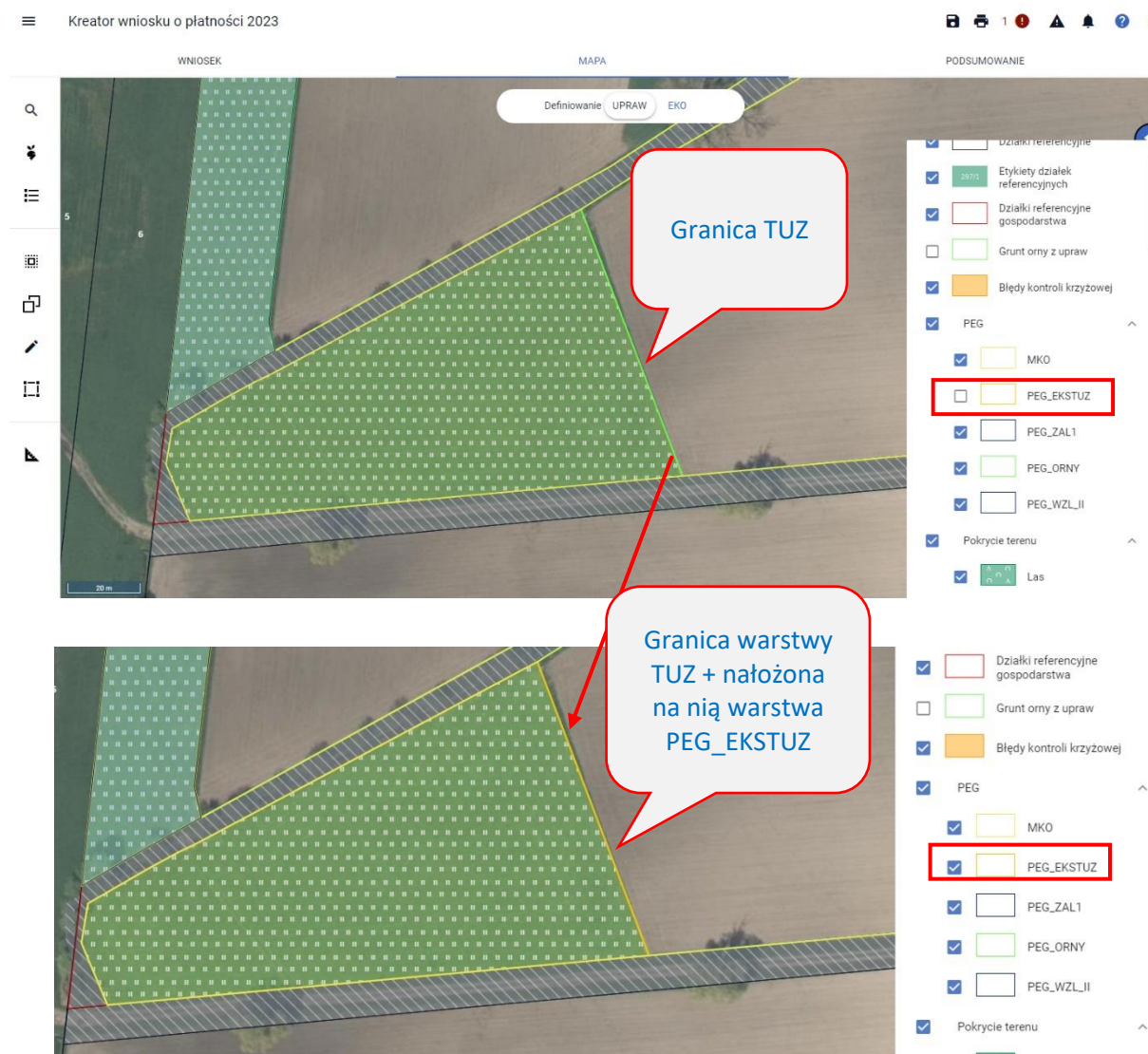


Po dokonaniu poprawy tj. uzupełnieniu składników mieszanki aplikacja pozwoli na zapis danych uprawy.

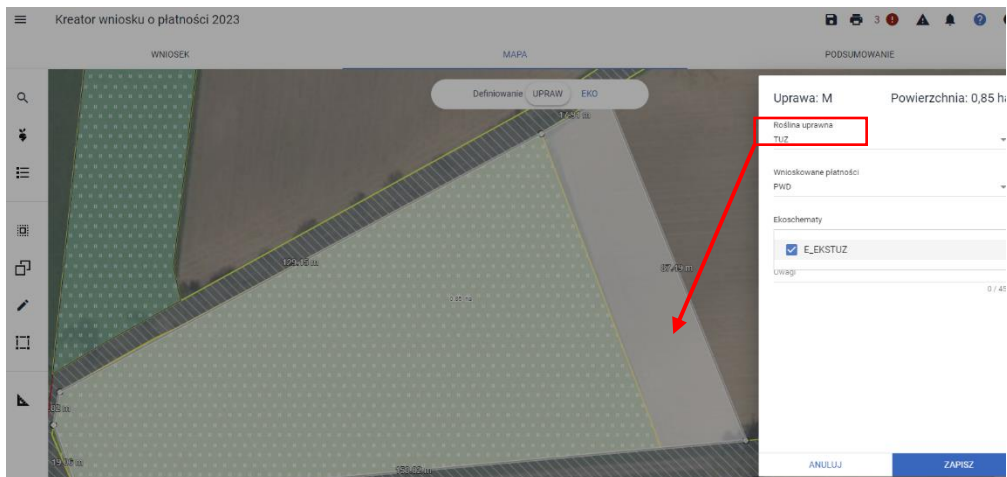


W przypadku deklaracji uprawy do praktyki Ekstensywne użytkowanie Tuz z obsadą zwierząt (E_EKSTUZ) jej wyrysowanie jest możliwe tylko na nowoutworzonej, na potrzeby niniejszej praktyki warstwie PEG_EKSTUZ stanowiącej trwałe użytki zielone pomniejszone o obszary NATURA2000. W momencie, gdy geometria uprawy Tuz zadeklarowanego do tej praktyki będzie wykraczała poza tę warstwę, aplikacja zgłosi błąd kompletności.

Warstwę PEG_EKSTUZ można włączyć do edycji używając ikony warstwy na mapie.



Po wyrysowaniu geometrii uprawy wykraczającej poza wskazaną warstwę PEG_EKSTUZ aplikacja wygeneruje błąd kompletności:

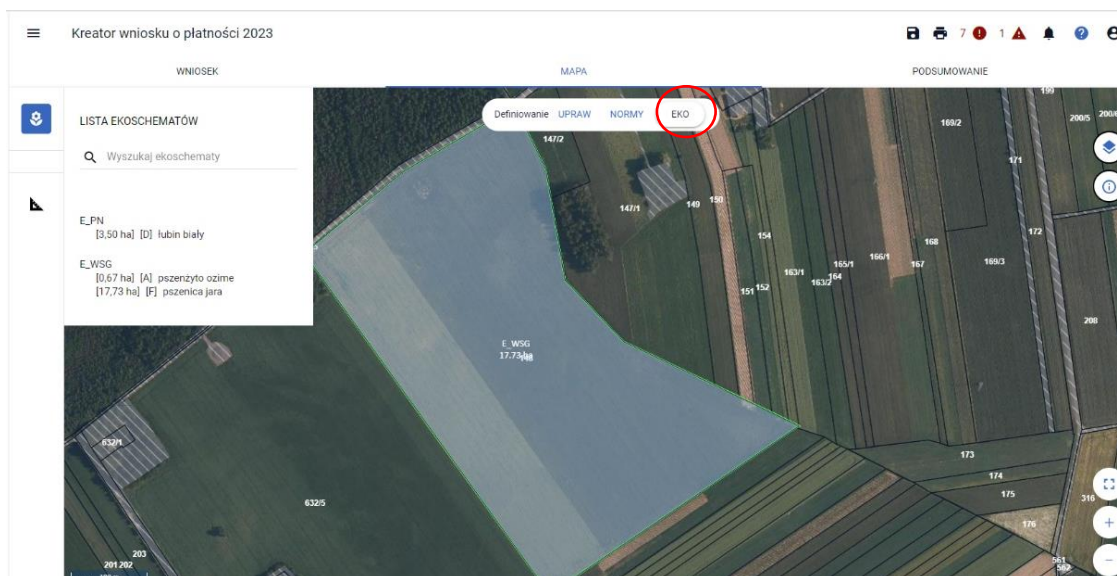


Poprawiając geometrię uprawy zgodnie z przebiegiem warstwy PEG_EKSTUZ powyższy błąd nie zostanie wygenerowany.

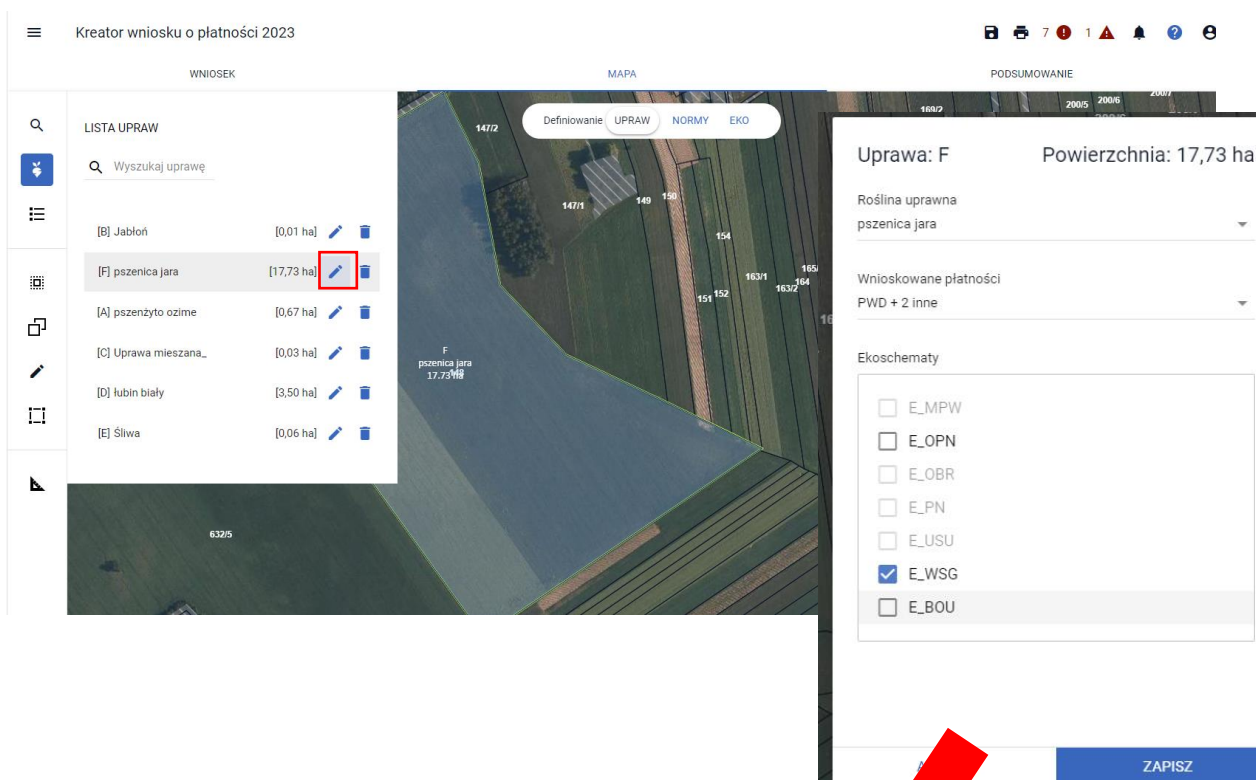
Poprawy można dokonać poprzez usunięcie dotychczasowej geometrii uprawy i wyrysowanie jej na nowo lub poprzez modyfikację błędnej geometrii z wykorzystaniem opcji Przesuń po wyborze z bocznego paska funkcjonalności Modyfikuj.



Geometrie upraw z deklaracją do danych ekoschematów prezentowane są w profilu EKO jako warstwa tylko do przeglądu. Chcąc dokonać zmiany w przebiegu granicy obszaru zadeklarowanego do ekoschematu/praktyki należy wrócić do profilu UPRAWY i tam dokonać modyfikacji zarówno geometrii jak i danych opisowych. Przedmiotowy profil służy tylko celom poglądowym. Na liście ekoschematów przy konkretnym ekoschemacie/praktyce nie jest dostępna ikona kosza, która pozwoliłaby usunąć wnioskowanie o niego/o nią z uprawy. Możliwą do użycia funkcjonalnością w tym profilu jest pomiar długości i powierzchni danego elementu na mapie.



Chcąc zrezygnować z deklaracji uprawy do ekoschematu należy przejść do profilu UPRAWY, dokonać jej edycji (ikona ołówka na liście upraw) i w oknie opisowym odznaczyć zadeklarowany wcześniej ekoschemat/praktykę.



Powyższe zmiany przełożą się zmiany na liście ekoschematów. Uprawa pszenicy o powierzchni 17,73 ha nie jest już zadeklarowana do praktyki Wymieszanie słomy z glebą.

Chcąc realizować ekoschemat Rolnictwo węglowe należy wziąć pod uwagę, że warunkiem przystąpienia do niego jest uzyskanie minimalnej liczby punktów, która stanowi równowartość punktów, które rolnik otrzymałby w sytuacji realizacji na co najmniej 25 % powierzchni użytków rolnych najwyższej punktowanej praktyki.

System punktowy dla poszczególnych praktyk przedstawia się następująco:

Lp.	Praktyki w ramach ekoschematu Rolnictwo węglowe	Proponowana liczba pkt (1pkt ≈100 PLN)
1	Ekstensywne użytkowanie trwałych użytków zielonych z obsadą zwierząt	5
2	Międzyplony ozime/Wsiewki śródpłonowe	5
3A	Opracowanie i przestrzeganie planu nawożenia – wariant podstawowy	1
3B	Opracowanie i przestrzeganie planu nawożenia – wariant z wapnowaniem	3
4	Zróżnicowana struktura upraw	3
5	Wymieszanie obornika na gruntach ornych w ciągu 12 godzin od aplikacji	2
6	Stosowanie płynnych nawozów naturalnych innymi metodami niż rozbrzgowo	3
7	Uproszczone systemy uprawy	4
8	Wymieszanie słomy z glebą	2

źródło: <https://www.gov.pl/web/rolnictwo/ekoschematy>

Przykładowo:

Gospodarstwo o powierzchni 22 ha UR – minimalna liczba punktów do realizacji 27,5 pkt
(25% * 22 * 5 pkt = 27,5 pkt)

Wypełnienie tego minimum rolnik może zrealizować dowolną liczbą praktyk. Oznacza to, że w zależności od tego jakie praktyki wybierze i jak wysoko będą one punktowane to na takiej powierzchni będzie realizował ekoschemat.

Należy mieć również na uwadze, że niektóre praktyki i ekoschematy wzajemnie się wykluczają zatem ich realizacja na tej samej powierzchni zadeklarowanej do interwencji (płatności) nie jest możliwa.

Blokada możliwości wnioskowania (na mapie, w oknie edycji uprawy) o wzajemnie wykluczające się na tej samej powierzchni ekoschematy/praktyki została zapewniona po stronie aplikacji. W momencie zaznaczenia jednego z ekoschematów/praktyk eWniosekPlus umożliwi wybór tylko tych ekoschematów/praktyk, o które można wnioskować na tej samej powierzchni a checkboxy odnoszące się do ekoschematów/praktyk wykluczających się z wcześniej wybranym/wybranymi nie są aktywne.

Odnosząc się do przykładu:

Gospodarstwo o powierzchni 22 ha UR – minimalna liczba punktów do realizacji 27,5 pkt
(25% * 22 * 5 pkt = 27,5 pkt)

Rolnik realizuje w gospodarstwie następujące praktyki:

- wymieszanie słomy z glebą - uprawa pszenżyta o powierzchni 0,67 ha oraz pszenicy o powierzchni 17,73 ha

Praktyka jest punktowana 2 punktami, realizując ją na powierzchni 18,40 ha rolnik otrzyma łącznie 36,8 pkt.

- stosowanie płynnych nawozów naturalnych innymi metodami niż rozbryzgowo – uprawa łubinu.

Praktyka jest punktowana na 3 pkt., realizując ją na powierzchni 3,50 ha rolnik otrzyma łącznie 10,5 pkt. Sumując, łącznie z realizacji obu praktyk rolnik otrzymał 47,30 pkt czyli został osiągnięty pułap minimalnej liczby punktów, która gwarantuje uczestnictwo w ekoschemacie Rolnictwo węglowe.

Wyniki kontroli (uzyskana ilość punktów) - dla ekoschematu rolnictwo węglowe w zakresie minimalnej wymaganej liczby punktów jak również liczby punktów wynikającej z realizacji praktyk na poszczególnych uprawach/działkach prezentowane są w sekcji Ekoschemat Rolnictwo węglowe w zakładce WNIOSEK jak również w zakładce PODSUMOWANIE.

Kreator wniosku o płatności 2023

WNIOSEK MAPA PODSUMOWANIE

Płatności	Liczba płatności: 9
Działki referencyjne Całkowita powierzchnia kwalifikowalna do płatności PWD: 24,42 ha	Liczba działek: 7
Powierzchnie deklarowane (Działki rolne)	Liczba działek: 9
Powierzchnie deklarowane (Grunty niezgłoszone)	Liczba działek: 1
Normy Powierzchnia zgłoszonych ENP: 9,0100 ha	
Ekoschemat Rolnictwo Węglowe	
Spółdzielnie	
Rolnik aktywny zawodowo	
Załączniki	
Różnice	

Kreator wniosku o płatności 2023

WNIOSEK MAPA PODSUMOWANIE

Płatności	Liczba płatności: 7
Działki referencyjne Całkowita powierzchnia kwalifikowalna do płatności PWD: 22,04 ha	Liczba działek: 3
Powierzchnie deklarowane (Działki rolne)	Liczba działek: 6
Normy Powierzchnia zgłoszonych ENP: 3,5030 ha	

Ekoschemat Rolnictwo Węglowe

Wyniki kontroli (uzyskana ilość punktów) - dla ekoschematu rolnictwo węglowe	
Minimalna wymagana liczba punktów dla ekoschematu rolnictwo węglowe	27,50
Liczba punktów w ramach ekoschematu rolnictwo węglowe	47,30

Niniejsze wyliczenia mają jedynie charakter wstępny. Dane zdefiniowane we wniosku będą weryfikowane na etapie prowadzonego postępowania administracyjnego, uwzględniającego wyniki wszystkich obowiązkowych kontroli, które mogą mieć wpływ na powyższe wyliczenia

Wyniki kontroli w zakresie praktyki Zróżnicowana struktura upraw

Niniejsze wyliczenia mają jedynie charakter wstępny i nie uwzględniają przypadków deklaracji upraw: „Ugór z uprawą” i „Uprawa miododajna”. Dane zdefiniowane we wniosku będą weryfikowane na etapie prowadzonego postępowania administracyjnego, uwzględniającego wyniki wszystkich obowiązkowych kontroli, które mogą mieć wpływ na poniższe wyliczenia

Czy spełnione wymagania w ramach praktyki Zróżnicowana struktura upraw	NIE
Łączna powierzchnia gruntów ornych	21,93

Uprawa główna	Powierzchnia uprawy głównej	Procent uprawy głównej
-	-	-

W przypadku wniosku już wysłanego, również w jego przeglądzie powyższe informacje są prezentowane.

Należy mieć na uwadze, że prezentowane w aplikacji wyliczenia mają jedynie charakter wstępny i w toku prowadzonych późniejszych postępowań liczba uzyskanych punktów może ulec zmianie.

Sekcja dotycząca wyników kontroli w zakresie praktyki Zróżnicowana struktura upraw prezentowana jest w aplikacji niezależnie od jej deklaracji pod warunkiem, że zaznaczano główny ekoschemat Rolnictwo węglowe. Zatem jeśli rolnik zadeklaruje uprawy do płatności iawnioskuje do nich o pozostałe praktyki w ramach ekoschematu Rolnictwo węglowe, może również na podstawie wstępnych wyliczeń aplikacji, która zaprezentuje wynik weryfikacji poszczególnych warunków, zdecydować o zadeklarowaniu do płatności praktyki Zróżnicowana struktura upraw.

☰ Kreator wniosku o płatności 2023

WNIOSEK

☐ Wsparcie dochodów związane z produkcją do ziemniaków skrobiowych (P skrobia)

Płatności do ekoschematów

☒ Schematy na rzecz klimatu, środowiska i dobrostanu zwierząt (ekoschematy)

☒ Obszary z roślinami miododajnymi (E_MIOD)

☒ Rolnictwo węglowe i zarządzanie składnikami odżywczymi

☐ Ekstensywne użytkowanie TUZ z obsadą zwierząt (E_EKSTUZ)

☐ Międzyplony ozime/wsiewki śródplonowe (E_MPW)

☐ Opracowanie i przestrzeganie planu nawożenia (E_OPN)

☐ Zróżnicowana struktura upraw (E_ZSU)

☐ Wymieszanie obornika z glebą na gruntach ornych w ciągu 12 godzin (E_OBR)

☒ Stosowanie płynnych nawozów naturalnych innymi metodami niż rozbrizgowo (E_PN)

☐ Uprozczone systemy uprawy (E_USU)

☒ Wymieszanie słomy z glebą (E_WSG)

☐ Prowadzenie produkcji roślinnej w systemie Integrowanej Produkcji Roślin (E_IPR)

☐ Biologiczna ochrona upraw (E_BOU)

☐ Retencjonowanie wody na trwałych użytkach zielonych (E_RET)

☐ Dobrostan zwierząt

Brak wnioskowania o praktykę ZSU przy jednoczesnym wnioskowaniu o inne praktyki w ramach Rolnictwa węglowego

Aplikacja mimo braku wnioskowania o praktykę Zróżnicowana struktura upraw wykonuje wstępne wyliczenia w zakresie spełnienia poszczególnych warunków. Na poniższym przykładzie trzy z pięciu warunków nie zostały spełnione co przekłada się na globalny wynik niespełnienia wymagań w ramach praktyki Zróżnicowana struktura upraw. Mimo tego błędy kontroli kompletności odnoszące się do braku spełnienia określonych warunków nie są generowane. Rolnik z tego tytułu nie będzie ponosił żadnych konsekwencji ze względu na brak wnioskowania o tę praktykę. Wyliczenia mają charakter wstępny. Jeśli poszczególne warunki zostałyby spełnione, globalny warunek przyjąłby wartość TAK, a liczba punktów uzyskanych w ramach realizacji tej praktyki zostałaby powiększona o iloczyn łącznej powierzchni gruntów ornych i wartości punktowej tej praktyki tj. $21,93 \cdot 3$.

Ekoschemat Rolnictwo Węglowe

Wyniki kontroli (uzyskana ilość punktów) - dla ekoschematu rolnictwo węglowe

Minimalna wymagana liczba punktów dla ekoschematu rolnictwo węglowe	27,50
Liczba punktów w ramach ekoschematu rolnictwo węglowe	47,30

Niniejsze wyliczenia mają jedynie charakter wstępny. Dane zdefiniowane we wniosku będą weryfikowane na etapie prowadzonego postępowania administracyjnego, uwzględniającego wyniki wszystkich obowiązkowych kontroli, które mogą mieć wpływ na powyższe wyliczenia

Wyniki kontroli w zakresie praktyki Zróżnicowana struktura upraw

Niniejsze wyliczenia mają jedynie charakter wstępny i nie uwzględniają przypadków deklaracji upraw: „Ugór z uprawą” i „Uprawa miododajna”. Dane zdefiniowane we wniosku będą weryfikowane na etapie prowadzonego postępowania administracyjnego, uwzględniającego wyniki wszystkich obowiązkowych kontroli, które mogą mieć wpływ na poniższe wyliczenia

Czy spełnione wymagania w ramach praktyki Zróżnicowana struktura upraw	NIE
Łączna powierzchnia gruntów ornych	21,93

Uprawa główna	Powierzchnia uprawy głównej	Procent uprawy głównej
Pszonica jara	17,73	80,85
Uprawa główna 2	Powierzchnia uprawy głównej 2	Procent uprawy głównej 2
Łubin	3,50	15,96
Uprawa główna 3	Powierzchnia uprawy głównej 3	Procent uprawy głównej 3
Pszonżyto ozime	0,67	3,06
Pozostałe uprawy	Powierzchnia pozostałych upraw	Procent pozostałych upraw
	0,03	0,14

Czy procent uprawy głównej =< 65%	NIE
Czy procent trzeciej oraz pozostałych upraw => 10%	NIE
Czy procent upraw z pozytywnym wpływem na bilans gleby => 20%	NIE
Czy procent upraw z negatywnym wpływem na bilans gleby =< 30%	TAK
Czy procent zbóż =< 65%	NIE

W sytuacji gdy rolnik nie wnioskuję o praktyki w ramach ekoschematu Rolnictwo węglowe panel Ekoschemat Rolnictwo węglowe nie jest prezentowany.

☰ Kreator wniosku o płatności 2023
WNIOSEK
MAPA

Płatności do ekoschematów

- ☒ Schematy na rzecz klimatu, środowiska i dobrostanu zwierząt (ekoschematy)
- ☒ Obszary z roślinami miododajnymi (E_MIOD)
- ☐ Rolnictwo węglowe i zarządzanie składnikami odżywczymi
- ☐ Prowadzenie produkcji roślinnej w systemie Integrowanej Produkcji Roślin (E_IPR)
- ☒ Biologiczna ochrona upraw (E_BOU)
- ☐ Retencjonowanie wody na trwałych użytkach zielonych (E_RET)
- ☐ Dobrostan zwierząt

Płatności

Działki referencyjne
Całkowita powierzchnia kwalifikowalna do płatności PWD: 22,04 ha

Powierzchnie deklarowane (Działki rolne)

Normy
Powierzchnia zgłoszonych ENP: 0,0000 ha

Spółdzielnie

Rolnik aktywny zawodowo

Załączniki

Rozbieżności

Zgody i zobowiązania uzupełnij zgody

Pozostałe ekoschematy tj. Obszary z roślinami miododajnymi, Prowadzenie produkcji roślinnej w systemie Integrowanej Produkcji Roślin (E_IPR), Biologiczna ochrona upraw (E_BOU), Retencjonowanie wody na trwałych użytkach zielonych (E_RET) nie podlegają systemowi punktowania.

Podsumowanie deklaracji w ramach poszczególnych ekoschematów prezentowane jest w zakładce PODSUMOWANIE w sekcji Podsumowanie powierzchni.

Kreator wniosku o płatności 2023

WNIOSEK MAPA **PODSUMOWANIE**

Normy
Powierzchnia zgłoszonych ENP: 0,0000 ha

Podsumowanie danych w zakresie normy GAEC8

Podsumowanie powierzchni

Powierzchnie deklarowane do płatności bezpośrednich

Powierzchnie deklarowane do płatności ONW

Powierzchnie deklarowane do Uzupełniającej płatności podstawowej

Powierzchnie deklarowane do ekoschematów powierzchniowych

Uprawy zgłoszone do płatności / ekoschematu

Powierzchnie deklarowane do ekoschematów powierzchniowych

Nazwa płatności do ekoschematu	Wariant	Łączna powierzchnia deklarowana
Biologiczna ochrona upraw		0,67 ha
Obszary z roślinami miododajnymi		3,50 ha

Uprawy zgłoszone do płatności / ekoschematu

Nazwa uprawy	
pszenżyto ozime	0,67 ha
Uprawa miododajna	3,50 ha

W toku prowadzonego postępowania, realizacja niektórych ekoschematów/praktyk może wiązać się z koniecznością dołączenia określonych załączników:

- dla praktyki Międzyplony ozime/wsiewki śródplonowe - skan oświadczenia o terminie wysiewu międzyplonu, który należy dołączyć poprzez sekcję Załączniki i wybór typu dokumentu Z0207
Załącznik do ekoschematu: Międzyplony ozime/wsiewki śródplonowe lub poprzez sekcję dokumentów uzupełniających (boczny panel kreatora wniosku) - wybór kafelka Załączniki niemerytoryczne w 2023 a następnie sekcji Załączniki nie merytoryczne. Po użyciu akcji Dodaj załącznik należy wybrać typ Z0207
- dla praktyki Wymieszanie obornika z glebą na gruntach ornych w ciągu 12 godzin (E_OBR) i Stosowanie płynnych nawozów naturalnych innymi metodami niż rozbryzgowo (E_PN) – skan oświadczenia o zrealizowaniu praktyki (wzór oświadczenia znajduje się na stronie internetowej ARiMR) w sytuacji, gdy niemożliwym będzie wykonanie zdjęć geotagowanych potwierdzających wykonanie wymaganych czynności. Skany należy dołączyć poprzez funkcjonalności opisane dla praktyki Międzyplony ozime/wsiewki śródplonowe wybierając typ załącznika Z0210, Z0211,
- dla ekoschematu Biologiczna ochrona upraw – skan dokumentu potwierdzający zakup środka ochrony roślin (faktura imienna) oraz wykaz realizacji zastosowania biologicznego środka ochrony roślin ze wskazaniem na jakiej powierzchni, w jakiej dawce oraz na której działce zastosowany został środek ochrony roślin, zgodnie z etykietą środka ochrony roślin. Skany należy dołączyć poprzez funkcjonalności opisane dla praktyki Międzyplony ozime/wsiewki śródplonowe wybierając typ załącznika Z0216. Wskazane wyżej załączniki można dołączyć również poprzez funkcjonalność Dok. Uzupełniających (po terminie składania wniosków jednak nie później niż do 31 sierpnia 2023). W tej sytuacji należy wybrać kafel Załączniki niemerytoryczne 2023, następnie uruchomić panel Załączniki niemerytoryczne i poprzez akcję „Dodaj załącznik” wskazać odpowiednie typy (Z0273 i Z0200) a w dalszej kolejności lokalizację skanów dokumentów na

stacji roboczej. Potwierdzeniem wysłania załączników poprzez Dokumenty uzupełniające jest kafelek z typem ZNM (załącznik niemerytoryczny) w zakładce WYSŁANE.

- dla ekoschematu Ekstensywne użytkowanie TUZ z obsadą zwierząt, w sytuacji gdy dla spełnienia warunku DJP rolnik chce uwzględnienia w jego wyliczeniu zwierząt małżonka należy złożyć skan załącznika o typie: Z0036 - Oświadczenie o zwierzętach współmałżonka.

6. WSPARCIE DOCHODÓW ZWIĄZANYCH Z PRODUKCJĄ – ZAŁĄCZNIKI

Dla części interwencji wymagane załączniki dołączane są bezpośrednio w sekcji Płatności:

- Wsparcie dochodu związanego z produkcją do buraków cukrowych
 - Umowa do płatności cukrowej
- Wsparcie dochodu związanego z produkcją do pomidorów
 - Umowa do płatności do pomidorów
- Wsparcie dochodu związanego z produkcją do ziemniaków skrobiowych
 - Umowa do płatności do skrobi
- Wsparcie dochodu związanego z produkcją do konopi włóknistych
 - Etykiety nasion konopi
 - Zaświadczenie z Krajowego Ośrodka Doradztwa Rolniczego (KOWR) o wpisie producenta do rejestru konopi włóknistych

UWAGA! Zaświadczenie z KOWR oraz etykietę nasion konopi należy dołączyć w aplikacji jako skan z wykorzystaniem funkcjonalności Dodaj etykietę, Dodaj Zaświadczenie z KOWR w zakładce WNIOSEK. Po zaznaczeniu każdej z powyższej interwencji, wyświetlana jest dodatkowa sekcja, w której należy dodać wymagany załącznik /załączniki.

☒ Wsparcie dochodów związane z produkcją do ziemniaków skrobiowych (P skrobia

Umowa:

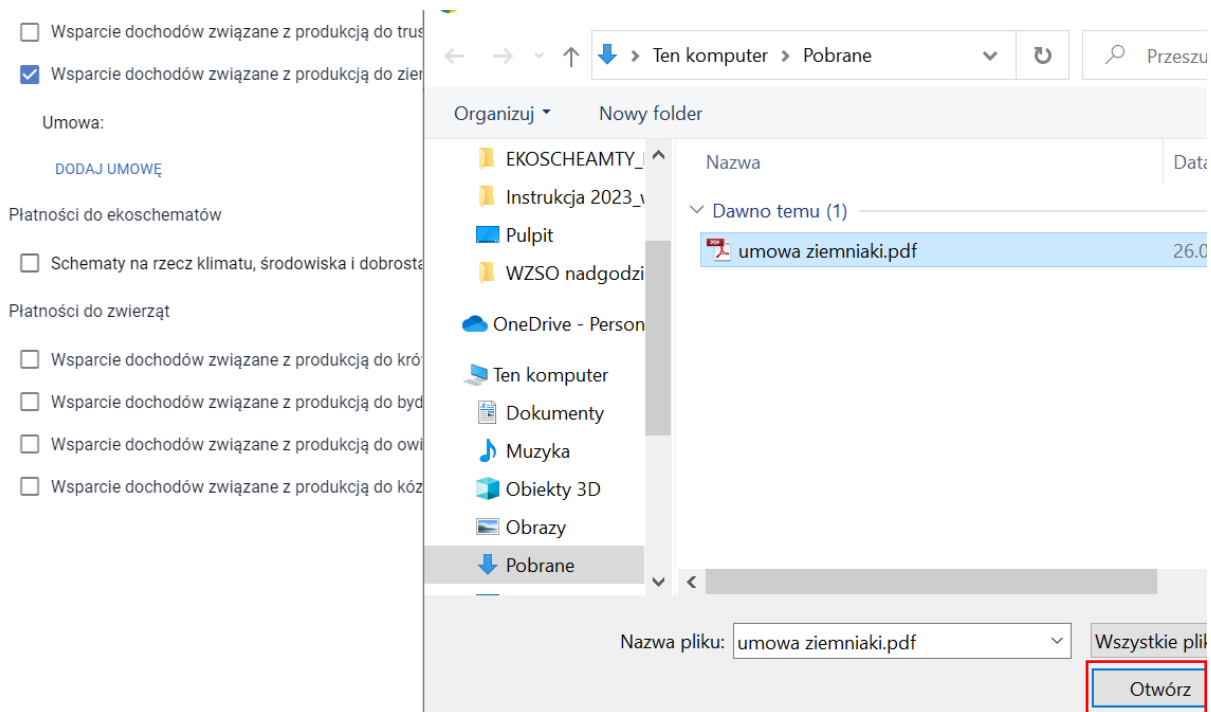
DODAJ UMOWĘ

➤ Należy użyć przycisku DODAJ UMOWĘ

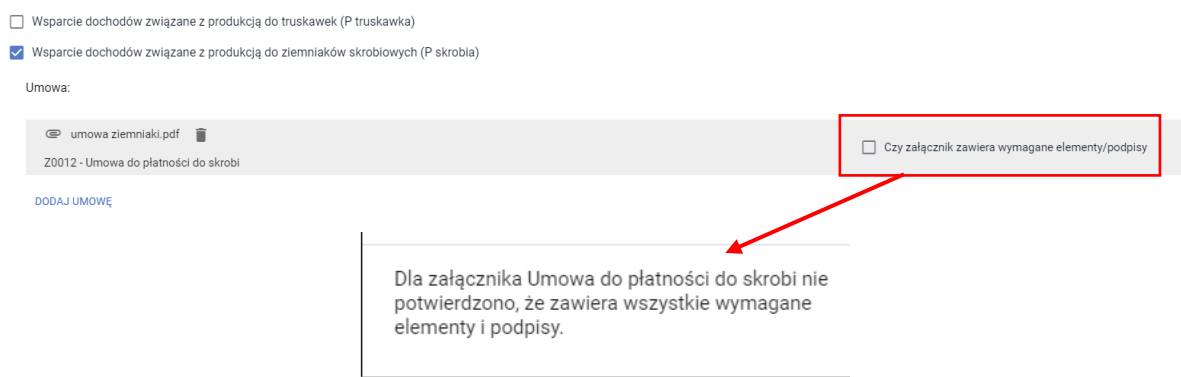
➤ Następnie wybrać plik, który zostanie dołączony

!!!

Uwaga! Załączniki w postaci skanów powinny zawierać wszystkie strony skanowanego dokumentu. Powinny też być wykonane w taki sposób, aby były czytelne. Po dołączeniu załącznika należy przejrzeć dany załącznik by w razie konieczności usunąć go i dołączyć poprawny skan lub zdjęcie.



Od kampanii 2023 każdy dodawany przez rolnika załącznik wymaga potwierdzenia z jego strony, że zawiera on wymagane elementy/podpisy. Jeśli checkbox nie zostanie zaznaczony aplikacja zgłosi błąd kompletności.



Po zaznaczeniu checkboxa „czy załącznik zawiera wymagane elementy/podpisy” na TAK powyższy błąd kompletności nie będzie generowany.

☒ Wsparcie dochodów związane z produkcją do ziemniaków skrobiowych (P skrobia)

Umowa:

umowa ziemniaki.pdf

Z0012 - Umowa do płatności do skrobi

[DODAJ UMOWĘ](#)

☒ Czy załącznik zawiera wymagane elementy/podpisy

Po dodaniu załącznika dostępny jest jego przegląd oraz ikona kosza służąca do usunięcia załącznika. Uwaga! Przegląd załącznika jest dostępny po zapisaniu wniosku ROBOCZEGO (dopiero wtedy dodany plik jest zapisany na serwerze).

☐ Wsparcie dochodów związane z produkcją do lnu (P len)
☐ Wsparcie dochodów związane z produkcją do pomidorów (P pomidory)
☐ Wsparcie dochodów związane z produkcją do roślin
☐ Wsparcie dochodów związane z produkcją do roślin
☐ Wsparcie dochodów związane z produkcją do truskawek
☒ Wsparcie dochodów związane z produkcją do ziemniaków

Umowa:

umowa ziemniaki.pdf

Z0012 - Umowa do płatności do skrobi

☒ Czy załącznik zawiera wymagane elementy/podpisy

Podgląd załącznika będzie dostępny po zapisaniu danych wniosku.

OK

Po dodaniu, wszystkie załączniki są widoczne przy poszczególnych interwencjach.

Płatności do upraw

☒ Wsparcie dochodów związane z produkcją do buraków cukrowych (P burak cukrowy)

Umowa:

[DODAJ UMOWĘ](#)

☐ Wsparcie dochodów związane z produkcją do chmielu (P chmiel)

☒ Wsparcie dochodów związane z produkcją do konopi włóknistych (P konopie)

Etykieta nasion konopi:

etykiety konopie.jpg

Z0013 - Etykieta nasion konopi

[DODAJ ETYKIETĘ](#)

Skan etykiety konopi nie wymaga zaznaczania checkboxa „czy załącznik zawiera wymagane elementy/podpisy” dlatego też pole to nie jest generowane przy tym typie załącznika

Zaświadczenie z KOWR:

Zaświadczenie KOWR.pdf

Z0201 - Zaświadczenie z Krajowego Ośrodka Wsparcia Rolnictwa o dokonaniu wpisu do rejestru konopi włóknistych

[DODAJ ZAŚWIADCZENIE](#)

☐ Wsparcie dochodów związane z produkcją do lnu (P len)

☒ Wsparcie dochodów związane z produkcją do pomidorów (P pomidory)

Umowa:

Umowa pomidory.pdf

Z0011 - Umowa do płatności do pomidorów

[DODAJ UMOWĘ](#)

☐ Wsparcie dochodów związane z produkcją do roślin pastewnych (P PAS)

☒ Czy załącznik zawiera wymagane elementy/podpisy

☒ Czy załącznik zawiera wymagane elementy/podpisy

Załączniki są też prezentowane w sekcji ZAŁĄCZNIKI. Dla wszystkich załączników we wniosku dostępny jest przegląd i opcja usuwania (ikona kosza).

Załączniki

Liczba załączników: 4 ^

umowa ziemniaki.pdf	<input checked="" type="checkbox"/> Czy załącznik zawiera wymagane elementy/podpisy
Z0012 - Umowa do płatności do skrobi	
Umowa pomidory.pdf	<input checked="" type="checkbox"/> Czy załącznik zawiera wymagane elementy/podpisy
Z0011 - Umowa do płatności do pomidorów	
etykiety konopie.jpg	
Z0013 - Etykieta nasion konopi	
Zaświadczenie KOWR.pdf	<input checked="" type="checkbox"/> Czy załącznik zawiera wymagane elementy/podpisy
Z0201 - Zaświadczenie z Krajowego Ośrodka Wsparcia Rolnictwa o dokonaniu wpisu do rejestru konopi włókniстых	

[DODAJ ZAŁĄCZNIK](#)

7. DZIAŁKI REFERENCYJNE

W sekcji działki referencyjne prezentowane są wszystkie działki referencyjne zadeklarowane przez rolnika we wniosku. Jeżeli rolnik ubiegał się o przyznanie płatności w roku 2022 wówczas aplikacja udostępni ROBOCZO listę działek referencyjnych deklarowanych we wniosku w roku 2022 (działki spersonalizowane).

Uwaga! Przed rozpoczęciem edycji w zakładce MAPA, w tabeli z działkami referencyjnymi w zakładce WNIOSEK wyświetlane są działki referencyjne spersonalizowane



Dodawanie działek referencyjnych odbywa się
w zakładce MAPA



Poniżej widok listy działek referencyjnych i prezentowane podstawowe dane o działce. Poniższe dane nie podlegają edycji z poziomu zakładki WNIOSEK.

Pełny teryt działki
oraz dane dotyczące
położenia

Lista działek rolnych
położonych na danej
działce

MKO – maksymalny
kwalifikowany obszar do
płatności

suwak listujący strony w przypadku dużej liczby działek referencyjnych

Na podstawie upraw zadeklarowanych w zakładce MAPA wyznaczana jest powierzchnia hektara kwalifikowanego (suma powierzchni działek rolnych zgłoszonych i niezgłoszonych do płatności) i powierzchnia gruntów ornych na działce referencyjnej (suma powierzchni upraw na gruntach ornych)

Działki referencyjne	Uprawy	MKO	Hektar kwalifikowany	Grunty orne
100907_2.0006.113/1 MARZĘCICE, Strzelce Wielkie, pączęzański, ŁÓDZKIE	Uprawy: D, E, B, C	MKO: 3,64 ha	Hektar kwalifikowany: 3,60 ha	Grunty orne: 3,53 ha
100907_2.0006.148 MARZĘCICE, Strzelce Wielkie, pączęzański, ŁÓDZKIE	Uprawy: F	MKO: 17,73 ha	Hektar kwalifikowany: 17,73 ha	Grunty orne: 17,73 ha
100907_2.0009.118/4 STRZELCE WIELKIE, Strzelce Wielkie, pączęzański, ŁÓDZKIE	Uprawy: A	MKO: 0,67 ha	Hektar kwalifikowany: 0,67 ha	Grunty orne: 0,67 ha

Dla działek referencyjnych możliwe jest wyświetlenie danych z bazy referencyjnej, zarówno dla każdej z działek osobno jak i przeglądu zbiorczego (wartości te nie są udostępnione do edycji).

WYŚWIETL POWIERZCHNIE REFERENCYJNE DLA WSZYSTKICH DZIAŁEK

WYŚWIETL POWIERZCHNIE REFERENCYJNE DLA WSZYSTKICH DZIAŁEK

WYŚWIETL POWIERZCHNIE REFERENCYJNE DLA WSZYSTKICH DZIAŁEK

Po rozwinięciu informacji o działce prezentowane są Powierzchnie z bazy referencyjnej dla pojedynczej działki referencyjnej.

Kreator wniosku o płatności 2023		9 1	
WNIOSEK	MAPA	PODSUMOWANIE	
Działki referencyjne <small>Całkowita powierzchnia kwalifikowalna do płatności PWD: 22,04 ha</small>		Liczba działek: 3	
100907_2.0006.113/1 MARZĘCIE, Strzelce Wielkie, pajęczarski, ŁÓDZKIE	Uprawy: D, E, B, C	MKO: 3,64 ha	Hektar kwalifikowany: 3,60 ha Grunty orne: 3,53 ha
100907_2.0006.148 MARZĘCIE, Strzelce Wielkie, pajęczarski, ŁÓDZKIE	Uprawy: F	MKO: 17,73 ha	Hektar kwalifikowany: 17,73 ha Grunty orne: 17,73 ha
100907_2.0009.118/4 STRZELCE WIELKIE, Strzelce Wielkie, pajęczarski, ŁÓDZKIE	Uprawy: A	MKO: 0,67 ha	Hektar kwalifikowany: 0,67 ha Grunty orne: 0,67 ha
Powierzchnie z bazy referencyjnej			
Powierzchnia całkowita działki referencyjnej		0,68 ha	
Maksymalny kwalifikowany obszar do płatności PWD (MKO)		0,67 ha	
Największy spójny obszar MKO (NSO)		0,67 ha	
Trwały użytek zielony (TUZ)		0,00 ha	
Trwały użytek zielony wrażliwy pod względem środowiskowym (TUZ_C_OC)		0,00 ha	
Obszary zalesione po roku 2008 (PZ_O)		0,00 ha	
Zagajniki o krótkiej rotacji (PZ_R)		0,00 ha	
Obszar kwalifikujący się do płatności ONW (PEG_ONW)		0,00 ha	
Grunt orny (PEG_ORNY)		0,67 ha	
Sad (PEG_SAD)		0,00 ha	

Prezentowane są m.in.:

- 1) Powierzchnia całkowita działki referencyjnej
- 2) Maksymalny kwalifikowany obszar do płatności PWD(MKO)
- 3) Największy spójny obszar MKO (NSO)
- 4) Trwały użytek zielony (TUZ)
- 5) Trwały użytek zielony wrażliwy pod względem środowiskowym (TUZ_C_OC)
- 6) Obszary zalesione po roku 2008 (PZ_O)
- 7) Zagajniki o krótkiej rotacji (PZ_R)
- 8) Obszar kwalifikujący się do płatności ONW (PEG_ONW)
- 9) Grunt orny (PEG_ORNY)
- 10) Sad (PEG_SAD)
- 11) Pole zagospodarowania typu „Inny” (PEG_PZI)
- 12) PEG_SOR
- 13) PEG_PRD
- 14) PEG_ZAL1
- 15) PEG_ZAL2
- 16) PEG_EKSTUZ
- 17) PEG_WZL_II

Działki referencyjne				Liczba działek: 5
Całkowita powierzchnia kwalifikowalna do płatności PWD: 4,16 ha				
301006_2.0003.3 BRZEŹNO, Krzymów, koniński, WIELKOPOLSKIE	Uprawy: D, H	MKO: 0,00 ha	Hektar kwalifikowany: 0,46 ha Grunty orne: 0,00 ha	▼
301006_2.0003.8 BRZEŹNO, Krzymów, koniński, WIELKOPOLSKIE	Uprawy: E	MKO: 0,00 ha	Hektar kwalifikowany: 0,21 ha Grunty orne: 0,00 ha	▲
Powierzchnie z bazy referencyjnej				
Powierzchnia całkowita działki referencyjnej				0,21 ha
Maksymalny kwalifikowany obszar do płatności PWD (MKO)				0,21 ha
Największy spójny obszar MKO (NSO)				0,21 ha
Trwały użytek zielony (TUZ)				0,21 ha
Trwały użytek zielony wrażliwy pod względem środowiskowym (TUZ_C_OC)				0,21 ha
Obszary zalesione po roku 2008 (PZ_O)				0,00 ha
Zagajniki o krótkiej rotacji (PZ_R)				0,00 ha
Obszar kwalifikujący się do płatności ONW (PEG_ONW)				0,21 ha
Grunt orny (PEG_ORNV)				0,00 ha
Sad (PEG_SAD)				0,00 ha
Pole zagospodarowania typu "Inny" (PEG_PZI)				0,00 ha
PEG_SOR				0,00 ha

W przypadku, gdy na działce występuje *Trwały użytek zielony wrażliwy pod względem środowiskowym* (TUZ_C_OC powyżej 0,0ha) powierzchnia jest wyświetlana czerwoną czcionką.

W celu wyświetlenia powierzchni referencyjnych dla wszystkich działek należy użyć przycisku **WYŚWIETL POWIERZCHNIE REFERENCYJNE DLA WSZYSTKICH DZIAŁEK**, który znajduje się w dolnej części sekcji Działki referencyjne.

Działki referencyjne				Liczba działek: 4
Całkowita powierzchnia kwalifikowalna do płatności PWD: 22,88 ha				
100907_2.0006.113/1 MARZĘCICE, Strzelce Wielkie, pajęczarni, ŁÓDZKIE	Uprawy: D, E, B, C	MKO: 3,64 ha	Hektar kwalifikowany: 3,60 ha Grunty orne: 3,53 ha	▼
100907_2.0006.148 MARZĘCICE, Strzelce Wielkie, pajęczarni, ŁÓDZKIE	Uprawy: F	MKO: 17,73 ha	Hektar kwalifikowany: 17,73 ha Grunty orne: 17,73 ha	▼
100907_2.0009.118/4 STRZELCE WIELKIE, Strzelce Wielkie, pajęczarni, ŁÓDZKIE	Uprawy: A	MKO: 0,67 ha	Hektar kwalifikowany: 0,67 ha Grunty orne: 0,67 ha	▼
140607_5.0024.494 MICAŁOWICE, MOGIELNICA - OBSZAR WIEJSKI, grójecki, MAZOWIECKIE	Uprawy: G	MKO: 0,84 ha	Hektar kwalifikowany: 0,84 ha Grunty orne: 0,00 ha	▼

WYŚWIETL POWIERZCHNIE REFERENCYJNE DLA WSZYSTKICH DZIAŁEK

EKSPORTUJ DO CSV

☰

Kreator wniosku o płatności 2023

📄

WNIOSEK

MAPA

100907_2.0006.113/1

MARZĘCICE, Strzelce Wielkie, najeczarski, ŁÓDZKIE

Uprawy: D, E, B, C

MKO: 3,64 ha

Hekt Gru

100907_2.0006.148

MARZĘCICE, Strzelce Wielkie, najeczarski, ŁÓDZKIE

Uprawy: D, E, B, C

MKO: 17,73 ha

Hekt Gru

100907_2.0009.118/4

MARZĘCICE, Strzelce Wielkie, najeczarski, ŁÓDZKIE

Uprawy: D, E, B, C

MKO: 0,67 ha

Hekt Gru

140607_5.0024.494

MICHAŁOWICE, MAZOWIECKIE

Uprawy: D, E, B, C

MKO: 0,84 ha

Hekt Gru

WYŚWIETL POWIĘKSZAJ

Powierzchnie deklarowane

Normy

Ekoschemat Rolnictwa

Spółdzielnie

Rolnik aktywny zawodowo

Zestawienie powierzchni referencyjnych dla wszystkich działek

	MKO	NSO	TUZ	TUZ_C	PZ_O	PZ_R
100907_2.0006.113/1	3,64 ha	3,64 ha	0,00 ha	0,00 ha	0,00 ha	0,00 ha
100907_2.0006.148	17,73 ha	17,73 ha	0,00 ha	0,00 ha	0,00 ha	0,00 ha
100907_2.0009.118/4	0,67 ha	0,67 ha	0,00 ha	0,00 ha	0,00 ha	0,00 ha
140607_5.0024.494	0,84 ha	0,84 ha	0,84 ha	0,00 ha	0,00 ha	0,00 ha

Uwaga!

Po wystaniu *Wniosku* lub *Zmiany do wniosku* do ARiMR wartości z bazy referencyjnej np. maksymalny kwalifikowany obszar (MKO) są zapisywane, a więc wyświetlając przegląd WYŚŁANEGO wniosku widzimy dane referencyjne obowiązujące w dniu wystania tego *Wniosku* lub *Zmiany do wniosku*.

W przypadku wniosków zawierających dużą liczbę działek rolnych (ponad 100) i referencyjnych (ponad 100) celem optymalizacji pracy, informacje dotyczące powierzchni hektara kwalifikowanego oraz powierzchni gruntów ornych prezentowane są, zarówno we wniosku roboczym w zakładce WNIOSEK i PODSUMOWANIE jak również w przeglądzie wniosku wysłanego po rozwinięciu szczegółów działki referencyjnej.

Wniosek z liczbą
działek
referencyjnych: 4

Działki referencyjne				Liczba działek: 4
Całkowita powierzchnia kwalifikowalna do płatności PWD: 13,20 ha				
140609_2.0007.36/1 DĄBRÓWKA, Priewy, grójecki, MAZOWIECKIE	Uprawy: C, D, F, G, H, I, J	MKO: 4,58 ha	Hektar kwalifikowany: 4,58 ha Grunty orne: 1,58 ha	
140609_2.0007.38 DĄBRÓWKA, Priewy, grójecki, MAZOWIECKIE	Uprawy: A	MKO: 3,87 ha	Hektar kwalifikowany: 3,87 ha Grunty orne: 0,00 ha	
140609_2.0007.41 DĄBRÓWKA, Priewy, grójecki, MAZOWIECKIE	Uprawy: B, E	MKO: 2,82 ha	Hektar kwalifikowany: 2,82 ha Grunty orne: 0,00 ha	
140609_2.0007.42 DĄBRÓWKA, Priewy, grójecki, MAZOWIECKIE	Uprawy: B	MKO: 1,93 ha	Hektar kwalifikowany: 1,93 ha Grunty orne: 0,00 ha	

Wniosek z liczbą
działek referencyjnych:
143

Działki referencyjne				Liczba działek: 143
Całkowita powierzchnia kwalifikowalna do płatności PWD: 158,49 ha				
100509_2.0010.18/6 JULIANÓW, Nieborów, łowicki, ŁÓDZKIE	Uprawy: CK	MKO: 3,46 ha		
100509_2.0010.24/1 JULIANÓW, Nieborów, łowicki, ŁÓDZKIE	Uprawy: AS, AV, AW, BB	MKO: 2,28 ha		
100509_2.0010.31/1 JULIANÓW, Nieborów, łowicki, ŁÓDZKIE	Uprawy: AD, CE	MKO: 6,80 ha		
100509_2.0010.46 JULIANÓW, Nieborów, łowicki, ŁÓDZKIE	Uprawy: CX	MKO: 1,09 ha		
100509_2.0010.48 JULIANÓW, Nieborów, łowicki, ŁÓDZKIE	Uprawy: CX	MKO: 1,07 ha		
100509_2.0010.53 JULIANÓW, Nieborów, łowicki, ŁÓDZKIE	Uprawy: BI	MKO: 1,58 ha		
100509_2.0010.57/1 JULIANÓW, Nieborów, łowicki, ŁÓDZKIE	Uprawy: S, U, AD	MKO: 3,97 ha		
100509_2.0010.8 JULIANÓW, Nieborów, łowicki, ŁÓDZKIE	Uprawy: S, AD	MKO: 1,78 ha		
100509_2.0010.9 JULIANÓW, Nieborów, łowicki, ŁÓDZKIE	Uprawy: S, AD	MKO: 1,85 ha		
100509_2.0011.22/1 KAROLEW, Nieborów, łowicki, ŁÓDZKIE	Uprawy: BG, CO	MKO: 3,86 ha		

100509_2.0010.46 JULIANÓW, Nieborów, łowicki, ŁÓDZKIE	Uprawy: CW	MKO: 1,09 ha	
100509_2.0010.48 JULIANÓW, Nieborów, łowicki, ŁÓDZKIE	Uprawy: CW	MKO: 1,07 ha	
Hektar kwalifikowany: 1,07 ha			
Grunty orne: 1,07 ha			
Powierzchnie z bazy referencyjnej			
Powierzchnia całkowita działki referencyjnej		1,07 ha	
Maksymalny kwalifikowany obszar do płatności PWD (MKO)		1,07 ha	
Największy spójny obszar MKO (NSO)		1,07 ha	
Trwały użytek zielony (TUZ)		0,00 ha	
Trwały użytek zielony wrażliwy pod względem środowiskowym (TUZ_C_OC)		0,00 ha	
Obszary zalesione po roku 2008 (PZ_O)		0,00 ha	
Zagajniki o krótkiej rotacji (PZ_R)		0,00 ha	
Obszar kwalifikujący się do płatności ONW (PEG_ONW)		1,07 ha	
Grunty orne (PEG_ORNY)		1,07 ha	
Sad (PEG_SAD)		0,00 ha	
Pole zagospodarowania typu "Inny" (PEG_PZI)		0,00 ha	

8. POWIERZCHNIE DEKLAROWANE (DZIAŁKI ROLNE)

W sekcji Powierzchnie deklarowane (Działki rolne) prezentowane są wszystkie działki rolne wygenerowane automatycznie na podstawie geometrii wyrysowanych upraw na MAPIE z uwzględnieniem zmiany w podejściu do deklaracji upraw (brak działek głównych i podrzędnych, jedna uprawa odpowiada jednej działce rolnej).

Poniżej widok listy działek rolnych i prezentowane podstawowe dane o działce.

Oznaczenie powierzchni deklarowanej (działki rolnej)

Powierzchnia działki rolnej wynikająca z wyrysowanej uprawy

Strefa ONW i powierzchnia ONW

Powierzchnie deklarowane (Działki rolne)

A	pszenżyto ozime	Powierzchnia: 0,67 ha	MAPA
B	Jabłoni	Powierzchnia: 0,01 ha	Powierzchnia ONW: 0,01 ha
C	Uprawa mieszana_	Powierzchnia: 0,03 ha	Powierzchnia ONW: 0,03 ha
D	Uprawa miododajna	Powierzchnia: 3,50 ha	Powierzchnia ONW: 3,50 ha
E	Śliwa	Powierzchnia: 0,06 ha	Powierzchnia ONW: 0,06 ha
F	pszenica jara	Powierzchnia: 17,73 ha	Powierzchnia ONW: 17,73 ha
G	TUZ	Powierzchnia: 0,84 ha	Powierzchnia ONW: 0,84 ha

Po użyciu przycisku „MAPA” prezentowana jest działka rolna na mapie, wnioskowane płatności w tym płatności do ekoschematów, o ile zostały zadeklarowane oraz położenie działki rolnej

suwak listujący strony w przypadku dużej liczby działek rolnych

W sekcji Powierzchnie deklarowane (Działki rolne) dodana została funkcjonalność wyszukiwania wśród wszystkich powierzchni zadeklarowanych, konkretnej uprawy. Aplikacja ogranicza prezentowaną liczbę upraw (działek rolnych) w zależności od liczby znaków wpisanych w polu „wyszukaj uprawę”. Funkcjonalność ta jest przydatna przy dużej liczbie zadeklarowanych upraw.

Powierzchnie deklarowane (Działki rolne) Liczba działek: 1 / 7

C ugór
Powierzchnia: 0,07 ha
MAPA

1

[EKSPORTUJ DO CSV](#) [EKSPORTUJ DO GML](#)

Powierzchnie deklarowane (Działki rolne) Liczba działek: 3 / 7

C ugór
Powierzchnia: 0,07 ha
MAPA

E TUZ
Powierzchnia: 2,42 ha
MAPA

J TUZ
Powierzchnia: 0,01 ha
MAPA

[EKSPORTUJ DO CSV](#) [EKSPORTUJ DO GML](#)

Działki rolne generują się na podstawie wszystkich upraw wyrysowanych na mapie w tym tych, niezgłoszonych do żadnej płatności, które od 2023 roku generowane są jako działki rolne z cechą „niezgłoszona do płatności”. Aplikacja automatycznie tworzy ich literowe oznaczenia, które nie podlegają edycji i modyfikacji.

Po rozwinięciu MAPY dla danej działki rolnej prezentowane są jej szczegóły tj. wnioskowane płatności do uprawy (pszenica jara), na podstawie której, aplikacja wygenerowała działkę rolną F, płatności do ekoschematów, położenie działki rolnej oraz „mała MAPA” z jej geometrią. Jeśli w oknie edycji danych uprawy na mapie uzupełnione zostało pole Uwagi, również jest ono prezentowane. Jeśli pole to nie zostanie wypełnione, sekcja Uwagi nie jest prezentowana.

F pszenica jara Powierzchnia: 17,73 ha Powierzchnia ONW: 17,73 ha MAPA

Podstawowe płatności:
PWD, UPP, ONW


Uwagi:
Pole Uwagi należy wypełnić w oknie edycji danych uprawy podczas deklaracji uprawy na mapie.

Płatności do ekoschematów

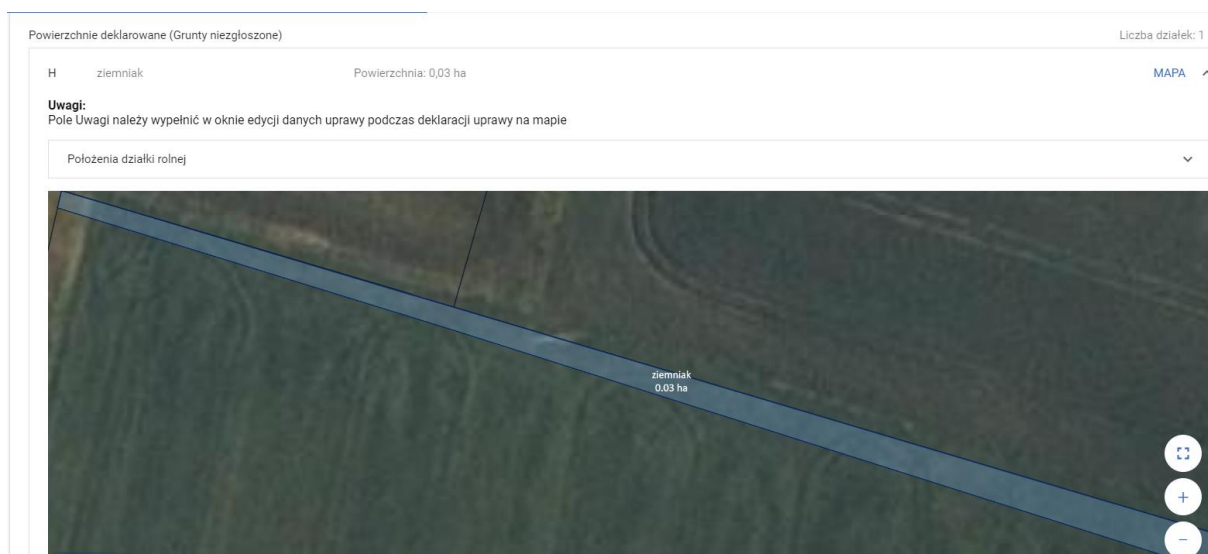
Ekoschemat: E_OBR

Położenia działki rolnej

Działka referencyjna	Powierzchnia	Obszar ONW	Powierzchnia ONW
100907_2.0006.148	17,73 ha	ONW_5	17,73 ha



Po rozwinięciu MAPY dla działki rolnej niezgłoszonej do płatności prezentowane są jej szczegóły tj., położenie działki rolnej oraz „mała MAPA” z jej geometrią. Jeśli w oknie edycji danych uprawy na mapie uzupełnione zostało pole Uwagi, również jest ono prezentowane. Jeśli pole to nie zostanie wypełnione, sekcja Uwagi nie jest prezentowana.



9. „DOCINANIE” POWIERZCHNI DEKLAROWANYCH DO GRANICY GOSPODARSTWA

Podczas tworzenia działek rolnych na podstawie narysowanych upraw, powierzchnia utworzonej działki rolnej jest automatycznie „docinana” do granicy działek referencyjnych w gospodarstwie a więc działek dodanych do wniosku.



A Jabłoń Powierzchnia: 3,87 ha

Podstawowe płatności:
PWD

Położenia działki rolnej
Działka referencyjna
140609_2.0007.38 ✎
[DODAJ DZIAŁKĘ REFERENCYJNĄ](#)

Przy generowaniu działki rolnej uwzględniana jest tylko dodana do wniosku działka 38, działka 37 nie jest uwzględniana.
Ikony z ołówkiem pojawiają się po zgłoszeniu rozbieżności.

Powierzchnie deklarowane (Działki rolne)

A	Jabłoń	Powierzchnia: 3,87 ha
B	gryka zwykajna	Powierzchnia: 2,32 ha
C	ugór	Powierzchnia: 0,07 ha

Liczba działek: 10
aj uprawę
[MAPA](#) [MAPA](#) [MAPA](#)

Powierzchnia uwzględniona na działce rolnej to 3,87 ha.

W takiej sytuacji należy sprawdzić:

Czy uprawa została narysowana poprawnie?

Czy dodano wszystkie działki będące w moim posiadaniu?

- A. Uprawa została narysowana poprawnie, bo zmieniła się granica działki 38 i część działki 37 została połączona z działką 38.

➔ **NALEŻY RĘCZNIE ZWIĘKSZYĆ POWIERZCHNIĘ NA DZIAŁCE ROLNEJ**

Narysowanie i zatwierdzenie uprawy częściowo poza działkami z wniosku powoduje automatyczne zgłoszenie rozbieżności dla działki 38. Dla działek rolnych położonych na takich działkach referencyjnych (w przykładzie 38) możemy poprawiać ręcznie dane (ikona z ołówkiem)

Po kliknięciu w ikonę ołówka pojawi się okno, w którym należy wpisać poprawną powierzchnię. Uwaga, nie może być większa niż ta narysowana w zakładce MAPA (4,43 ha)

A Jabłoń Powierzchnia: 3,87 ha

Podstawowe płatności:
PWD

Położenia działki rolnej

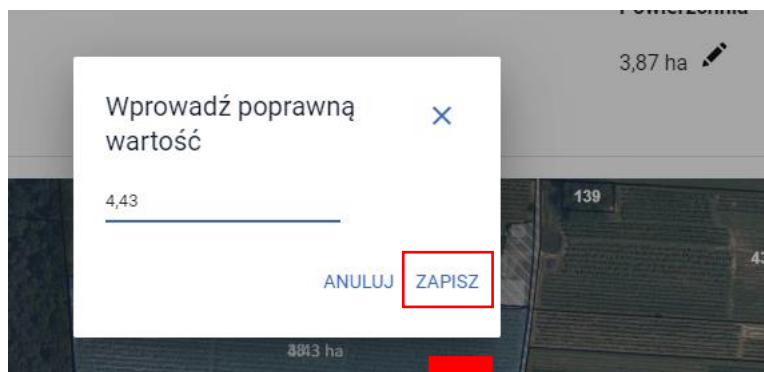
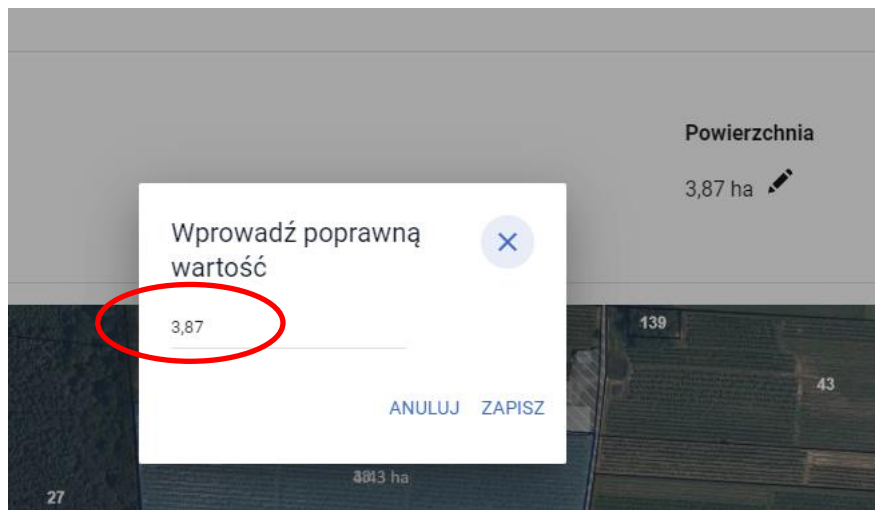
Działka referencyjna

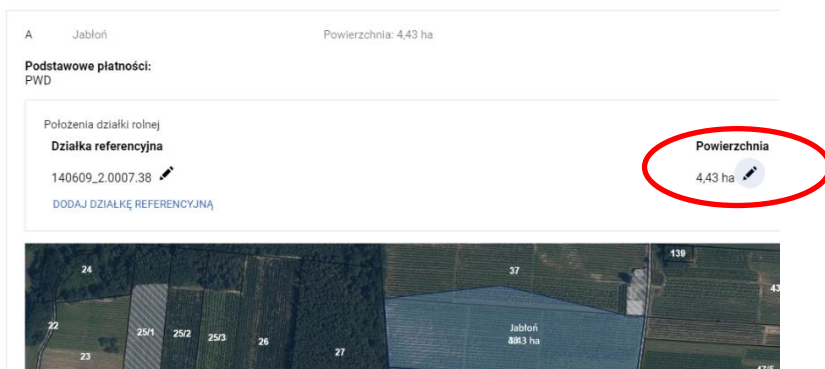
140609_2.0007.38 

[DODAJ DZIAŁKĘ REFERENCYJNĄ](#)

Powierzchnia

3,87 ha 

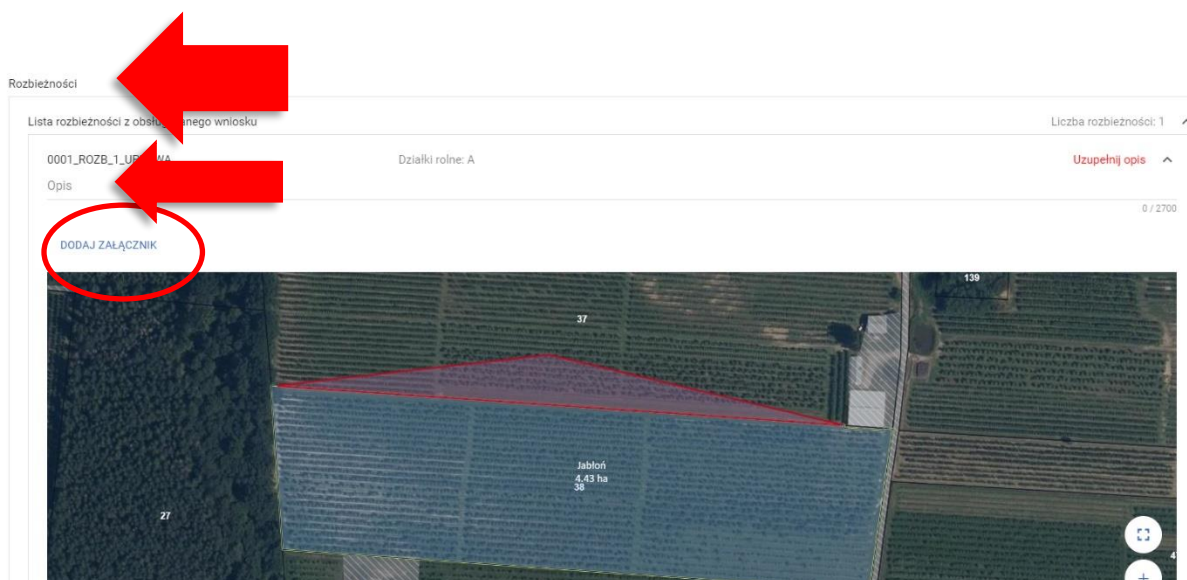




W powyższym przykładzie działka nie jest położona na obszarze ONW, jednak w przypadku gdyby tak było należy również dla tego obszaru uzupełnić poprawnie wartości po kliknięciu w symbol ołówka.

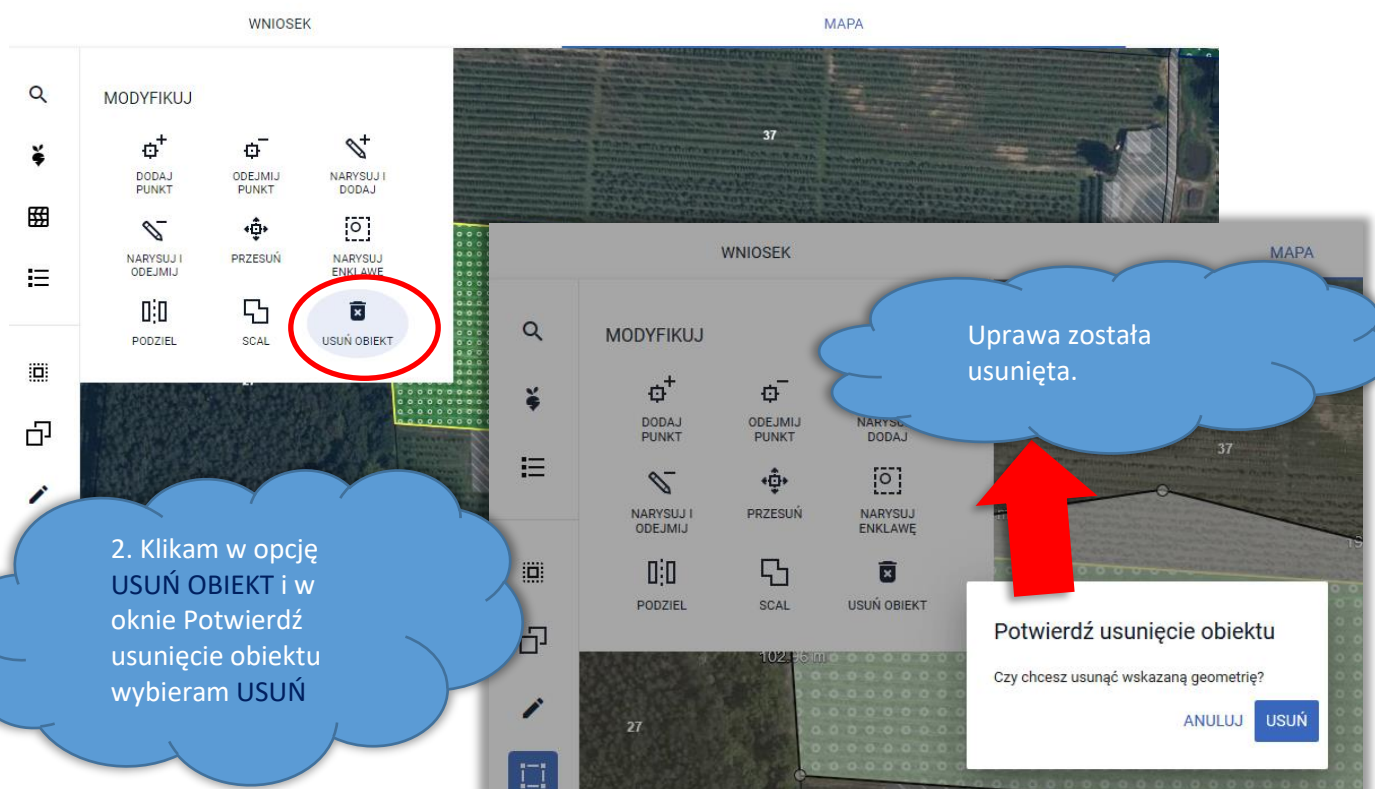
UWAGA!

W powyższym przypadku należy także przejść do sekcji Rozbieżności w zakładce WNIOSEK. Niezbędne jest uzupełnienie pola „Opis” gdzie należy wpisać informację, dlaczego granica uprawy została narysowana w ten sposób oraz w ramach załącznika dołączyć skan dokumentu potwierdzającego zmianę przebiegu granicy działki.

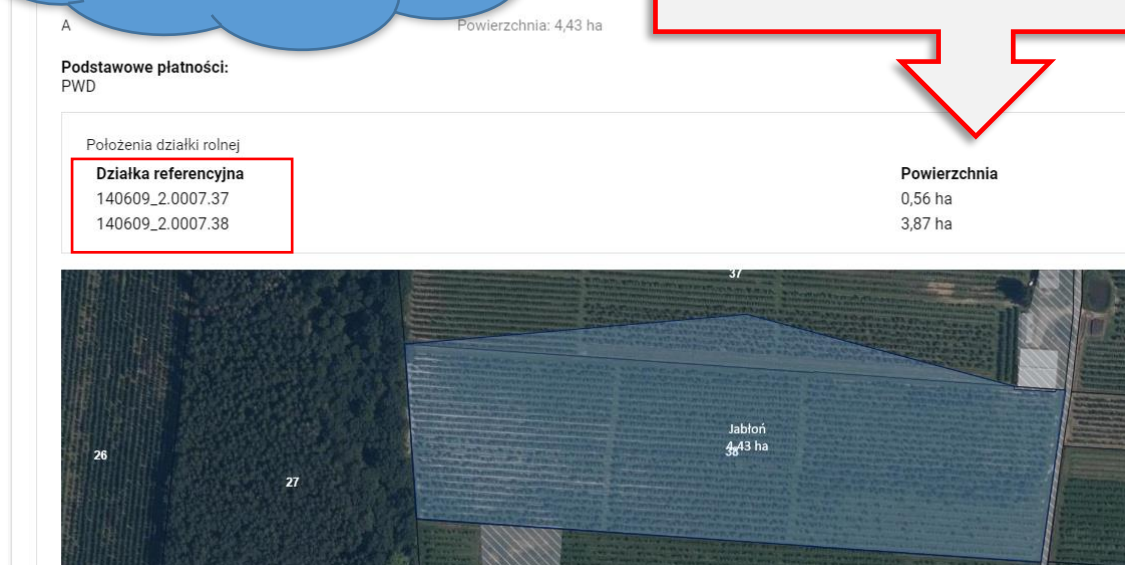
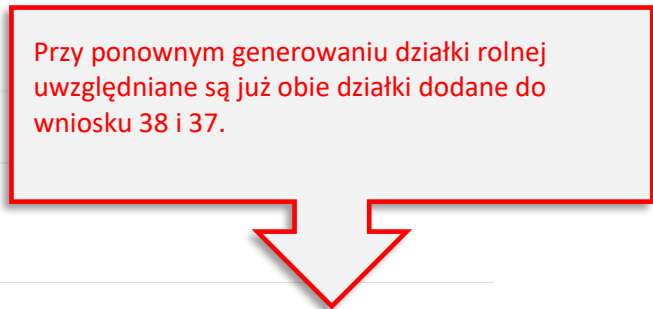
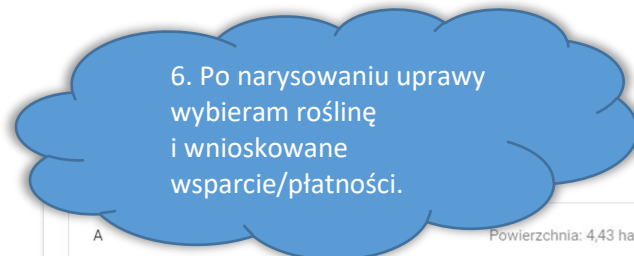
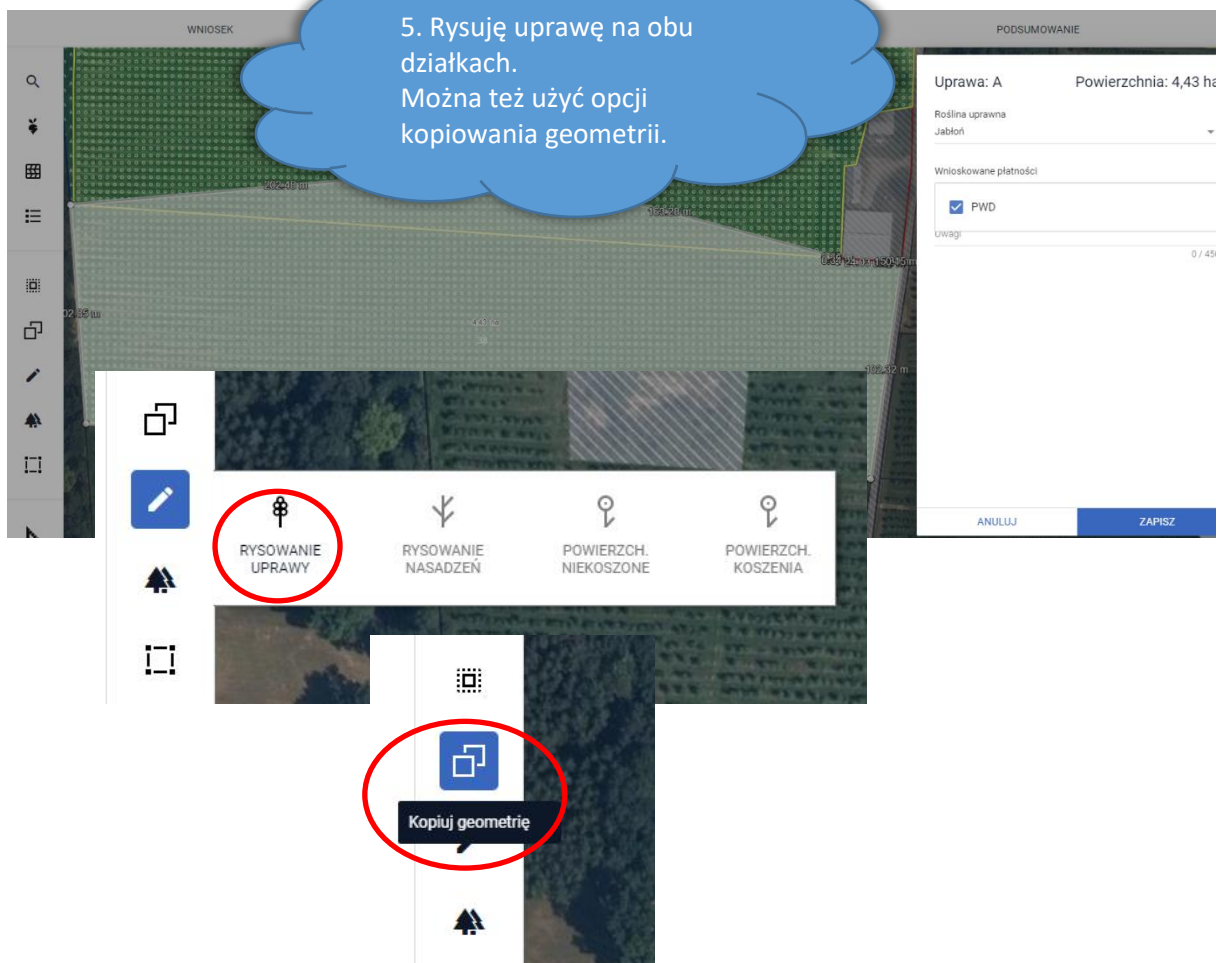


B. Uprawa została narysowana prawidłowo, w moim posiadaniu jest także część działki 37 a więc do wniosku powinna zostać dodana także działka 37.

➔ NALEŻY PRZEJŚĆ DO ZAKŁADKI MAPA, USUNĄĆ UPRAWĘ, DODAC DZIAŁKĘ 37, PONOWNIE UTWORZYĆ UPRAWĘ



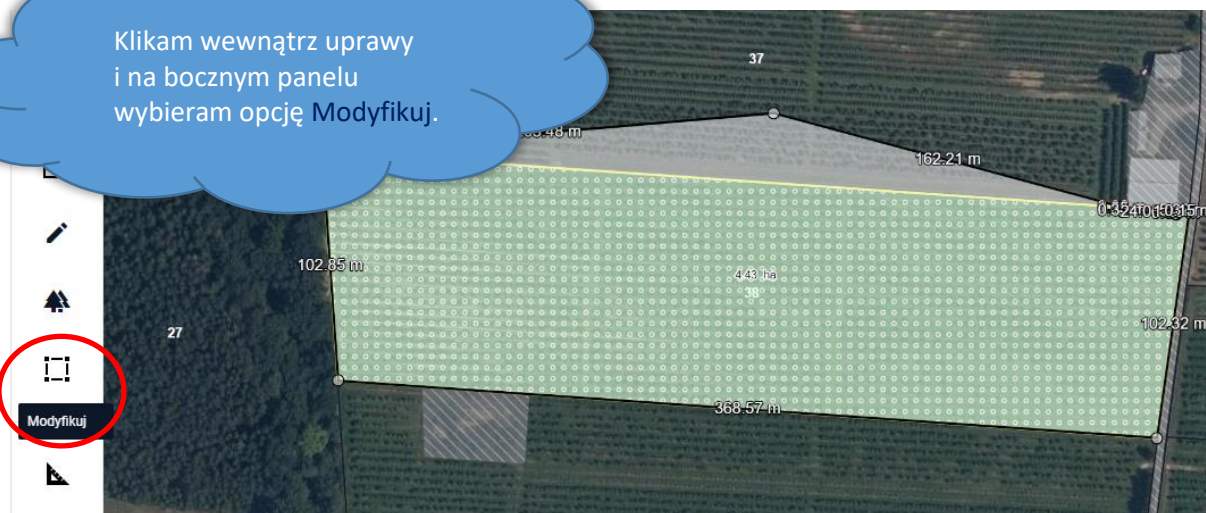




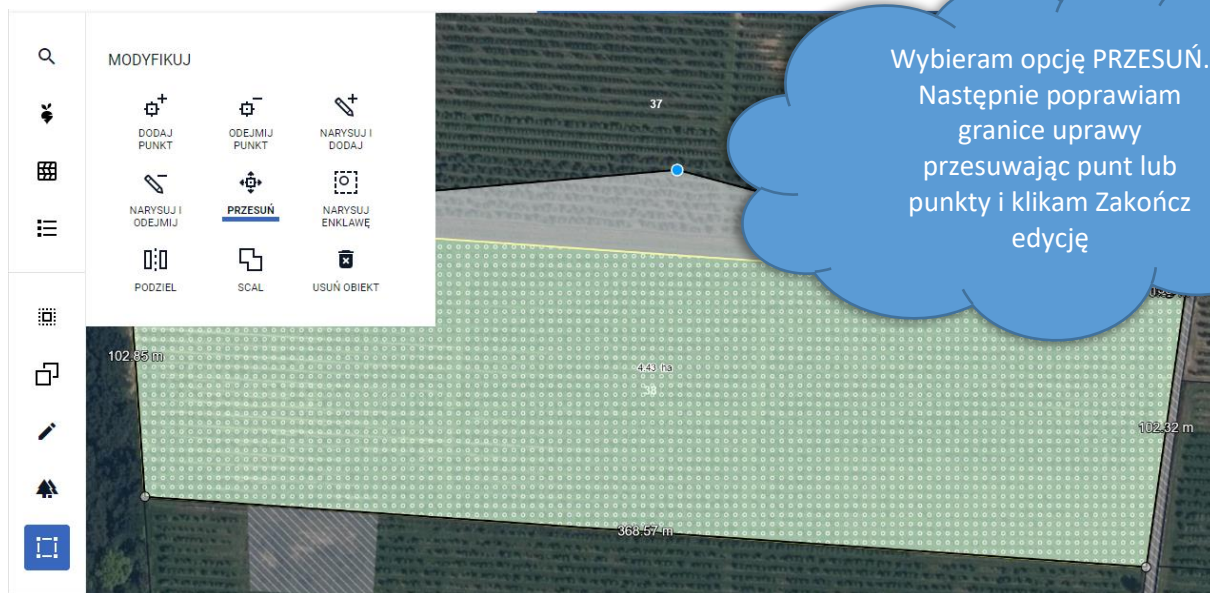
C. Uprawa została błędnie narysowana, w rzeczywistości mój sad jest położony tylko na działce 38.

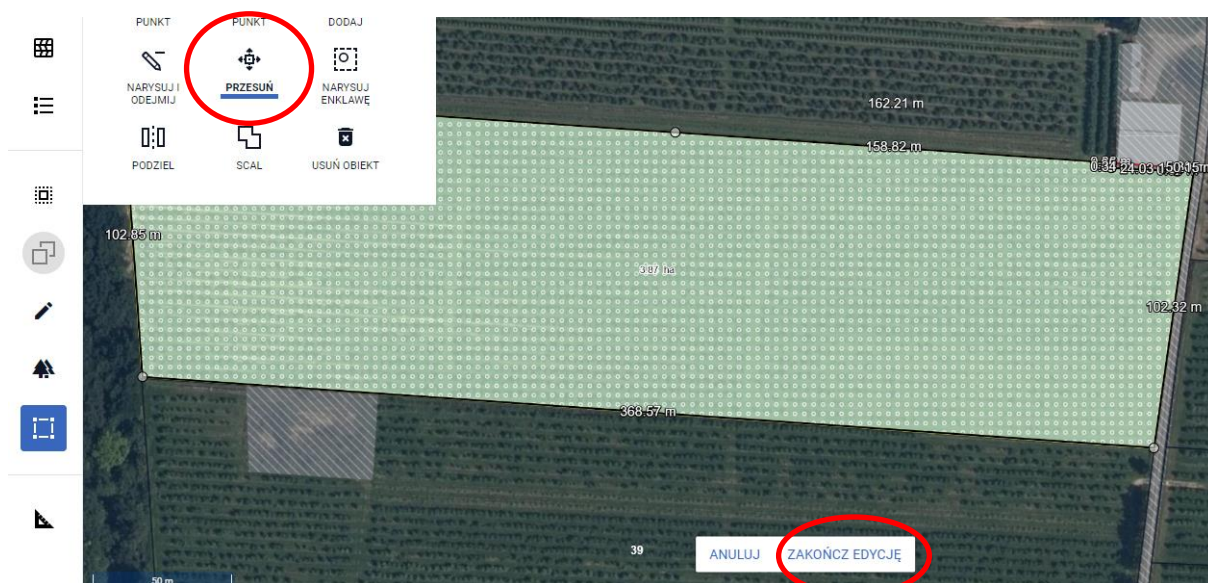
➔ NALEŻY PRZEJŚĆ DO ZAKŁADKI MAPY I POPRAWIĆ GRANICE UPRAWY

Klikam wewnątrz uprawy
i na bocznym panelu
wybieram opcję **Modyfikuj**.

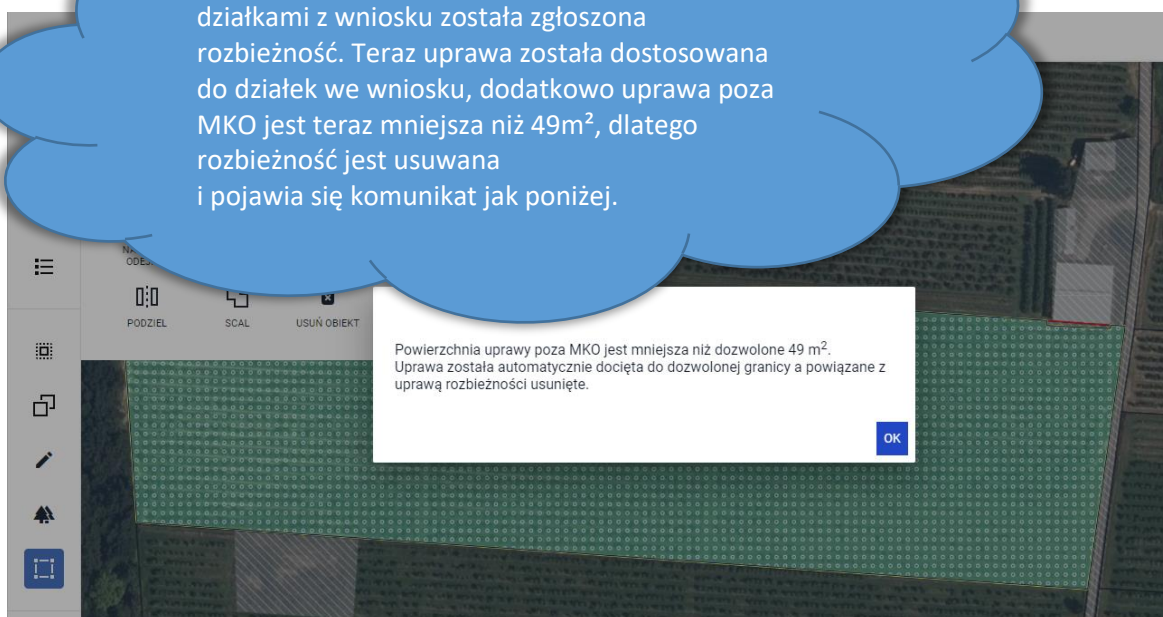


Wybieram opcję **PRZESUŃ**.
Następnie poprawiam
granice uprawy
przesuwając punkt lub
punkty i klikam **Zakończ**
edycję

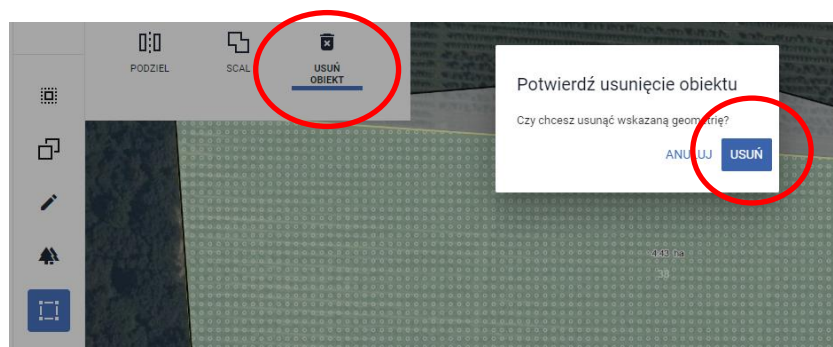




W przykładzie podczas rysowania uprawy poza działkami z wniosku została zgłoszona rozbieżność. Teraz uprawa została dostosowana do działek we wniosku, dodatkowo uprawa poza MKO jest teraz mniejsza niż 49m², dlatego rozbieżność jest usuwana i pojawia się komunikat jak poniżej.

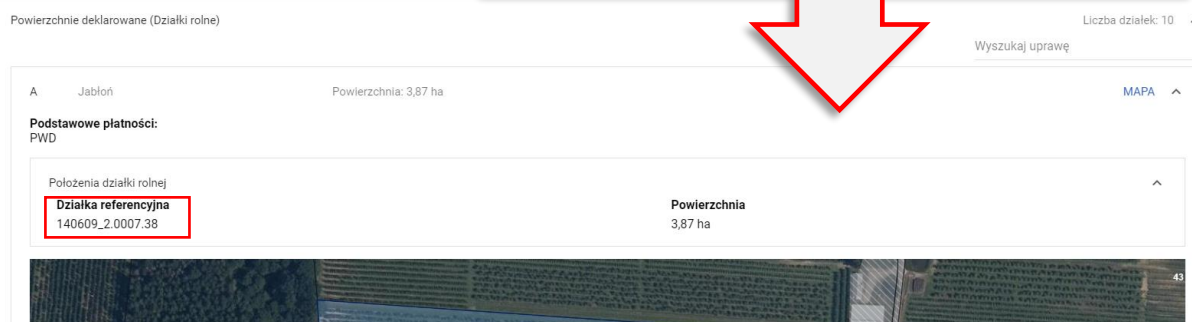


➔ MOŻLIWE JEST TAKŻE USUNIĘCIE UPRAWY I NARYSOWANIE JEJ PONOWNIE



Po wykonaniu powyższych czynności działki rolne zostaną wygenerowane prawidłowo.

Przy generowaniu działki rolnej uwzględniana jest tylko dodana do wniosku działka 38.



10. WARUNKOWOŚĆ

Zgodnie z przepisami rozporządzenia w sprawie norm oraz szczegółowych warunków ich stosowania, przyznanie płatności obszarowych od kampanii 2023 w pełnej wysokości uzależnione jest od spełnienia przez beneficjenta szeregu podstawowych norm i wymogów związanych przede wszystkim z ochroną środowiska i klimatu. Obowiązki te tworzą podstawowy poziom tzw. zielonej architektury WPR zwany warunkowością.

Składa się ona z wymogów podstawowych w zakresie zarządzania (wymogi SMR) oraz norm dobrej kultury rolnej zgodnej z ochroną środowiska (normy GAEC), odnoszących się do następujących obszarów: (a) klimat i środowisko, (b) zdrowie publiczne, zdrowie zwierząt i zdrowie roślin, (c) dobrostan zwierząt.

Są to wymogi obowiązkowe, które muszą spełniać wszyscy rolnicy ubiegający się o płatności bezpośrednie oraz płatności w ramach interwencji II filaru. W przypadku ich niewypełnienia przez rolnika dokonywane będzie odpowiednie zmniejszenie przyznawanych płatności.

Należy mieć na uwadze, że ze względu na konieczność zapewnienia bezpieczeństwa żywnościowego w obliczu wojny na Ukrainie przepisy unijne umożliwiły państwom członkowskim skorzystanie w 2023 roku z tymczasowego odstępstwa od stosowania normy GAEC 7 - zmianowania upraw i częściowo GAEC 8 - zakaz produkcji na ugorach.

Oznacza to, że w roku 2023 aplikacja nie weryfikuje obowiązku zmianowania upraw w odniesieniu do deklaracji z roku 2022. Jednocześnie aplikacja umożliwia wybór rośliny „Ugór z uprawą” z koniecznością wskazania konkretnej rośliny, której produkcja będzie prowadzona na gruntach ugorowanych. Ważną kwestią w kontekście powyższego jest fakt, że na ugorach nie można uprawiać kukurydzy, soi i zagajników o krótkiej rotacji i takich roślin aplikacja w polu „Ugór z uprawą – Roślina na ugorze” nie wyświetli uniemożliwiając tym samym ich wybór.

Odstępstwo od stosowania normy GAEC8 nie dotyczy przeznaczenia minimalnego udziału gruntów ornych na obszary nieprodukcyjne. Oznacza to, że rolnicy posiadający w swoich gospodarstwach

powyżej 10 ha gruntów ornych zobowiązani są do zapewnienia na części swoich gruntów, w ramach wypełnienia normy:

- minimalnego udziału co najmniej 4% gruntów ornych na poziomie gospodarstwa przeznaczonych na obszary i elementy nieprodukcyjne, w tym grunty ugorowane lub
- minimalnego udziału co najmniej 7% gruntów ornych na poziomie gospodarstwa przeznaczonych na obszary i elementy nieprodukcyjne, w tym grunty ugorowane oraz międzyplony lub uprawy wiążące azot, uprawiane bez stosowania środków ochrony roślin, z czego 3% stanowią obszary i elementy nieprodukcyjne, w tym grunty ugorowane.

Aplikacja eWniosekPlus w 2023 realizuje sprawdzenia w zakresie normy GAEC8 – przeznaczenie odpowiedniego % gruntów ornych na obszary i elementy nieprodukcyjne, deklaracji rośliny uprawnej na ugorze, oraz GAEC9 w zakresie weryfikacji powierzchni i zadeklarowanej uprawy na obszarach, dla których została wyznaczona warstwa PZ Obszary cenne 2023.

W celu wypełnienia pierwszej ze wskazanych norm (GAEC8) rolnik może zadeklarować w eWniosekPlus obszary i obiekty nieprodukcyjne tzw. „trwałe”, np. elementy krajobrazu objęte obowiązkiem zachowania w ramach normy GAEC8 (rowy do 2 m, oczka wodne poniżej 100 m², drzewa będące pomnikami przyrody) jak również żywopłoty/pasy zadrzewione, zadrzewienia liniowe, pojedyncze drzewa, zagajniki śródpolne (do 5000 m²), rowy (powyżej 2 m), oczka wodne (od 100 do 5000 m²), miedze śródpolne i strefy buforowe objęte normą GAEC 4, pasy gruntów kwalifikujące się do płatności wzdłuż obrzeży lasu (bez produkcji), którymi zamierza realizować obowiązek dotyczący przeznaczenia określonej powierzchni na obszary i elementy nieprodukcyjne. Jednocześnie obszarami nieprodukcyjnymi deklarowanymi przez rolnika nadal mogą być grunty ugorowane i grunty ugorowane z roślinami miododajnymi (deklaracja ugoru lub ugoru z roślinami miododajnymi).

We wnioskach rolników, w których aplikacja wykryje (na podstawie danych z personalizacji wniosków na kampanię 2023) powierzchnię gruntów ornych przekraczających 9,5 ha w zakładce WNIOSEK pojawi się panel NORMY z etykietą „Powierzchnia zgłoszonych ENP”, która w zależności od deklaracji rolnika zaprezentuje wartość powierzchni przeznaczoną na utrzymanie elementów nieprodukcyjnych (na moment otwarcia po raz pierwszy wniosku roboczego wartość wynosi 0,00 ha).

Kreator wniosku o płatności 2023

WNIOSEK MAPA PODSUMOWANIE

Płatności Liczba płatności: 14

Działy referencyjne
Całkowita powierzchnia kwalifikowalna do płatności PWD: 22,88 ha Liczba działek: 4

Powierzchnie deklarowane (Działy rolne) Liczba działek: 7

Normy
Powierzchnia zgłoszonych ENP: 0,0000 ha

Ekoschemat Rolnictwo Węglowe

Spółdzielnie

Rolnik aktywny zawodowo

Załączniki

Rozbieżności

Zgody i zobowiązania uzupełnij zgody

Po jej rozwinięciu i kliknięciu w panel Podsumowanie danych w zakresie normy GAEC8 aplikacja zaprezentuje wstępne procentowe wyliczenia oraz informacje o spełnieniu/niespełnieniu wymogów w ramach normy GAEC8.

Należy mieć jednak na uwadze, że wszystkie wyliczenia mają charakter wstępny, a dane zdefiniowane we wniosku będą weryfikowane na etapie prowadzonego postępowania administracyjnego, uwzględniającego wyniki wszystkich obowiązkowych kontroli, które mogą mieć wpływ na zaprezentowane wyliczenia.

Kreator wniosku o płatności 2023

WNIOSEK

MAPA

Płatności

Działki referencyjne

Całkowita powierzchnia kwalifikowalna do płatności PWD: 22,88 ha

Powierzchnie deklarowane (Działki rolne)

Normy

Powierzchnia zgłoszonych ENP: 0,0000 ha

Podsumowanie danych w zakresie normy GAEC8

Ekoschemat Rolnictwo Węglowe

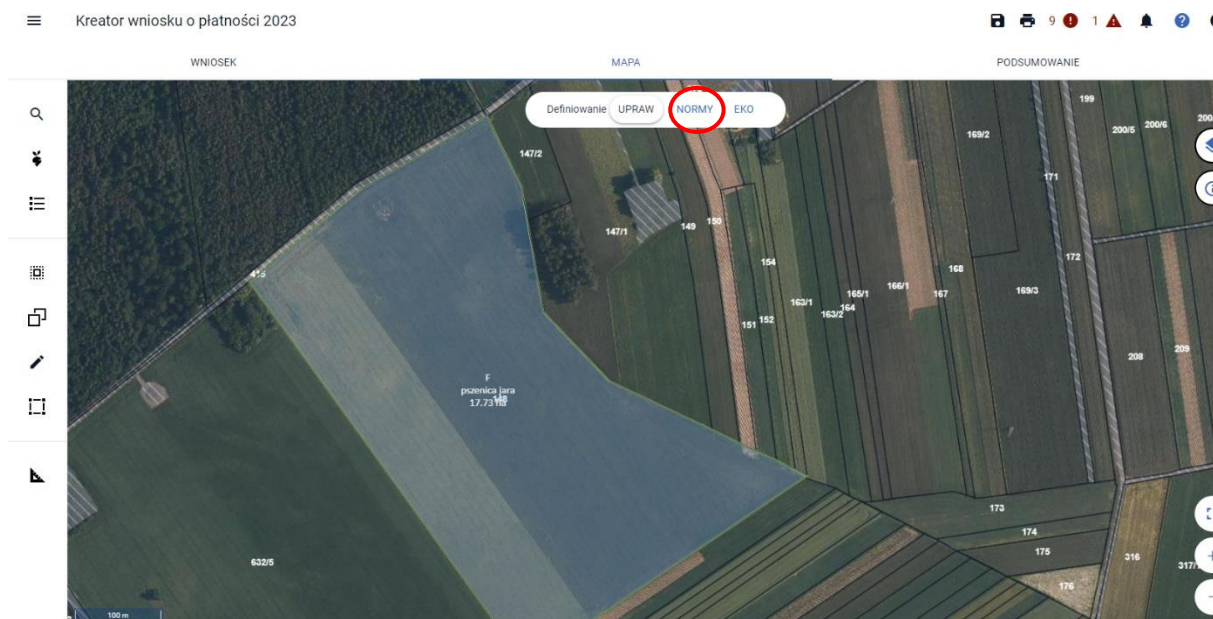
Podsumowanie danych w zakresie normy GAEC8

Powierzchnia gruntów ornych w gospodarstwie:	21,93 ha
Udział (%) gruntów ornych na poziomie gospodarstwa przeznaczonych na obszary i elementy nieprodukcyjne, w tym grunty ugorowane:	0,00%
Udział (%) gruntów ornych na poziomie gospodarstwa przeznaczonych na obszary i elementy nieprodukcyjne, w tym grunty ugorowane oraz międzyplony lub uprawy wiążące azot, uprawiane bez stosowania środków ochrony roślin:	0,00%
Czy wymóg GAEC8 spełniony w gospodarstwie:	NIE
Zwolnienie z wymogów GAEC8	
Udział powierzchni trwałych użytków zielonych:	3,68%
Udział powierzchni gruntów ornych wykorzystywanych do produkcji traw, innych zielnych roślin pastewnych, ugorowanych lub wykorzystywanych do uprawy roślin strączkowych:	0,00%
Zwolnienie z wymogów GAEC8:	NIE

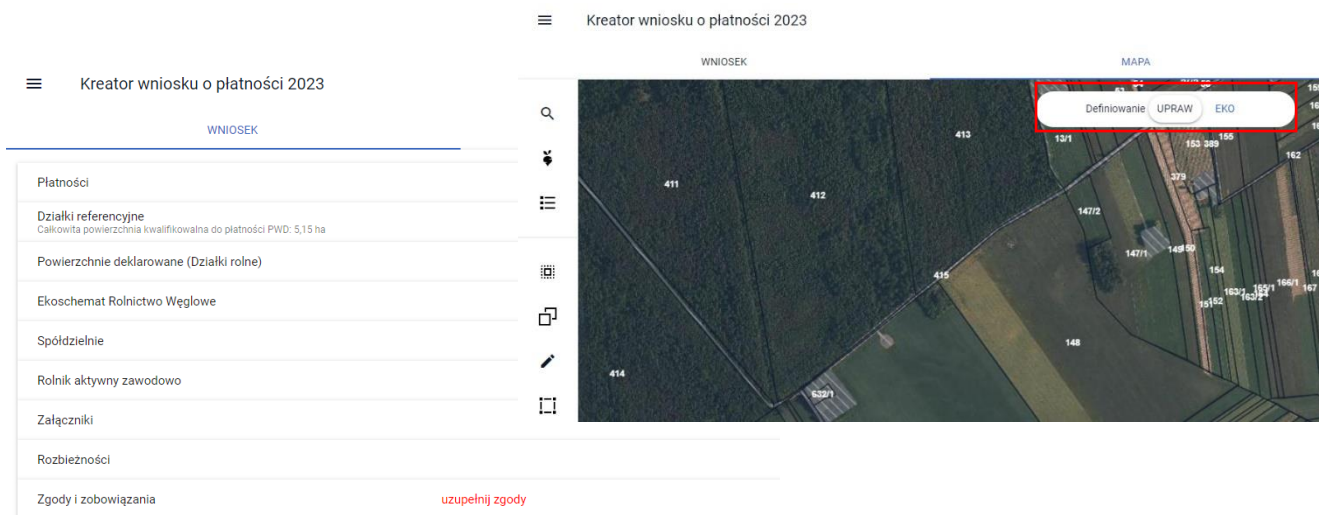
W odniesieniu do powyższego zrzutu, w panelu tym prezentowane są również informacje o zwolnieniach z konieczności realizacji wymogów normy GAEC8 nawet jeśli rolnik posiada ponad 10 ha gruntów ornych w gospodarstwie. Dotyczy to sytuacji, w której więcej niż 75 % powierzchni gruntów ornych wykorzystywana jest do produkcji traw lub innych zielnych roślin pastewnych lub ugorowanych lub wykorzystywanych do uprawy roślin bobowatych. Zwolnieniom, o których mowa podlegają również gospodarstwa, w których ponad 75 % użytków rolnych stanowią TUZ-y lub obszary wykorzystywane do produkcji traw lub innych zielnych roślin pastewnych.

Więcej szczegółów o wyliczeniach w ramach normy GAEC8 znajduje się w części 7 Instrukcji dotyczącej błędów kontroli kompletności.

Sama deklaracja elementów nieprodukcyjnych w aplikacji odbywa się z poziomu zakładki MAPA. Podobnie jak sekcja NORMY w zakładce WNIOSEK, taki profil o tej samej nazwie pojawi się na mapie w sytuacji gdy aplikacja wykryje co najmniej 9,5 ha gruntów ornych w gospodarstwie.



Jeśli rolnik w 2022 roku deklarował np. 5 ha gruntów ornych, przy pierwszym zalogowaniu do aplikacji i uruchomieniu spersonalizowanego na tej podstawie wniosku, zarówno sekcja NORMY w zakładce WNIOSEK jak i profil o tej samej nazwie na MAPIE nie będą prezentowane.

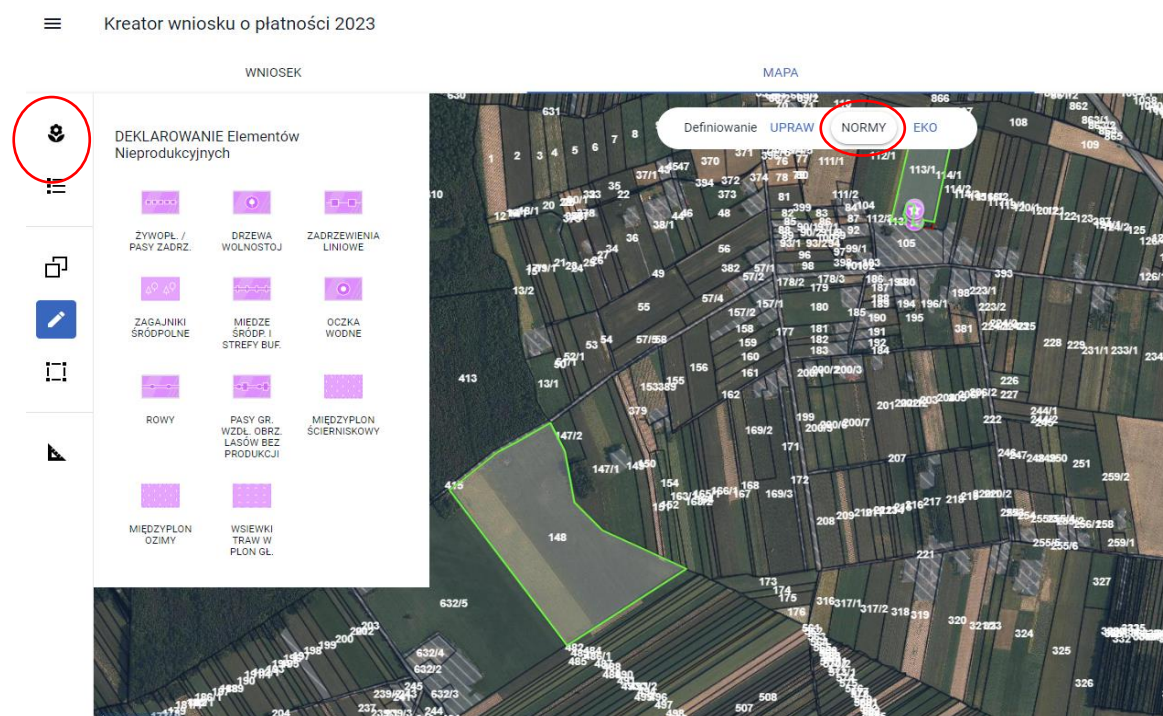


Jeśli w toku wypełniania pierwszego – spersonalizowanego na podstawie wniosku z 2022 r. rolnik zwiększy powierzchnię gruntów ornych tak, że przekroczy ona 9,5 ha, sekcja i profil NORMY zostaną aktywowane.

W przypadku gdy rolnik logując się po raz pierwszy do aplikacji w 2023 roku będzie mieć aktywne sekcję i profil NORMY, ale w trakcie wypełniania wniosku usunie część działek stanowiących grunt orny, zmniejszając ich powierzchnię do wartości poniżej 9,5 ha, sekcja i profil nie będą już

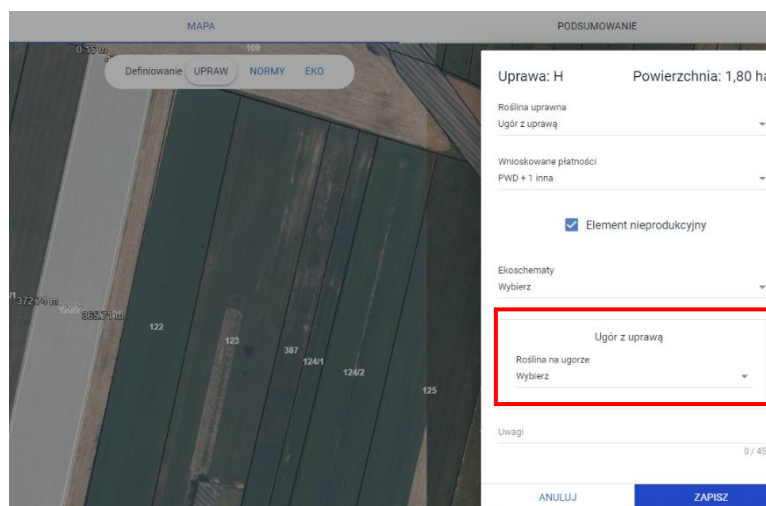
wyświetlane. Aplikacja w powyższych zakresach działa dynamicznie i dostosowuje prezentację określonych sekcji i profili w zależności od powierzchni zadeklarowanych upraw na gruntach ornych.

Deklaracja elementów i obszarów nieprodukcyjnych na mapie odbywa się na analogicznych zasadach jakie do kampanii 2022 obowiązywały w przypadku deklaracji elementów proekologicznych EFA. Co do zasady wszystkie możliwe do zadeklarowania elementy i obszary nieprodukcyjne pokrywają się z dotychczasowymi elementami EFA. W ramach deklaracji ENP nie można jedynie zadeklarować zagajników o krótkiej rotacji (EFA12) oraz pasów gruntów kwalifikujących się do płatności wzdłuż obrzeży lasu z produkcją (EFA11), których deklaracja była możliwa do kampanii 2022.

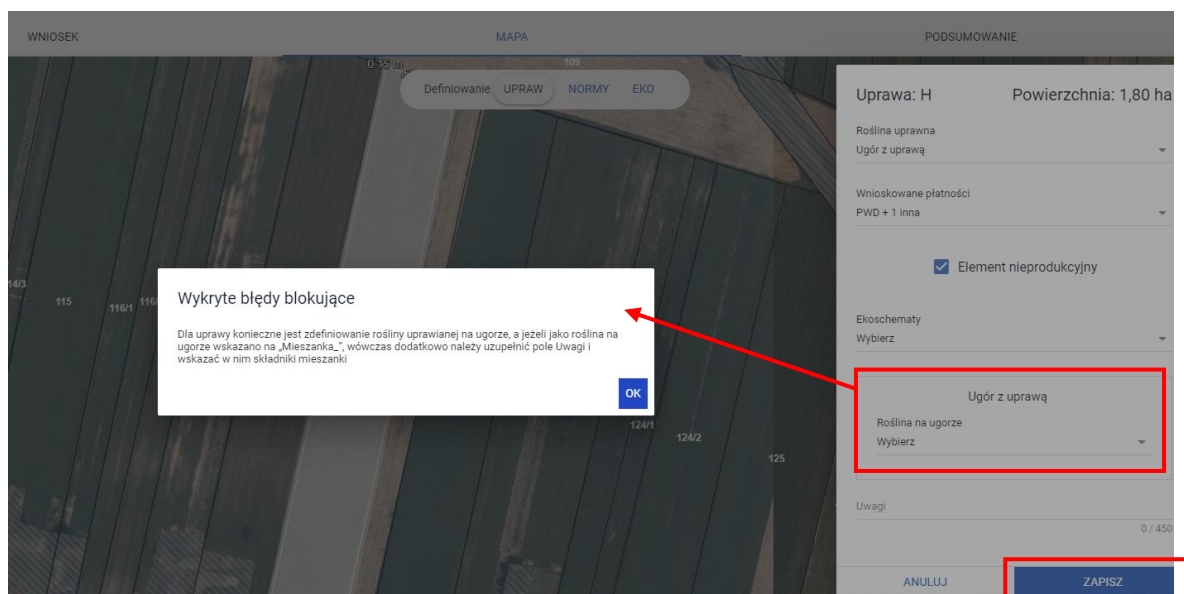


Deklaracja na mapie ugoru związana z częściowym odstępstwem od zakazu produkcji na tym obszarze w ramach normy GAEC8. Wybór rośliny uprawnej „Ugór z uprawą”

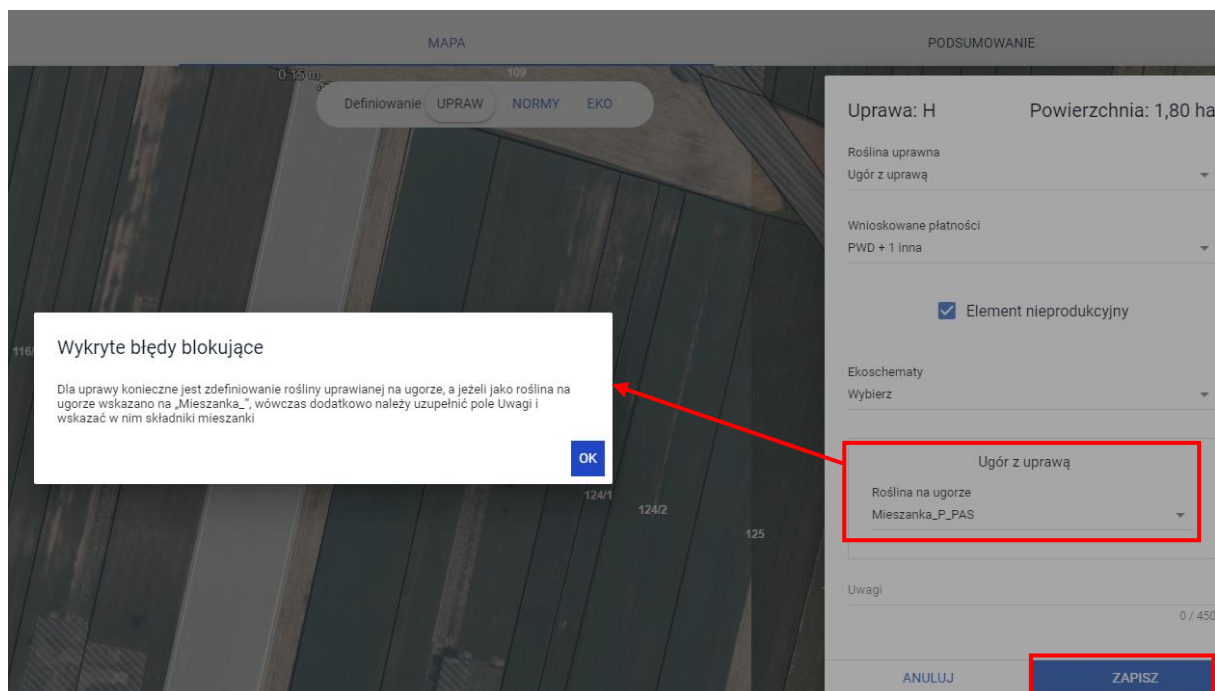
Wybierając w aplikacji na mapie roślinę „Ugór z uprawą” należy mieć na uwadze powyższe tj. obowiązek wskazania rośliny, która w ramach częściowego odstępstwa od normy GAEC8 została zasiana na obszarze ugorowanym.



Jeśli pole Roślina na ugorze nie zostanie uzupełnione, aplikacja zaprezentuje komunikat blokujący i do czasu poprawy uniemożliwi zapis danych uprawy.



W sytuacji gdy zgodnie z treścią komunikatu blokującego, użytkownik jako roślinę na ugorze wskaże pozycję „mieszanka_” aplikacja, do czasu uzupełnienia pola Uwagi gdzie należy wskazać składniki takiej mieszanki uniemożliwi zapis danych uprawy.



Po zmianie uprawy, w przykładzie cykoria i zapisie danych, aplikacja utworzy działkę rolną z uprawą główną „Ugór z uprawą”. Ponadto, w szczegółach działki rolnej w zakładce WNIOSEK zaprezentowana zostanie dodatkowa sekcja odnosząca się do danych uprawy na ugorze.

Uprawa: H Powierzchnia: 1,80 ha

Roślina uprawna
Ugór z uprawą

Wnioskowane płatności
PWD + 1 inna

☒ Element nieprodukcyjny

Ekoschematy
Wybierz

Ugór z uprawą
Roślina na ugorze
cykoria

Uwagi
0 / 450

ANULUJ ZAPISZ

Zaznaczony na TAK checkbox „Element nieprodukcyjny” dotyczy automatycznego utworzenia elementu nieprodukcyjnego ENP na podstawie zadeklarowanej uprawy celem wypełnienia wymogów normy GAEC8 (automatyczne tworzenie Elementu nieprodukcyjnego odnosi się do upraw ugorowanych oraz wiążących azot). Jeśli rolnik nie chce przeznaczać ugoru lub upraw wiążących azot na potrzeby wypełnienia normy GAEC8 ponieważ posiada w gospodarstwie inne elementy i obszary nieprodukcyjne, którymi może realizować wymogi w ramach normy, może odznaczyć checkbox. Szczegóły w części 5_Zakładka MAPA

≡ Kreator wniosku o płatności 2023

WNIOSEK MAPA PODSUMOWANIE

F	pszenica jara	Powierzchnia: 17,73 ha	Powierzchnia ONW: 17,73 ha	MAPA
G	TUZ	Powierzchnia: 0,84 ha	Powierzchnia ONW: 0,84 ha	MAPA
H	Ugór z uprawą	Powierzchnia: 1,80 ha	Powierzchnia ONW: 1,80 ha	MAPA

Podstawowe płatności:
PWD, ONW

Dodatkowe dane uprawy ugor
Roślina na ugorze: cykoria

Położenia działki rolnej

Działka referencyjna	Powierzchnia	Obszar ONW	Powierzchnia ONW
100907_2.0006.120/2	1,80 ha	ONW_5	1,80 ha

Szczegóły dotyczące deklaracji elementów i obszarów nieprodukcyjnych na mapie znajdują się w dalszej części instrukcji w rozdziale poświęconemu w całości elementom i obszarom nieprodukcyjnym w części 5_Zakładka Mapa.

W odniesieniu do normy GAEC9, w ramach kontroli kompletności wniosku sprawdzane jest czy na działce referencyjnej, na której zgodnie z danymi w bazie referencyjnej ARiMR znajduje się trwały użytek zielony wrażliwy pod względem środowiskowym, rolnik zadeklarował uprawę TUZ a więc powierzchnia ta użytkowana jest jako trwały użytek zielony i czy jej powierzchnia

pokrywa się z tą, która wynika z bazy referencyjnej.

Uwaga!

W przypadku wyznaczonych trwałych użytków zielonych wartościowych pod względem środowiskowym, obowiązkowa praktyka w ramach warunkowości polega na:

- zakazie przekształcania i zaorywania wyznaczonych TUZ wartościowych pod względem środowiskowym,
- obowiązku ponownego przekształcenia danego obszaru w trwały użytek zielony w przypadku jego przekształcenia lub zaorania,
- terminowym wypełnieniu obowiązku przywrócenia TUZ wartościowych pod względem środowiskowym – nie później niż do 31 maja roku następującego po roku złożenia wniosku o przyznanie płatności bezpośrednich.

Przekształcenie, w tym zaoranie, trwałych użytków zielonych wartościowych pod względem środowiskowym skutkować będzie zmniejszeniem przyznanych płatności w odniesieniu do całego gospodarstwa.

W przypadku, gdy rolnik na działce referencyjnej, dla której wyznaczono obszar PZ Obszar Cenny 2023, deklaruje powierzchnię TUZ mniejszą niż powierzchnia trwałego użytku zielonego wrażliwego pod względem środowiskowym wynikająca z bazy referencyjnej lub zadeklaruje inną uprawę niż TUZ, aplikacja wygeneruje błędy kompletności:

Błędy Liczba błędów: 6

Dla działki referencyjnej 301006_2.0025.89 nie udało się pobrać granicy odniesienia działki oraz powierzchni PEG. Może to wynikać z wprowadzenia i dodania do gospodarstwa błędnego identyfikatora działki lub jej podziału, scalenia czy przeniechania.

Na działce referencyjnej 301006_2.0003.8 wyrysowano / zgłoszono uprawy TUZ i/lub TUZ_C, dla których łączna powierzchnia jest mniejsza od wartości PEG_TUZ_C_OC (powierzchnia trwałych użytków zielonych wrażliwych pod względem środowiskowym) ujętych w danych referencyjnych.

Powierzchnia uprawy C ugor jest mniejsza od 0,10ha. Warunkiem przyznania płatności dla danej uprawy jest spełnienie wymogu minimalnej powierzchni 0,10 ha, przy czym w ramach tej powierzchni uwzględnia się również inne przylegające uprawy stanowiące łącznie zwarty obszar. Jeżeli ww. zwarty obszar nie będzie posiadał minimum 0,10ha wówczas dla takich upraw nastąpi odmowa przyznania płatności za

MAPA
PODSUMOWANIE

☐ Korytarze ekologiczne

☐ Natura 2000 OSO

☐ Natura 2000 SOO

☐ Obszary azotanowe

☐ Obszary Chronionego Krajobrazu

☐ Parki Krajobrazowe wraz z otulinami

☐ Parki Narodowe wraz z otulinami

☐ Rezerваты Przyrody wraz z otulinami

☒ **Obszar cenny 2023**

☒ Obszary specjalne

☐ Tereny o nachyleniu powyżej 12%

Błędy Liczba błędów: 7

Dla działki referencyjnej 301006_2.0025.89 nie udało się pobrać granicy odniesienia działki oraz powierzchni PEG. Może to wynikać z wprowadzenia i dodania do gospodarstwa błędnego identyfikatora działki lub jej podziału, scalenia czy przenumerowania.

Na działce referencyjnej 301006_2.0003.8 nie zgłoszono upraw TUZ i/lub TUZ_C, a wg danych referencyjnych działka ta powinna zawierać powierzchnie trwałych użytków zielonych wrażliwych pod względem środowiskowym.

Powierzchnia uprawy C ugor jest mniejsza od 0,10ha. Warunkiem przyznania płatności dla danej uprawy jest spełnienie wymogu minimalnej powierzchni 0,10 ha, przy czym w ramach tej powierzchni uwzględnia się również inne przylegające uprawy stanowiące łącznie zwarty obszar. Jeżeli ww. zwarty obszar nie będzie posiadał minimum 0,10ha wówczas dla takich upraw nastąpi odmowa przyznania płatności ze względu na brak spełnienia warunku minimalnej powierzchni.

MAPA
PODSUMOWANIE

☐ Obszary azotanowe

☐ Obszary Chronionego Krajobrazu

☐ Parki Krajobrazowe wraz z otulinami

☐ Parki Narodowe wraz z otulinami

☐ Rezerваты Przyrody wraz z otulinami

☒ **Obszar cenny 2023**

☒ Obszary specjalne

☐ Tereny o nachyleniu powyżej 12%

☐ Tereny o nachyleniu powyżej 14%

☐ TUZ potencjalny

☐ Tp1

☐ Tp2

☐ Tp3

Powierzchnia uprawy I TUZ jest mniejsza od 0,10ha. Warunkiem przyznania płatności dla danej uprawy jest spełnienie wymogu minimalnej powierzchni 0,10 ha, przy czym w ramach tej powierzchni uwzględnia się również inne przylegające uprawy stanowiące łącznie zwarty obszar. Jeżeli ww. zwarty obszar nie będzie posiadał minimum 0,10ha wówczas dla takich upraw nastąpi odmowa przyznania płatności ze względu na brak spełnienia warunku minimalnej powierzchni.

Dla uprawy E pszenica jara o powierzchni 0.21 nie został spełniony warunek zakazu przekształcania lub zaorywania trwałych użytków zielonych wyznaczonych jako cenne na obszarach Natura 2000 w ramach normy GAEC9.

Na działce referencyjnej 301006_2.0025.3 wyrysowano / zgłoszono uprawy, których łączna powierzchnia przekracza maksymalny kwalifikowalny obszar uprawiony do płatności - MKO. Jeżeli dla działki zgłoszono rozbieżność a deklaracja jest zgodna ze stanem faktycznym wniosek może być wysłany z błędem.

Na działce referencyjnej 301006_2.0025.89

Błąd dotyczący niespełnienia warunku zakazu przekształcania lub zaorywania trwałych użytków zielonych wyznaczonych jako cenne na obszarach Natura 2000 w ramach normy GAEC9 generowany jest również w przypadku częściowego jego zaorania i wskazania na tym obszarze innej rośliny niż TUZ.

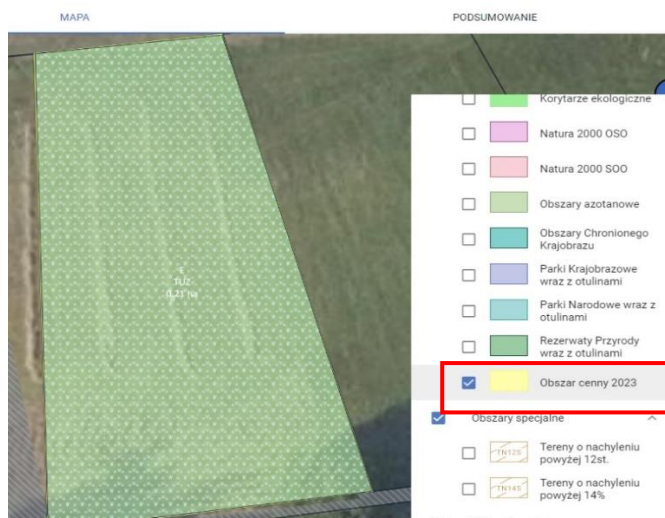


Jeśli deklaracja TUZ pokrywa się z powierzchnią wynikającą z bazy referencyjnej błędy kompletności nie są generowane.

Uwaga!

W przypadku, gdy część trwałego użytku zielonego wrażliwego pod względem środowiskowym została we wniosku zadeklarowana jako TUZ z cechą „niezgłoszona do płatności” nie stanowi to podstawy do nakładania sankcji na rolnika – grunt nadal jest utrzymywany jako trwały użytek zielony, nie jest tylko zgłaszany do płatności.

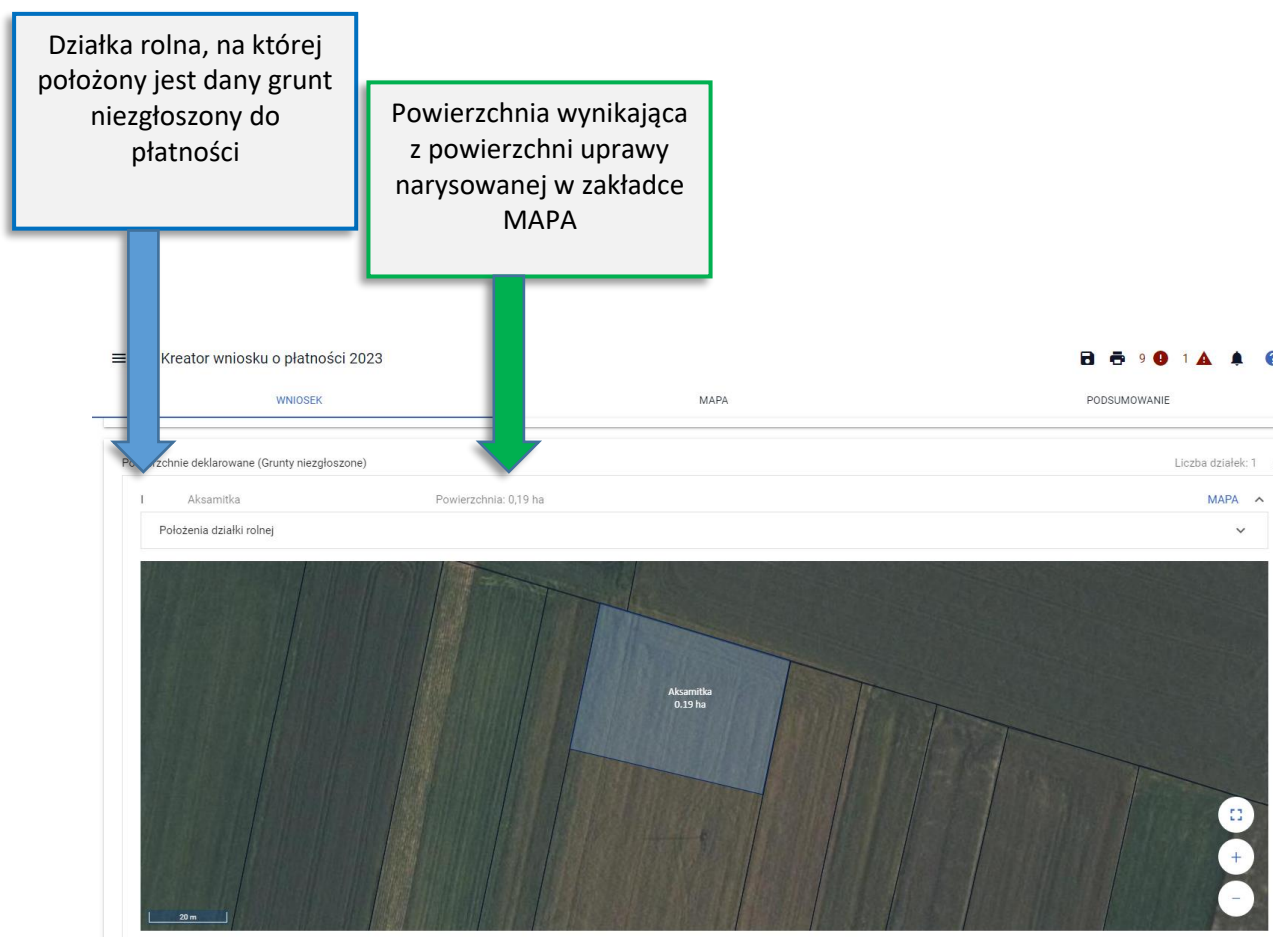
Warstwa trwałych użytków zielonych wrażliwych pod względem środowiskowym prezentowana jest na MAPIE w ramach warstwy „Obszar cenny 2023” (obszary określone w *rozporządzeniu Ministra Rolnictwa i Rozwoju Wsi w sprawie wyznaczenia trwałych użytków zielonych wrażliwych pod względem środowiskowym*).



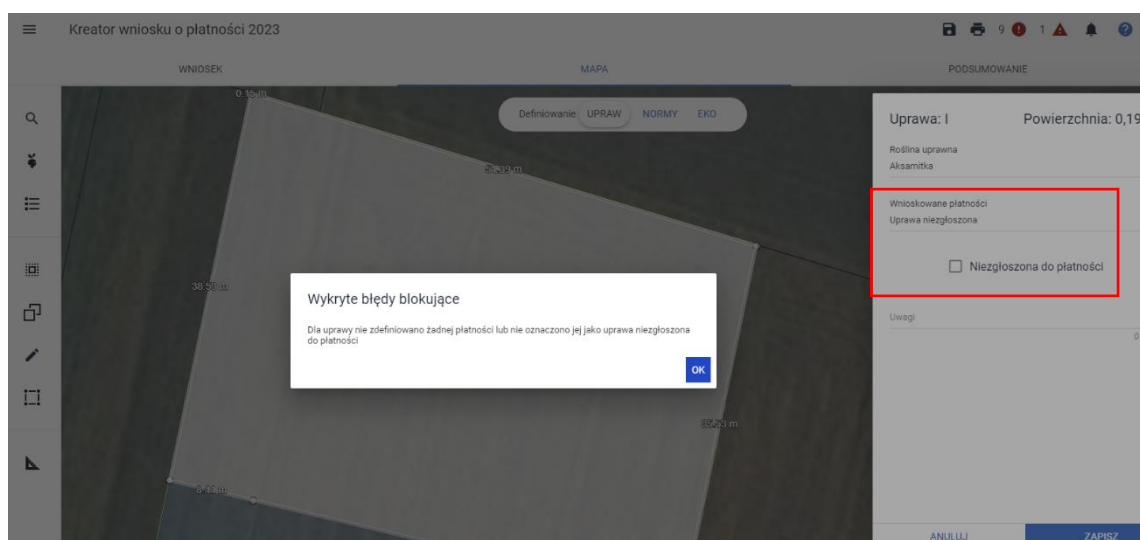
11. POWIERZCHNIE DEKLAROWANE (Grunty niezgłoszone)

W kampanii 2023 powierzchnie, które rolnik nie chce zgłosić do płatności będą tworzyły obiekty działek rolnych z przypisanym indywidualnie oznaczeniem. W efekcie będą to działki rolne niezgłoszone do płatności obejmujące obszary potencjalnie kwalifikujące się do przyznania płatności (ujęte także w polu Powierzchnia kwalifikującego się hektara ogółem), do których rolnik nie wnioskuje o żadne płatności i zaznaczył podczas ich deklaracji na mapie, w oknie edycji danych uprawy, checkbox „Niezgłoszona do płatności”. Takie powierzchnie powinny być położone na obszarze kwalifikującym się do przyznania płatności (MKO).

Ich deklaracja odbywa się na mapie na analogicznych zasadach jak deklaracja upraw zgłaszanych do płatności z tą różnicą, że zaznaczone automatycznie przez aplikację płatności, które do danej rośliny przysługują należy odznaczyć i zaznaczyć checkbox „Niezgłoszona do płatności”.



W przypadku braku wskazania wnioskowania o przynajmniej jedną płatność w deklaracji działki lub braku zaznaczenia checkboxu „Niezgłoszona do płatności” aplikacja zgłosi błąd blokujący zapis działki. W ramach poprawy należy zaznaczyć wskazany checkbox lub zaznaczyć wnioskowania o np. PWD.



12. ENP (obszary i elementy nieprodukcyjne)

Informacje o elementach i obszarach nieprodukcyjnych prezentowane są w sekcji NORMY w Danych szczegółowych elementów ENP.

Normy
Powierzchnia zgłoszonych ENP: 1,0389 ha

Pamiętaj, że dla ENP: ENP1, ENP1a, ENP14a, ENP14b, ENP14c i ENP15 obowiązuje zakaz stosowania środków ochrony roślin w okresie utrzymywania elementu ENP. W przypadku zamiaru zastosowania środków ochrony roślin należy usunąć dany ENP z listy deklarowanych elementów nieprodukcyjnych w zakładce MAPA.

Podsumowanie danych w zakresie normy GAEC8

Dane szczegółowe elementów ENP

ENP1.1 - grunty ugorowane	Zgłoszone ENP: 6 394,32 m ²
ENP7.1 - oczka wodne	Zgłoszone ENP: 437,22 m ²
ENP15.1 - uprawy wiążące azot	Zgłoszone ENP: 5 850,67 m ²

Po rozwinięciu szczegółów wybranego elementu nieprodukcyjnego widoczne są informacje o rodzaju elementu nieprodukcyjnego, faktycznej wielkości w ternie, powierzchni będącej wynikiem uwzględnienia współczynników ważenia i przekształcenia oraz położenie elementu nieprodukcyjnego na działce referencyjnej. Pojawienie się w tej sekcji danego elementu ENP jest wynikiem działań na mapie. Jeżeli rolnik nie chce deklarować jakiegoś elementu ENP powinien wrócić do zakładki MAPA i usunąć element ENP.

ENP15.1 - uprawy wiążące azot

Zgłoszone ENP: 5 850,67 m²

Faktyczna wielkość: 5 850,67 m²

Powierzchnia: 5 850,67 m²

Położenie ENP:

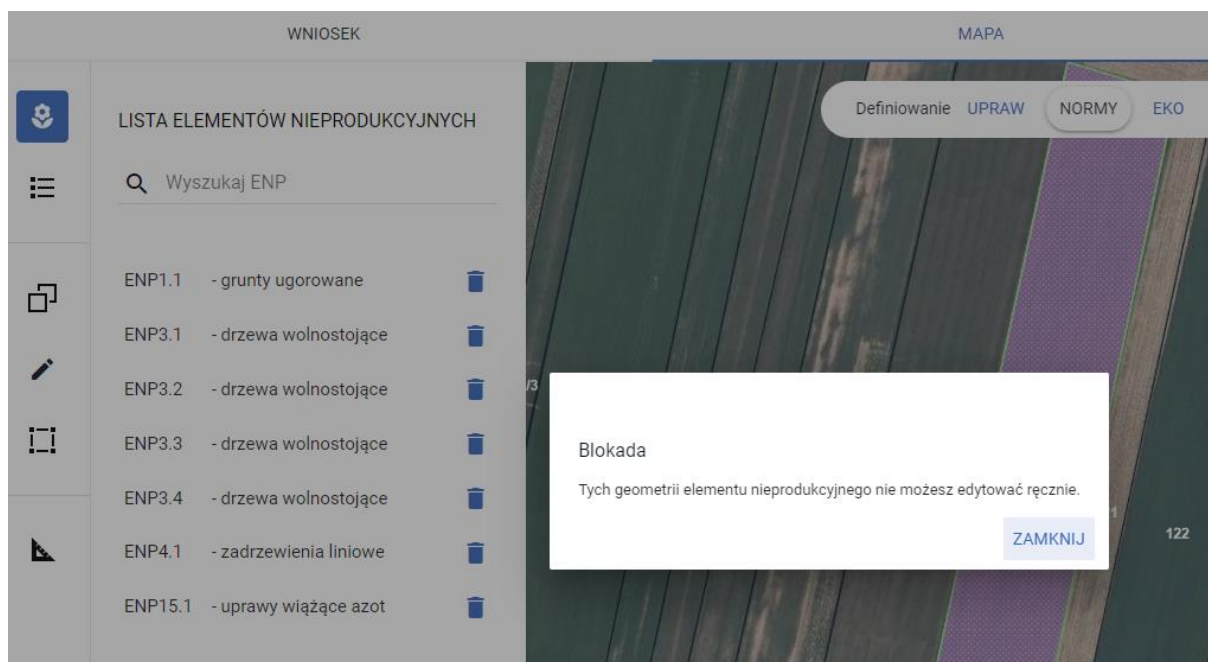
Działka referencyjna	Wielkość
100907_2.0006.81	5 850,67 m ²

W odróżnieniu od dotychczasowych elementów EFA, nie każdy element i obszar nieprodukcyjny może zostać usunięty z poziomu profilu NORMY mimo tego, że ikona kosza jest prezentowana przy wszystkich zadeklarowanych obiektach. Również edycja i modyfikacja niektórych elementów i obszarów nieprodukcyjnych z poziomu profilu NORMY nie jest możliwa do wykonania.

Powyższe dotyczy tych obszarów nieprodukcyjnych, które zostały utworzone automatycznie na podstawie zadeklarowanych upraw tj. gruntów ugorowanych (ugór, ugór z roślinami miododajnymi, ugór z uprawą) oraz upraw wiążących azot.

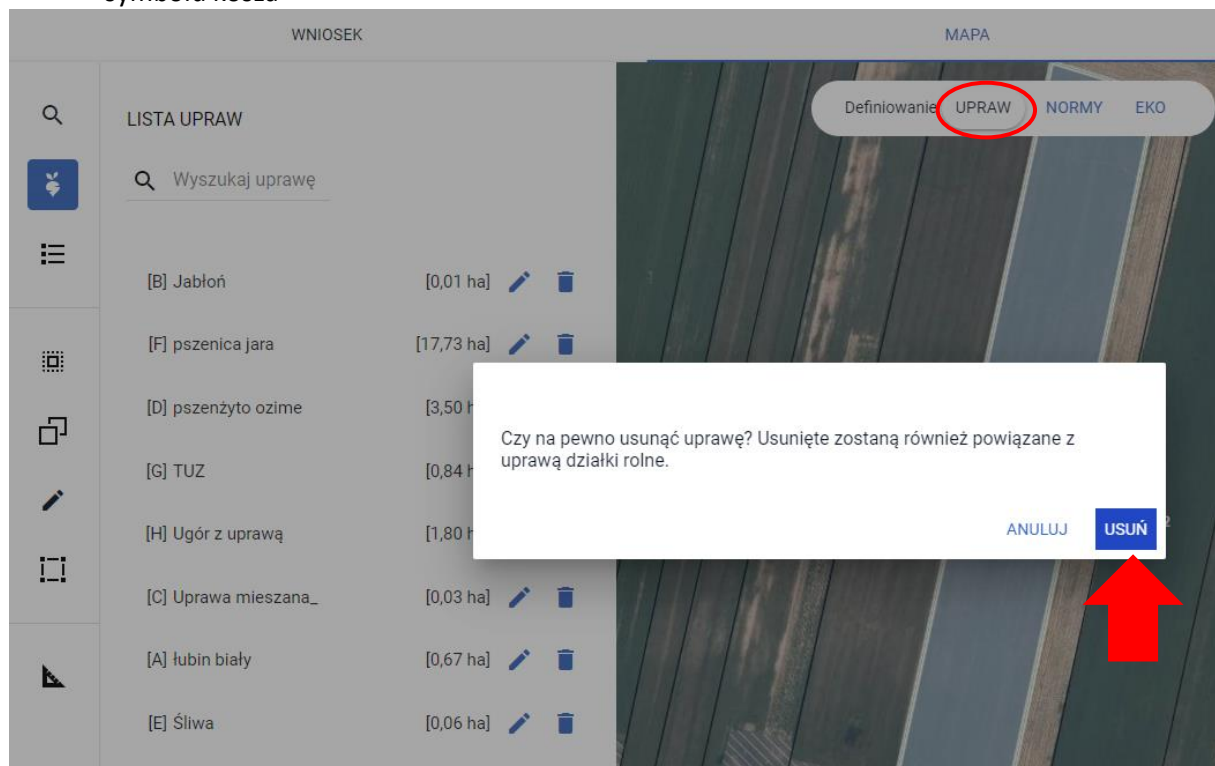


Po użyciu symbolu kosza, aplikacja wygeneruje komunikat jak na poniższym zrzucie.

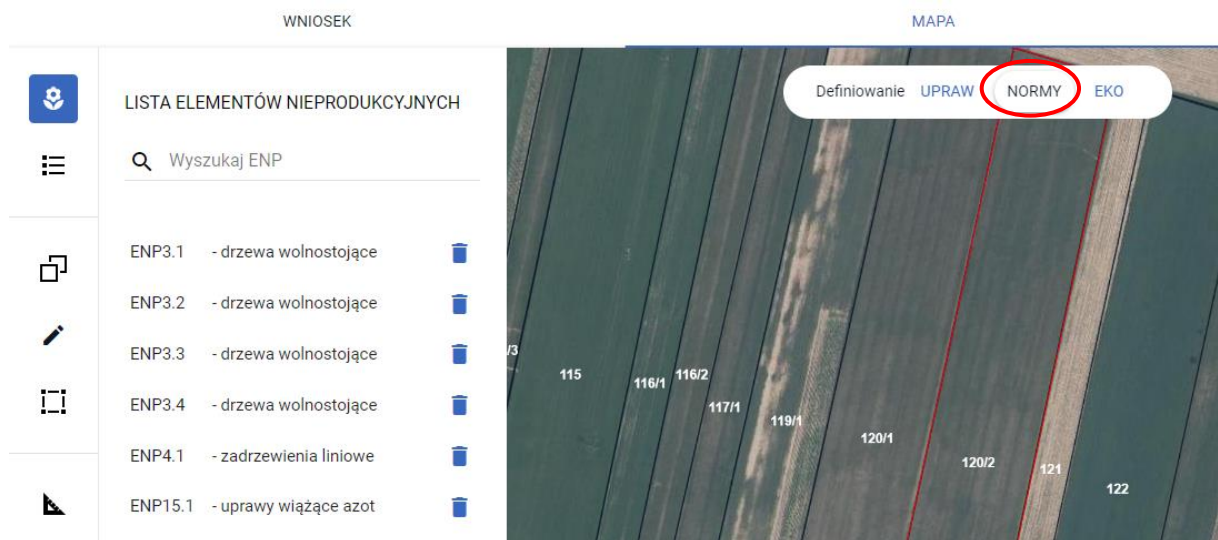


Chcąc usunąć element ENP15 lub ENP1, po zamknięciu komunikatu należy wrócić do profilu Uprawy i wybrać jedną ze ścieżek:

- Usunięcie uprawy „Ugór z uprawą” z listy upraw (symbol buraczka) wniosku poprzez użycie symbolu kosza



Po zatwierdzeniu usunięcia uprawy z wniosku i ponownym przejściu do profilu NORMY, na liście elementów nieprodukcyjnych, ENP1 – grunt ugorowany nie jest już widoczny. Należy jednak pamiętać, że razem z usunięciem uprawy usunięte zostaną działki rolne.



- Odznaczenie checkboxa „Element nieprodukcyjny” w oknie edycji danych uprawy (na liście upraw – symbol buraczka, użycie ikony ołówka)

Uprawa: H Powierzchnia: 1,80 ha

Roślina uprawna
Ugór z uprawą

Wnioskowane płatności
PWD + 1 inna

☒ Element nieprodukcyjny

Ekoschematy
Wybierz

Ugór z uprawą

Roślina na ugorze
cykoria

Uwagi
0 / 450

ANULUJ ZAPISZ

Po zapisie zaktualizowanych danych uprawy (odznaczenie checkboxa Element nieprodukcyjny) i ponownym przejściu do profilu NORMY, na liście elementów nieprodukcyjnych, ENP1 – grunt ugorowany nie jest już widoczny.

WNIOSEK MAPA

Definiowanie UPRAW **NORMY** EKO

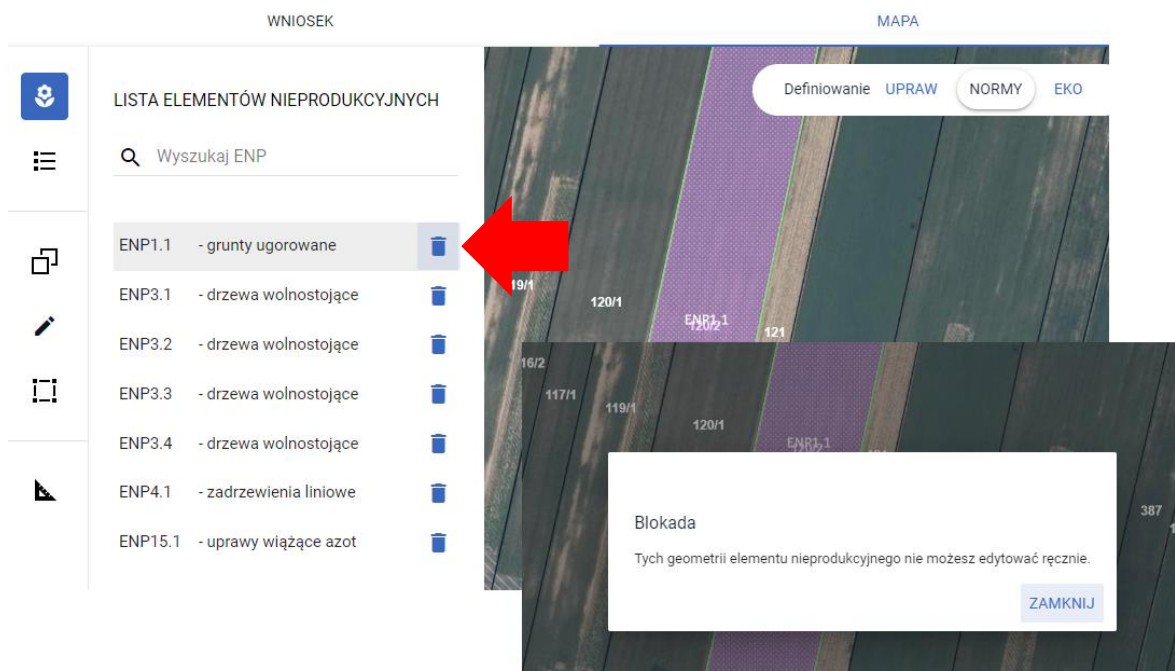
LISTA ELEMENTÓW NIEPRODUKCYJNYCH

Wyszukaj ENP

ENP3.1	- drzewa wolnostojące	
ENP3.2	- drzewa wolnostojące	
ENP3.3	- drzewa wolnostojące	
ENP3.4	- drzewa wolnostojące	
ENP4.1	- zadrzewienia liniowe	
ENP15.1	- uprawy wiążące azot	

119/1 120/1 120/2 121 122 123 387 124/1

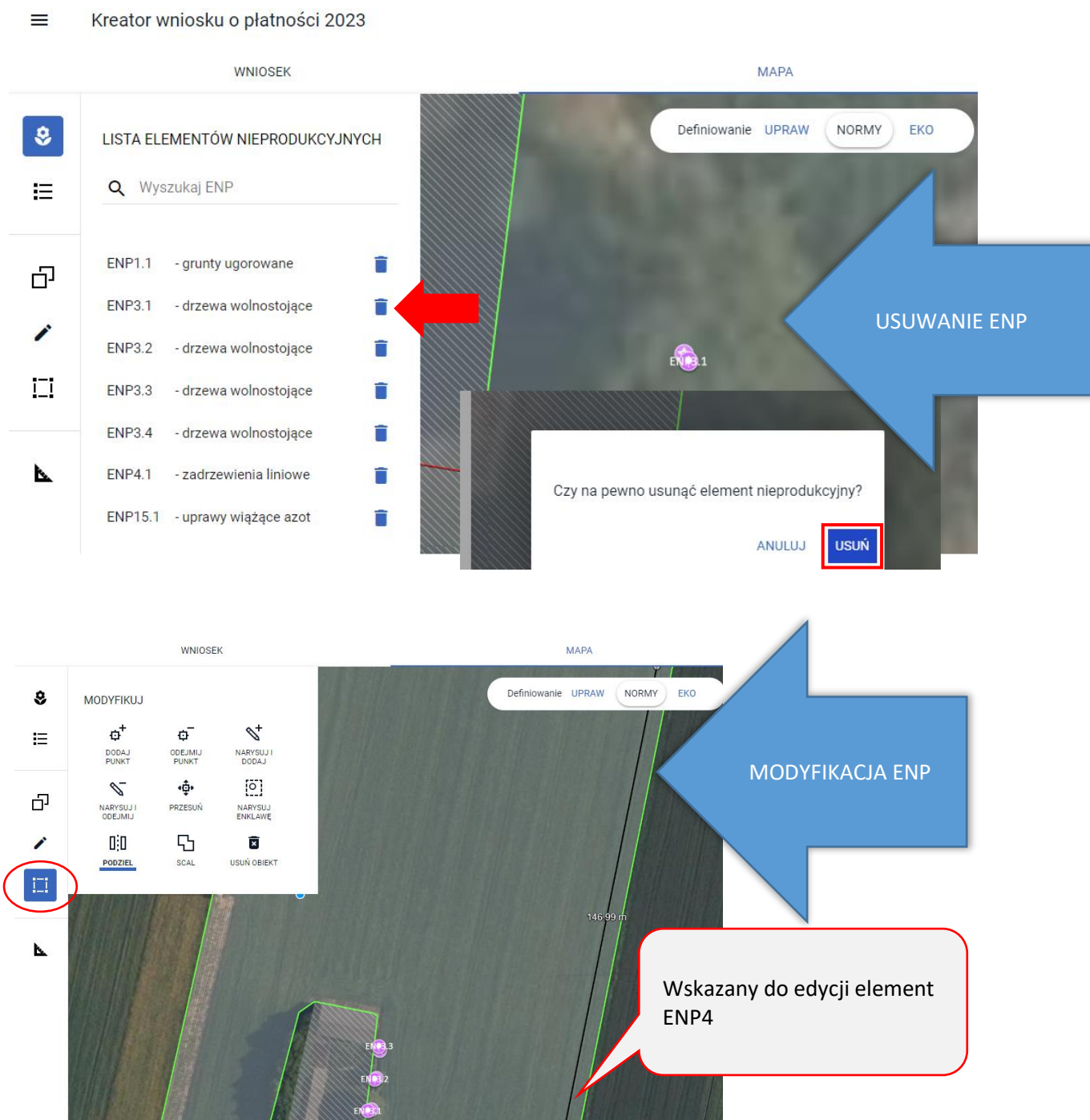
Próba edycji i modyfikacji geometrii elementów ENP1 i ENP15 w profilu NORMY generuje komunikat blokujący z informacją o braku możliwości ręcznej edycji powyższych geometrii.



W celu edycji i modyfikacji elementów ENP1 i ENP15 należy wrócić do profilu Uprawy, edytować wybrane geometrie i dokonać ich poprawy np. z wykorzystaniem funkcjonalności Modyfikuj lub poprzez usunięcie danej geometrii i jej ponowne rysowanie. Aktualizacja geometrii w profilu Uprawy przełoży się na modyfikację geometrii elementu ENP1 lub ENP15 w profilu NORMY.



Modyfikacja lub usunięcie pozostałych elementów nieprodukcyjnych odbywa się w profilu NORMY z wykorzystaniem funkcjonalności Modyfikuj lub poprzez użycie ikony kosza po rozwinięciu listy elementów nieprodukcyjnych.



Po dokonaniu zmian, usunięciu, dodaniu nowych elementów ich prezentacja w panelu Normy w zakładce WNIOSEK przedstawia się następująco:

Normy
Powierzchnia zgłoszonych ENP: 2,6032 ha

Pamiętaj, że dla ENP: ENP1, ENP1a, ENP14a, ENP14b, ENP14c i ENP15 obowiązuje zakaz stosowania środków ochrony roślin w okresie utrzymywania elementu ENP. W przypadku zamiaru zastosowania środków ochrony roślin należy usunąć dany ENP z listy deklarowanych elementów nieprodukcyjnych w zakładce MAPA.

Podsumowanie danych w zakresie normy GAEC8

Dane szczegółowe elementów ENP

ENP1.1 - grunty ugorowane	Zgłoszone ENP: 15 631,25 m ²
ENP3.1 - drzewa wolnostojące	Zgłoszone ENP: 30,00 m ²
ENP3.2 - drzewa wolnostojące	Zgłoszone ENP: 30,00 m ²
ENP3.3 - drzewa wolnostojące	Zgłoszone ENP: 30,00 m ²
ENP4.1 - zadrzewienia liniowe	Zgłoszone ENP: 1 469,90 m ²
ENP14b.1 - międzyplon ozimy	Zgłoszone ENP: 2 145,17 m ²
ENP15.1 - uprawy wiążące azot	Zgłoszone ENP: 6 695,93 m ²

Kliknięcie w dany element ENP powoduje rozwinięcie szczegółów deklaracji w tym zakresie.

Dane szczegółowe elementów ENP


ENP1.1 - grunty ugorowane

Faktyczna wielkość: 15 631,25 m²

Powierzchnia: 15 631,25 m²

Położenie ENP:

Działka referencyjna	Wielkość
100907_2.0006.120/2	15 631,25 m ²



W przypadku deklaracji w ramach obszarów i elementów nieprodukcyjnych (ENP) międzyplonów (ENP14a i ENP14b) prezentowane są również jego składnik, a w przypadku ENP14a dodatkowo termin wysiewu międzyplonu.

ENP3.3 - drzewa wolnostojące

ENP4.1 - zadrzewienia liniowe

ENP14a.1 - międzyplon ścierniskowy

Faktyczna wielkość: 7 052,42 m²


Powierzchnia: 2 115,73 m²

Data wysiewu: 2023-04-04

Składniki międzyplonu: facelia błękitna

Położenie ENP:

Działka referencyjna	Wielkość
100907_2.0006.113/1	7 052,42 m ²



ENP14a.1 - międzyplon ścierniskowy

ENP14b.1 - międzyplon ozimy


Faktyczna wielkość: 7 150,57 m²

Powierzchnia: 2 145,17 m²

Składniki międzyplonu: bobik

Położenie ENP:

Działka referencyjna	Wielkość
100907_2.0006.113/1	7 138,21 m ²

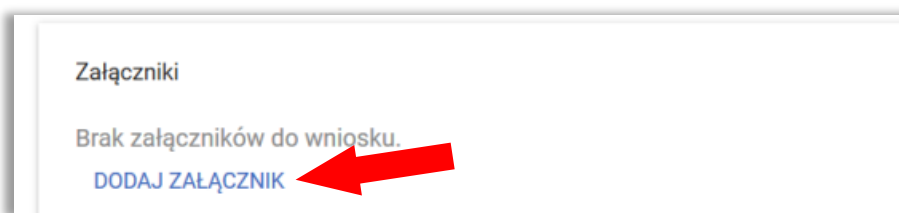


13. ZAŁĄCZNIKI

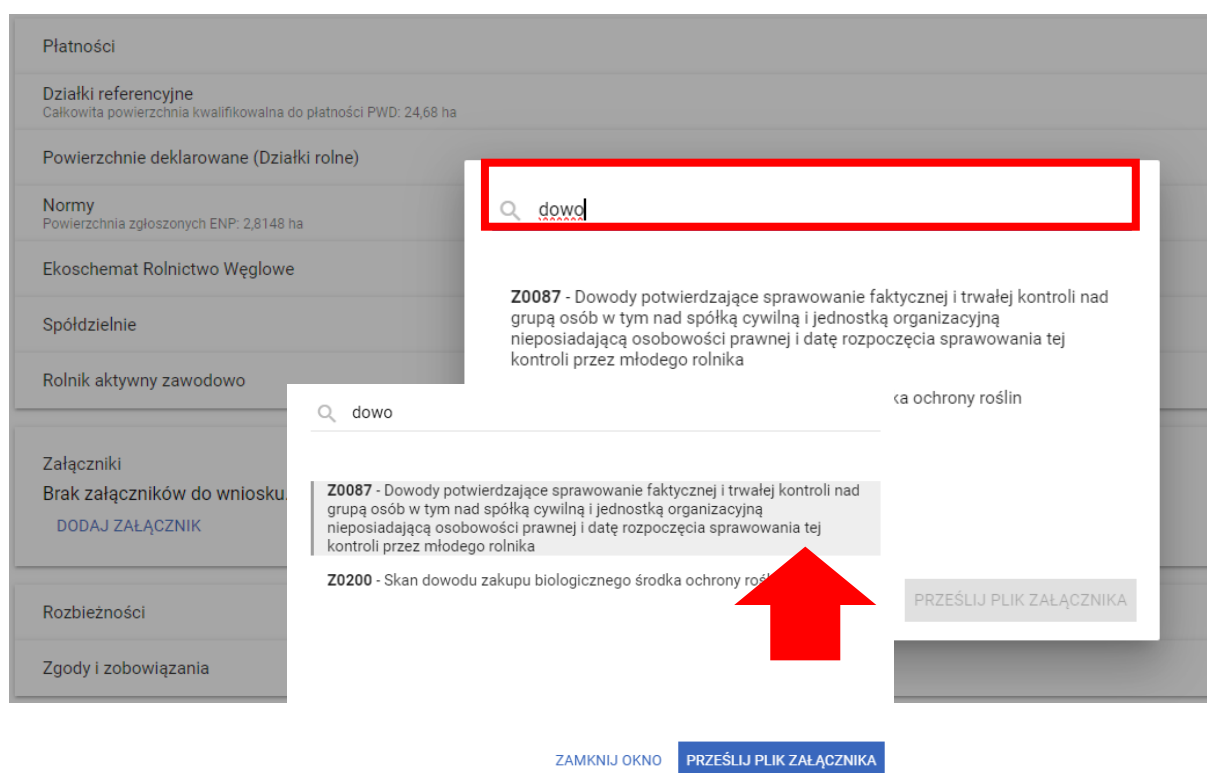
Uwaga!

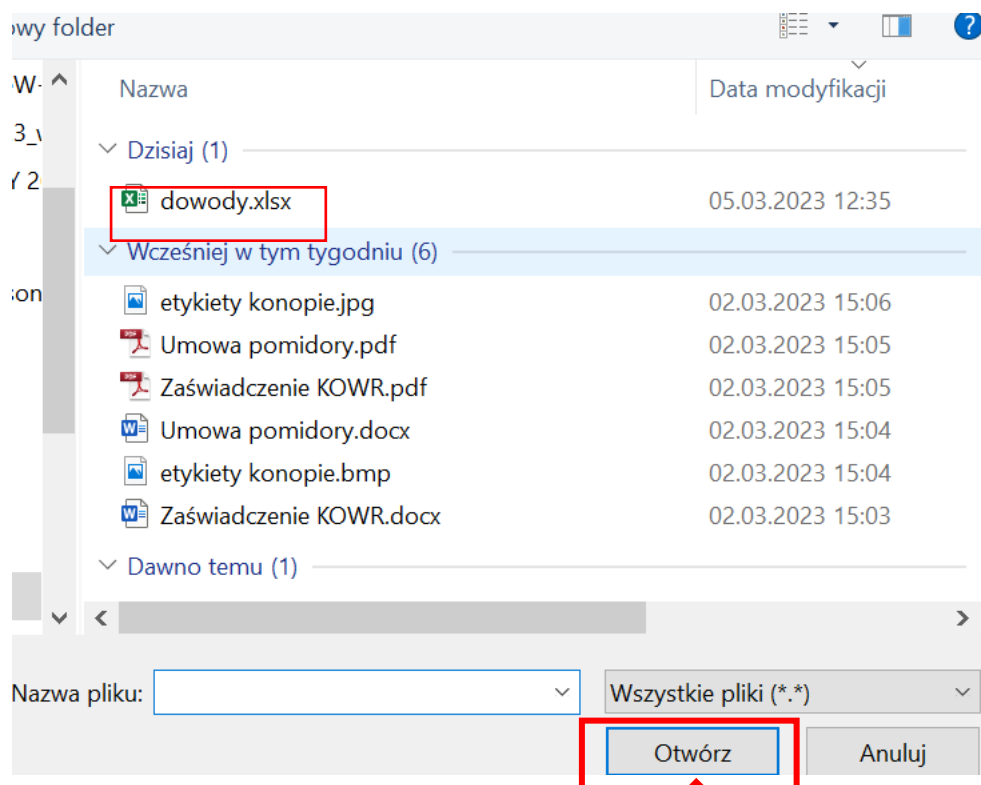
Dla wsparcia dochodu związanego z produkcją do buraków cukrowych, wsparcia dochodu związanego z produkcją do pomidorów, wsparcia dochodu związanego z produkcją do ziemniaków skrobiowych, wsparcia dochodu związanego z produkcją do konopi włóknistych, płatności dla młodych rolników (potwierdzenie wykształcenia), dla wnioskodawców jako spółdzielni (liczba członków) załączniki dodawane są z poziomu wnioskowania - w sekcji Płatności.

W celu dodania załącznika innego typu niż wskazano wyżej, w sekcji ZAŁĄCZNIKI, w zakładce WNIOSEK należy wybrać DODAJ ZAŁĄCZNIK.



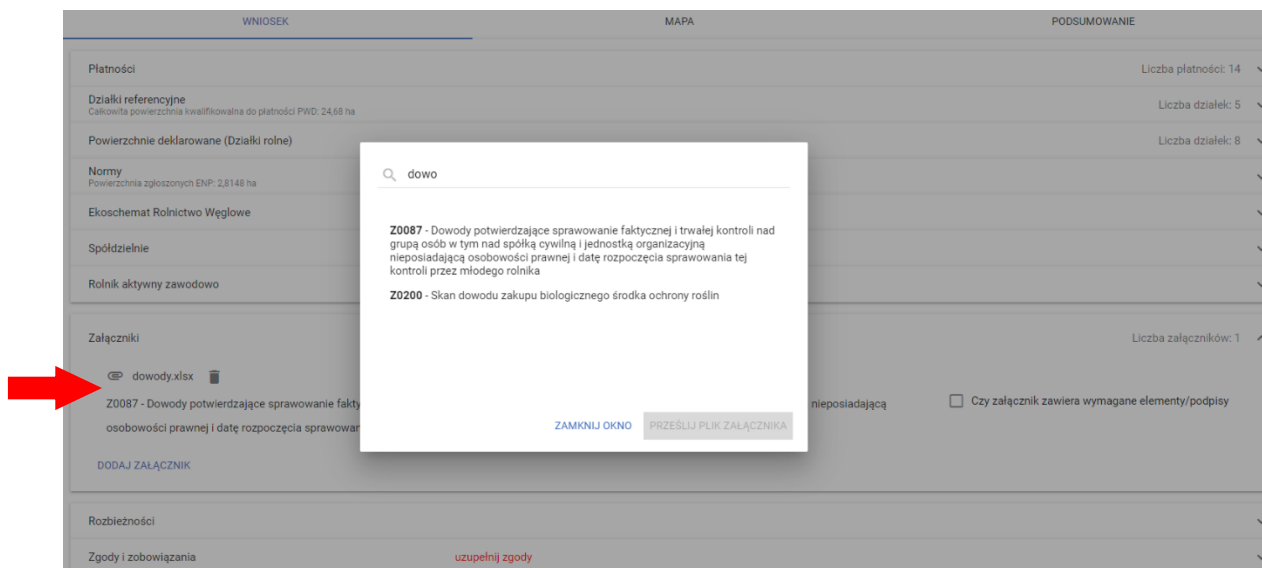
Z poziomu dodawania załączników do wniosku dostępna jest funkcjonalność wyszukiwania typu załącznika. Na formatce wyboru typu załącznika znajduje się pole tekstowe, w ramach którego istnieje możliwość wprowadzenia fragmentu nazwy typu załącznika co zawęży prezentowaną listę i uruchamia wyszukiwanie. Po wskazaniu wybranego typu załącznika aplikacja uaktywnia przycisk PRZEŚLIJ PLIK ZAŁĄCZNIKA po wyborze którego prezentowane jest okno, w którym należy wskazać lokalizację dołączanego pliku.





Uwaga!
Do wniosku można dodać tylko pliki w formacie jpeg (jpg), pdf, tif (tiff), png, bmp, doc, docx, xls, xlsx, oraz archiwa: zip, rar, 7zip, tar i gzip.

Po wskazaniu wybranego załącznika należy użyć przycisku Otwórz, po czym dany załącznik zostaje dodany do listy załączników.



Po dodaniu załącznika należy zamknąć okno.
Dodany załącznik jest widoczny na liście załączników do wniosku

Załączniki

Liczba załączników: 1

dowody.xlsx

Z0087 - Dowody potwierdzające sprawowanie faktycznej i trwałej kontroli nad grupą osób w tym nad spółką cywilną i jednostką organizacyjną nieposiadającą osobowości prawnej i datę rozpoczęcia sprawowania tej kontroli przez młodego rolnika

☒ Czy załącznik zawiera wymagane elementy/podpisy

DODAJ ZAŁĄCZNIK

Uwaga! Załączniki w postaci skanów powinny zawierać wszystkie strony skanowanego dokumentu. Powinny też być wykonane w taki sposób, aby były czytelne. Po dołączeniu załącznika należy przejrzeć dany załącznik by w razie konieczności usunąć go i dołączyć poprawny skan lub zdjęcie oraz potwierdzić czy dodany załącznik zawiera wymagane elementy/podpisy poprzez zaznaczenie checkboxa przy etykiecie „Czy załącznik zawiera wymagane elementy/podpisy”.

Po dodaniu załącznika dostępny jest jego przegląd oraz ikona kosza służąca do usunięcia załącznika. Uwaga! Przegląd załącznika jest dostępny po zapisaniu wniosku ROBOCZEGO (dopiero wtedy dodany plik jest zapisany na serwerze).

Podgląd załącznika będzie dostępny po zapisaniu danych wniosku.

OK

nie faktycznej i trwałej kontroli nad grupą osób w tym nad spółką cywilną i jednostką organizacyjną nieposiadającą osobowości prawnej i datę rozpoczęcia sprawowania tej kontroli przez młodego rolnika

☒ Czy załącznik zawiera

14. PŁATNOŚĆ DLA MŁODYCH ROLNIKÓW

W przypadku wnioskowania o płatność dla młodych rolników należy obowiązkowo zaznaczyć jeden z checkboxów:

- Samodzielnie prowadzę gospodarstwo rolne,
- Pozostaję w związku małżeńskim i razem prowadzimy gospodarstwo rolne,
- faktyczną i trwałą kontrolę nad osobą prawną sprawują osoby wskazane w oświadczeniu o osobach sprawujących faktyczną i trwałą kontrolę nad osobą prawną,
- faktyczną i trwałą kontrolę nad grupą osób, w tym nad spółką cywilną lub jednostką organizacyjną nieposiadającą osobowości prawnej, sprawują samodzielnie lub wspólnie z innymi rolnikami (którym nadano numer identyfikacyjny) osoby wskazane w oświadczeniu o osobach sprawujących faktyczną i trwałą kontrolę nad grupą osób.

Wnioskowanie o płatności do młodych rolników (MRO) wymaga dołączenia skanu dokumentów potwierdzających wykształcenie. Ich brak, aplikacja sygnalizuje błędem kompletności. Dokumenty te można złożyć do dnia 30 września, w związku z czym jeżeli rolnik wie że dostarczy je w terminie późniejszym (zmianą do wniosku) należy wysłać wniosek z błędem.

≡ Kreator wniosku o płatności 2023

WNIOSEK MAPA

Płatności

- ☒ Podstawowe wsparcie dochodów (PWD) i płatność redystrybucyjna (RED)
- ☒ Uzupełniająca Płatność Podstawowa (UPP)
- ☒ Płatność ONW (płatność dla obszarów z ograniczeniami naturalnymi lub innymi szczególnymi ograniczeniami)
- ☒ Płatność dla młodych rolników (MRO)

Oświadczam, że:

☒ Samodzielnie prowadzę gospodarstwo rolne

☐ Pozostaję w związku małżeńskim i razem prowadzimy gospodarstwo rolne

☐ faktyczną i trwałą kontrolę nad osobą prawną sprawują osoby wskazane w oświadczeniu o osobach sprawujących faktyczną i trwałą kontrolę nad osobą prawną

☐ faktyczną i trwałą kontrolę nad grupą osób, w tym nad spółką cywilną lub jednostką organizacyjną nieposiadającą osobowości prawnej, sprawują samodzielnie lub wspólnie z innymi rolnikami (którym nadano numer identyfikacyjny) osoby wskazane w oświadczeniu o osobach sprawujących faktyczną i trwałą kontrolę nad grupą osób

Potwierdzenie wykształcenia:

[DODAJ POTWIERDZENIE WYKSZTAŁCENIA](#)

Wskazówki:

- Wniosek z błędem:** Zgłoszono wnioskowanie o przyznanie płatności dla młodych rolników (MRO), a nie dołączono wymaganego załącznika "Dokument potwierdzający uprawnienia/wykształcenie młodego rolnika"
- Wniosek poprawny:** Rolnik prowadzący swoje gospodarstwo samodzielnie zaznacza pierwszy z checkboxów

Wskazówki dodatkowe:

- Szczegółowe wyliczenia w tym zakresie ujęto w ramach panelu "Ekoschemat Rolnictwo Węglowe".
- We wniosku zgłoszono wnioskowanie w ramach ekoschematu Zróżnicowana struktura upraw, jednak na podstawie danych zadeklarowanych we wniosku stwierdzono, iż udział trzeciej pod względem powierzchni oraz pozostałych upraw na gruntach ornych nie osiągnął wymaganego progu 10% gruntów ornych. Szczegółowe wyliczenia w tym zakresie ujęto w ramach panelu "Ekoschemat Rolnictwo Węglowe".
- We wniosku zgłoszono wnioskowanie w ramach ekoschematu Zróżnicowana struktura upraw, jednak na podstawie danych zadeklarowanych we wniosku stwierdzono, iż udział roślin o korzystnym wpływie na bilans materii organicznej nie osiągnął wymaganego progu 20% gruntów ornych. Szczegółowe wyliczenia w tym zakresie ujęto w ramach panelu "Ekoschemat Rolnictwo Węglowe".
- Zgłoszono wnioskowanie o przyznanie płatności dla młodych rolników (MRO), a nie dołączono wymaganego załącznika "Dokument potwierdzający uprawnienia/wykształcenie młodego rolnika"

Płatności

- ☒ Podstawowe wsparcie dochodów (PWD) i płatność redystrybucyjna (RED)
- ☒ Uzupełniająca Płatność Podstawowa (UPP)
- ☒ Płatność ONW (płatność dla obszarów z ograniczeniami naturalnymi lub innymi szczególnymi ograniczeniami)
- ☒ Płatność dla młodych rolników (MRO)

Oświadczam, że:

☐ Samodzielnie prowadzę gospodarstwo rolne

☐ Pozostaję w związku małżeńskim i razem prowadzimy gospodarstwo rolne

☐ faktyczną i trwałą kontrolę nad osobą prawną sprawują osoby wskazane w oświadczeniu o osobach sprawujących faktyczną i trwałą kontrolę nad osobą prawną

☐ faktyczną i trwałą kontrolę nad grupą osób, w tym nad spółką cywilną lub jednostką organizacyjną nieposiadającą osobowości prawnej, sprawują samodzielnie lub wspólnie z innymi rolnikami (którym nadano numer identyfikacyjny) osoby wskazane w oświadczeniu o osobach sprawujących faktyczną i trwałą kontrolę nad grupą osób

Potwierdzenie wykształcenia:

[DODAJ POTWIERDZENIE WYKSZTAŁCENIA](#)

Liczba płatności: 15

W przypadku, gdy gospodarstwo rolne MŁODEGO ROLNIKA prowadzone jest wspólnie z małżonkiem należy zaznaczyć checkbox „Pozostaję w związku małżeńskim i razem prowadzimy gospodarstwo rolne”. Wybór tej opcji wymaga dołączenia do wniosku oświadczenie o pozostawaniu w związku

małżeńskim i wspólnym prowadzeniu gospodarstwa zawierające datę urodzenia małżonka, datę rozpoczęcia przez małżonka działalności rolniczej oraz numer Powszechnego Elektronicznego Systemu Ewidencji Ludności (numer PESEL), a w przypadku prowadzenia gospodarstwa wspólnie z małżonkiem, który nie ma numeru PESEL – kod kraju, numer i nazwę dokumentu stwierdzającego tożsamość małżonka oraz nazwę organu, który wydał dokument. Załącznik należy dołączyć do wniosku z poziomu sekcji Załączniki. Należy wybrać typ Z0066 – Oświadczenie o pozostawianiu w związku małżeńskim. Jego wskazanie myszką uaktywni przycisk PRZEŚLIJ PLIK ZAŁĄCZNIKA. Następnie należy wskazać lokalizację przedmiotowego dokumentu (w postaci skanu) na stacji roboczej.

W przypadku zaznaczenia checkboxu „faktyczną i trwałą kontrolę nad osobą prawną sprawują osoby wskazane w oświadczeniu o osobach sprawujących faktyczną i trwałą kontrolę nad osobą prawną” należy dołączyć:

- „Dokumenty potwierdzające sprawowanie trwałej i faktycznej kontroli nad osobą prawną” lub
- „Oświadczenie o osobach sprawujących faktyczną i trwałą kontrolę nad osobą prawną”.

Aplikacja wyświetla komunikat po zaznaczeniu checkboxu:

The screenshot shows a web application interface for declaring control over a legal entity. A modal dialog box is displayed in the center, reminding the user to attach specific documents (Z0019 or Z0086) when selecting the option for factual and lasting control over a legal entity. The background form includes sections for 'Płatności' (Payments) with several checked checkboxes, and a section for 'Oświadczam, że:' (I declare that:) with radio buttons for different types of control. The 'faktyczną i trwałą kontrolę nad osobą prawną' option is selected.

W przypadku, gdy rolnik samodzielnie lub wspólnie z innymi rolnikami (którym nadano numer identyfikacyjny), sprawuje faktyczną i trwałą kontrolę nad grupą osób, w tym nad spółką cywilną lub jednostką organizacyjną nieposiadającą osobowości prawnej, należy dołączyć do wniosku:

- „Dowody potwierdzające sprawowanie faktycznej i trwałej kontroli nad grupą osób w tym nad spółką cywilną i jednostką organizacyjną nieposiadającą osobowości prawnej i datę rozpoczęcia sprawowania tej kontroli przez młodego rolnika” lub
- „Oświadczenie o osobach sprawujących faktyczną i trwałą kontrolę nad grupą osób”

Aplikacja wyświetla komunikat po zaznaczeniu checkboxu:

This screenshot is similar to the previous one, showing the same application interface. However, the modal dialog box now refers to document types Z0087 and Z0085, which correspond to the selected option: 'faktyczną i trwałą kontrolę nad grupą osób' (factual and lasting control over a group of persons). The background form remains the same, with the same checkboxes and radio buttons.

Rolnicy, którzy w 2022 otrzymali płatność dla młodych rolników i był to ich 5-ty rok wnioskowania, we wniosku na rok 2023 nie będą mieć już spersonalizowanej tej płatności w zakładce WNIOSEK.

Podgląd wniosku o płatności 2022

Producent

Płatności

- ☒ Jednolita płatność obszarowa, płatność za zazielenienie oraz płatność dodatkowa
- ☒ Uzupełniająca Płatność Podstawowa
- ☒ Płatność dla młodych rolników

Oświadczam, że:

☒ Samodzielnie prowadzę gospodarstwo rolne

Płatności rolnośrodowiskowe

- ☒ Płatność rolno-środowiskowo-klimatyczna (PROW 2014-2020)
 - ☐ w tym zachowanie zagrożonych zasobów genetycznych zwierząt w rolnictwie
 - ☐ w tym pakiet 9 - Retencjonowanie wody

Kreator wniosku o płatności 2023

WNIOSEK MAPA

Płatności

- ☒ Podstawowe wsparcie dochodów (PWD) i płatność redystrybucyjna (RED)
- ☒ Uzupełniająca Płatność Podstawowa (UPP)
- ☒ Płatność ONW (płatność dla obszarów z ograniczeniami naturalnymi)
- ☐ Płatność dla młodych rolników (MRO)

Płatności do upraw

- ☐ Wsparcie dochodów związane z produkcją do buraków cukrowych (P b. cukrowy)
- ☐ Wsparcie dochodów związane z produkcją do chmielu (P chmiel)

We wniosku na rok 2023 płatność dla młodych rolników nie została spersonalizowana (byłby to 6-ty rok wnioskowania)

Jeśli mimo tego, że aplikacja automatycznie na etapie personalizacji odznaczyła checkbox przy płatności dla młodych rolników, a użytkownik ponownie, manualnie wskaże tę płatność zostanie mu zaprezentowany komunikat informujący o upływie 5-cio letniego okresu przyznawania tej płatności.

Płatności

- ☒ Podstawowe wsparcie dochodów (PWD) i płatność redystrybucyjna (RED)
- ☒ Uzupełniająca Płatność Podstawowa (UPP)
- ☒ Płatność ONW (płatność dla obszarów z ograniczeniami naturalnymi lub innymi szczególnymi ograniczeniami)
- ☒ Płatność dla młodych rolników (MRO)

Oświadczam, że:

☐ Samodzielnie prowadzę gospodarstwo rolne

☐ Pozostaję w związku małżeńskim i razem prowadzimy gospodarstwo rolne

☐ faktyczną i trwałą kontrolę nad osobą prawną sprawują osoby wskazane w oświadczeniu o osobach sprawujących faktyczną i trwałą kontrolę nad osobą prawną

☐ faktyczną i trwałą kontrolę nad grupą osób, w tym nad spółką cywilną lub jednostką organizacyjną nieposiadającą osobowości prawnej, sprawują samodzielnie lub wspólnie z innymi (którym nadano numer identyfikacyjny) osoby wskazane w oświadczeniu o osobach sprawujących faktyczną i trwałą kontrolę nad grupą osób

Potwierdzenie wykształcenia:

[DODAJ POTWIERDZENIE WYKSZTAŁCENIA](#)

Zgłoszono wnioskowanie o przyznanie płatności dla młodych rolników (MRO) pomimo, że upłynął już 5-cio letni okres przyznawania tej płatności.

Po zamknięciu komunikatu, przy braku odznaczenia płatności dla młodych rolników, aplikacja wygeneruje dodatkowo błąd kompletności.

Kreator wniosku o płatności 2023

WNIOSEK **MAPA**

Płatności

- ☒ Podstawowe wsparcie dochodów (PWD) i płatność redystrybucyjna (RED)
- ☒ Uzupełniająca Płatność Podstawowa (UPP)
- ☒ Płatność ONW (płatność dla obszarów z ograniczeniami naturalnymi lub innymi szczególnymi ograniczeniami)
- ☒ Płatność dla młodych rolników (MRO)

Oświadczam, że:

☒ Samodzielnie prowadzę gospodarstwo rolne

☐ Pozostaję w związku małżeńskim i razem prowadzimy gospodarstwo rolne

☐ faktyczną i trwałą kontrolę nad osobą prawną sprawują osoby wskazane w oświadczeniu o osobach sprawujących faktyczną i trwałą kontrolę nad osobą prawną

☐ faktyczną i trwałą kontrolę nad grupą osób, w tym nad spółką cywilną lub jednostką organizacyjną nieposiadającą osobowości prawnej, sprawują samodzielnie lub wspólnie z innymi (którym nadano numer identyfikacyjny) osoby wskazane w oświadczeniu o osobach sprawujących faktyczną i trwałą kontrolę nad grupą osób

Potwierdzenie wykształcenia:

[DODAJ POTWIERDZENIE WYKSZTAŁCENIA](#)

Zgłoszono wnioskowanie o przyznanie płatności dla młodych rolników (MRO) pomimo, że upłynął już 5-cio letni okres przyznawania tej płatności.

Zgłoszono wnioskowanie o przyznanie płatności dla młodych rolników (MRO) pomimo, że upłynął już 5-cio letni okres przyznawania tej płatności.

Zgłoszono wnioskowanie o przyznanie płatności dla młodych rolników (MRO) pomimo, że upłynął już 5-cio letni okres przyznawania tej płatności.

Zgłoszono wnioskowanie o przyznanie płatności dla młodych rolników (MRO) pomimo, że upłynął już 5-cio letni okres przyznawania tej płatności.

Celem poprawy błędu należy przejść do zakładki WNIOSEK i w sekcji płatności odznaczyć wnioskowanie o płatność dla młodego rolnika.

Kreator wniosku o płatności 2023

WNIOSEK **MAPA**

Płatności

- ☒ Podstawowe wsparcie dochodów (PWD) i płatność redystrybucyjna (RED)
- ☒ Uzupełniająca Płatność Podstawowa (UPP)
- ☒ Płatność ONW (płatność dla obszarów z ograniczeniami naturalnymi lub innymi szczególnymi ograniczeniami)
- ☐ Płatność dla młodych rolników (MRO)

Oświadczam, że:

☒ Samodzielnie prowadzę gospodarstwo rolne

☐ Pozostaję w związku małżeńskim i razem prowadzimy gospodarstwo rolne

☐ faktyczną i trwałą kontrolę nad osobą prawną sprawują osoby wskazane w oświadczeniu o osobach sprawujących faktyczną i trwałą kontrolę nad osobą prawną

☐ faktyczną i trwałą kontrolę nad grupą osób, w tym nad spółką cywilną lub jednostką organizacyjną nieposiadającą osobowości prawnej, sprawują samodzielnie lub wspólnie z innymi (którym nadano numer identyfikacyjny) osoby wskazane w oświadczeniu o osobach sprawujących faktyczną i trwałą kontrolę nad grupą osób

Potwierdzenie wykształcenia:

[DODAJ POTWIERDZENIE WYKSZTAŁCENIA](#)

Odnaczenie wnioskowania o płatność dla młodych rolników spowoduje usunięcie danych dotyczących tej płatności. Czy chcesz kontynuować?

[NIE](#) [TAK](#)

Wybór opcji TAK spowoduje odznaczenie wnioskowania o płatność dla młodych rolników. Błąd kompletności nie będzie już generowany.

15. WSPARCIE DOCHODU ZWIĄZANEGO Z PRODUKCJA DO KRÓW / WSPARCIE DOCHODU ZWIĄZANEGO Z PRODUKCJA DO BYDŁA

Deklaracja w zakresie wsparcia/płatności do zwierząt odbywa się w sekcji Płatności w zakładce WNIOSEK.

Płatności do ekoschematów

☐ Schematy na rzecz klimatu, środowiska i dobrostanu zwierząt (ekoschematy)

Płatności do zwierząt


☐ Wsparcie dochodów związane z produkcją do krów

☐ Wsparcie dochodów związane z produkcją do bydła

☐ Wsparcie dochodów związane z produkcją do owiec

☐ Wsparcie dochodów związane z produkcją do kóz

Płatności rolnośrodowiskowe




Należy zaznaczyć wnioskowane wsparcie/płatność, co spowoduje wyświetlenie dodatkowego paska Zwierzęta zadeklarowane do płatności. Wcześniej, aplikacja wygeneruje także pomoc kontekstową z informacjami na temat tej interwencji.

Płatności do zwierząt

☒ Wsparcie dochodów związane z produkcją do krów

Zwierzęta zadeklarowane do płatności
Krowy

- ☐ Wsparcie dochodów związane z produkcją do bydła
- ☐ Wsparcie dochodów związane z produkcją do owiec
- ☐ Wsparcie dochodów związane z produkcją do kóz
- 

Następnie należy kliknąć w Zwierzęta zadeklarowane do wsparcia/płatności w celu rozwinięcia sekcji do wprowadzania zwierząt.

Płatności do zwierząt

☒ Wsparcie dochodów związane z produkcją do krów

Zwierzęta zadeklarowane do płatności

Krowy

Moje zwierzęta

Brak zadeklarowanych zwierząt.

Wprowadź zwierzę ...

DODAJ

USUŃ WSZYSTKIE

POBIERZ Z IRZ

0 / 15

Lista zwierząt spoza mojego gospodarstwa

Po rozwinięciu sekcji dotyczącej szczegółowej deklaracji w zakresie danego wsparcia/płatności należy wprowadzić znaki zwierząt (ręcznie lub pobrać z IRZPlus). Po kliknięciu w pole „Wprowadź zwierzę” aplikacja wyświetla komunikat: *Dodaj lub pobierz zwierzęta za pomocą przycisku 'Pobierz z IRZ'.*

Płatności do zwierząt

☐ Wsparcie dochodów związane z produkcją do krów

☒ Wsparcie dochodów związane z produkcją do bydła

Zwierzęta zadeklarowane do płatności

Bydło

Moje zwierzęta

Brak zadeklarowanych zwierząt.

Wprowadź zwierzę ...

DODAJ

USUŃ WSZYSTKIE

POBIERZ Z IRZ

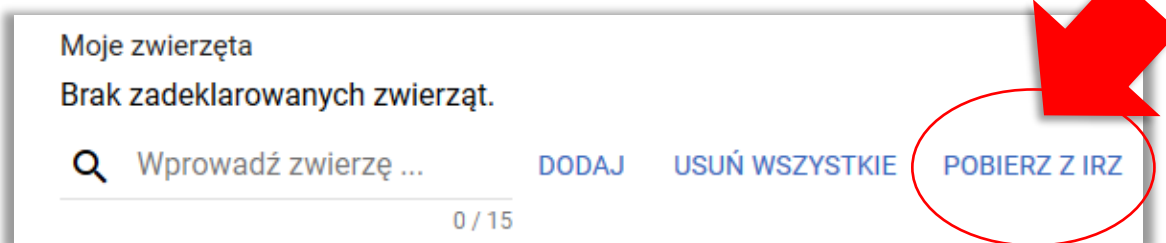
Dodaj lub pobierz zwierzęta za pomocą przycisku 'Pobierz z IRZ'.

Lista zwierząt spoza mojego gospodarstwa

W przypadku, gdy wnioskodawca posiada zwierzęta zarejestrowane w bazie IRZPlus możliwe jest pobranie zwierząt z bazy IRZ, bez konieczności wpisywania poszczególnych znaków zwierząt (przycisk POBIERZ Z IRZ).

W przypadku wsparcia dochodów związanych z produkcją do krów i do bydła, z bazy IRZPlus pobierane są znaki zwierząt spełniających warunki odpowiedniej płci i wieku, które są zarejestrowane w siedzibie stada danego rolnika na dzień wypełniania wniosku.

W celu pobrania zwierząt z IRZPlus dla wnioskodawcy należy użyć przycisku **POBIERZ Z IRZ**.



Moje zwierzęta
Brak zadeklarowanych zwierząt.

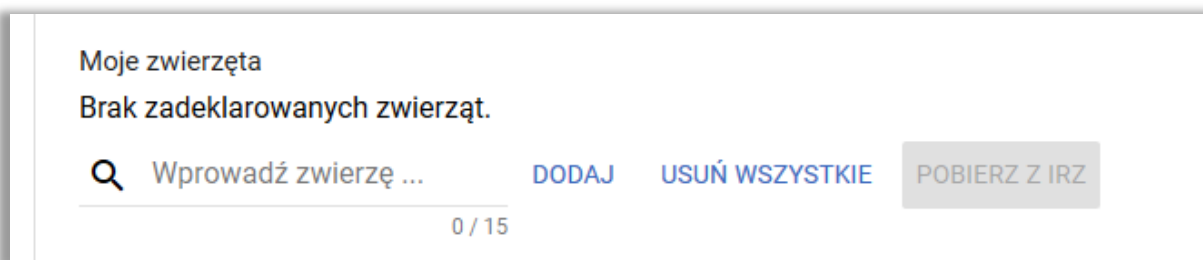
🔍 Wprowadź zwierzę ... DODAJ USUŃ WSZYSTKIE **POBIERZ Z IRZ**

0 / 15

Lista zwierząt pobrana z bazy IRZPlus zawiera zwierzęta, które spełniają kryterium wieku i płci (bydło: samice i samce urodzone od 16 maja 2021 r. do 15 maja 2023 r. włącznie; krowy: samice urodzone do 15 maja 2021r.)

ARiMR przypomina, iż jałówka/byk urodzony 15 maja 2021, w dniu 15 maja 2023 ma ponad 24 miesiące a więc nie kwalifikuje się do [wsparcia dochodów związanych z produkcją](#) do bydła. Płatność do bydła przysługuje do zwierząt urodzonych najpóźniej w dniu 15 maja 2023 roku.

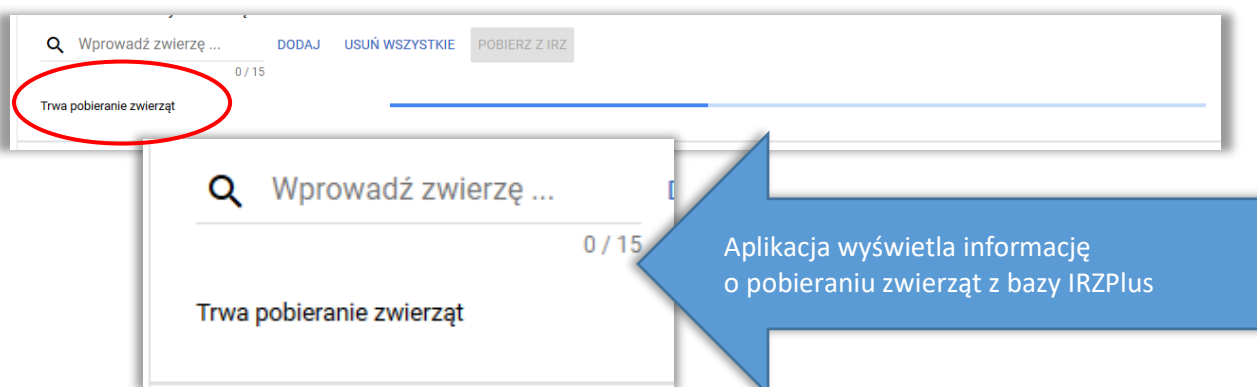
Po użyciu przycisku **POBIERZ Z IRZ** uruchamiana jest usługa, która pobiera zwierzęta z bazy identyfikacji i rejestracji zwierząt (IRZPlus) → przycisk jest wyszarzony.



Moje zwierzęta
Brak zadeklarowanych zwierząt.

🔍 Wprowadź zwierzę ... DODAJ USUŃ WSZYSTKIE **POBIERZ Z IRZ**

0 / 15

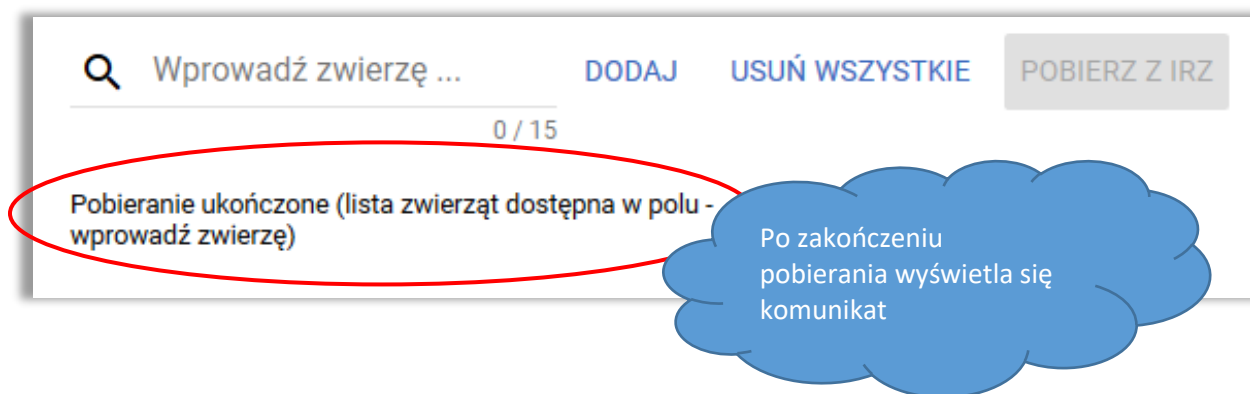


🔍 Wprowadź zwierzę ... DODAJ USUŃ WSZYSTKIE **POBIERZ Z IRZ**

0 / 15

Trwa pobieranie zwierząt

Aplikacja wyświetla informację o pobieraniu zwierząt z bazy IRZPlus



Aby wyświetlić listę pobranych z IRZ zwierząt należy kliknąć w polu „Wprowadź zwierzę”.

Na podstawie wyświetlonej listy rolnik może wybrać konkretne zwierzęta i dodać je do wniosku wybierając opcję DODAJ.

Płatności do zwierząt

☒ Wsparcie dochodów związane z produkcją do krów

Zwierzęta zadeklarowane do płatności

Krowy

Moje zwierzęta

Brak zadeklarowanych zwierząt.

Wprowadź zwierzę ... DODAJ USUŃ WSZYSTKIE

darstwa

Uwaga!

Pomimo, automatycznego pobrania zwierząt, na rolniku ciąży obowiązek sprawdzenia czy zwierzęta spełniają warunki do przyznania wsparcia przed dodaniem ich do wniosku.

☒ Wsparcie dochodów związane z produkcją do krów

Spośród zwierząt
pobraných
automatycznie należy
wybrać i dodać te,
które będą
przetrzymywane
przez wymagany
okres **30 dni od dnia**
złożenia wniosku.

Płatności do zwierząt

0 / 15


Na podstawie wyświetlonej listy rolnik może również z wykorzystaniem opcji DODAJ dodać kilka zaznaczonych zwierząt.

Płatności do zwierząt

☒ Wsparcie dochodów związane z produkcją do krów

Zwierzęta zadeklarowane do płatności
Krowy

Moje zwierzęta
Brak zadeklarowanych zwierząt.

 [DODAJ](#) [USUŃ WSZYSTKIE](#) [POBIERZ Z IRZ](#)

<input checked="" type="checkbox"/>	PLU	
<input checked="" type="checkbox"/>	PLU	
<input checked="" type="checkbox"/>	PLU	
<input checked="" type="checkbox"/>	PLU	
<input type="checkbox"/>	P	
<input checked="" type="checkbox"/>	PLU	
<input type="checkbox"/>	P	
<input checked="" type="checkbox"/>	PLU	
<input type="checkbox"/>	P	
<input checked="" type="checkbox"/>	PLU	

darstwa

Po dodaniu zwierząt, ich numery są wyświetlone na Liście zwierząt.

Płatności do zwierząt

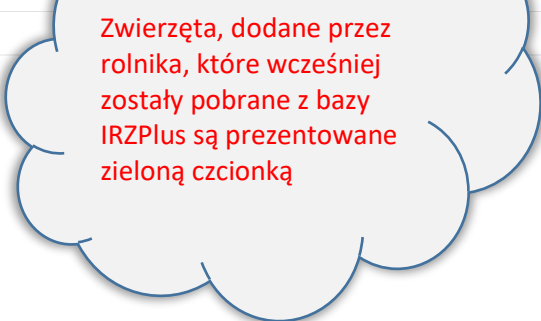
☒ Wsparcie dochodów związane z produkcją do krów

Zwierzęta zadeklarowane do płatności
Krowy

Moje zwierzęta

Lista zwierząt

PLU	
PLU	
PLU	
PLU	
PLU	
PLU	
PLU	
PLU	



[DODAJ](#) [USUŃ WSZYSTKIE](#) [POBIERZ Z IRZ](#)

0 / 15

Liczba zwierząt: 7

Znaki zwierząt mogą być także wpisywane ręcznie. W tym celu należy wpisać znak zwierzęcia w polu „Wprowadź zwierzę”.

Płatności do zwierząt

☒ Wsparcie dochodów związane z produkcją do krów

UWAGA!!!

W przypadku zwierząt dodawanych ręcznie, kryteria do uzyskania wsparcia NIE SĄ AUTOMATYCZNIE SPRAWDZANE przez aplikację, tzn. przed dodaniem wpisanego ręcznie znaku zwierzęcia należy upewnić się, że dodawane zwierzę jest odpowiedniej płci (wsparcie dochodów związane z produkcją do krów – samice), jest w odpowiednim wieku, a wymagane zgłoszenia do bazy IRZPlus zostały złożone w Biurze Powiatowym ARiMR lub na portalu IRZplus i zostały spełnione wymagania w zakresie identyfikacji zwierząt oraz będzie ono przetrzymywane przez rolnika przez wymagany okres 30 dni od dnia złożenia wniosku.

UWAGA!!!

Zwierzęta pobrane z bazy IRZPlus są wyświetlane zieloną czcionką.

Zwierzęta wpisane manualnie są wyświetlane czarną czcionką.

Płatności do zwierząt

☒ Wsparcie dochodów związane z produkcją do krów

Zwierzęta zadeklarowane do płatności
Krowy

Liczba zwierząt: 8

Moje zwierzęta

Lista zwierząt

PL00
PL00
PL00
PL00
PL00
PL00
PL00
PL00
PL00

Zwierzęta pobrane z bazy IRZPlus są wyświetlane zieloną czcionką.

Zwierzęta wpisane manualnie są wyświetlane czarną czcionką.

Wprowadź zwierzę ... DODAJ USUŃ WSZYSTKIE POBIERZ Z IRZ

0 / 15

Dodane znaki zwierząt mogą być usuwane przy użyciu opcji Usun lub USUŃ WSZYSTKIE.



wybierając konkretne zwierzę lub USUŃ WSZYSTKIE.

Płatności do zwierząt

☒ Wsparcie dochodów związane z produkcją do krów

Zwierzęta zadeklarowane do płatności
Krowy

Liczba zwierząt: 8

Moje zwierzęta

Lista zwierząt

PL00
PL00
PL00
PL00
PL00
PL00
PL00
PL00
PL00

USUŃ WSZYSTKIE

Wprowadź zwierzę ... DODAJ USUŃ WSZYSTKIE POBIERZ Z IRZ

0 / 15

Czy na pewno chcesz usunąć wszystkie zwierzęta z wniosku?

ANULUJ USUŃ

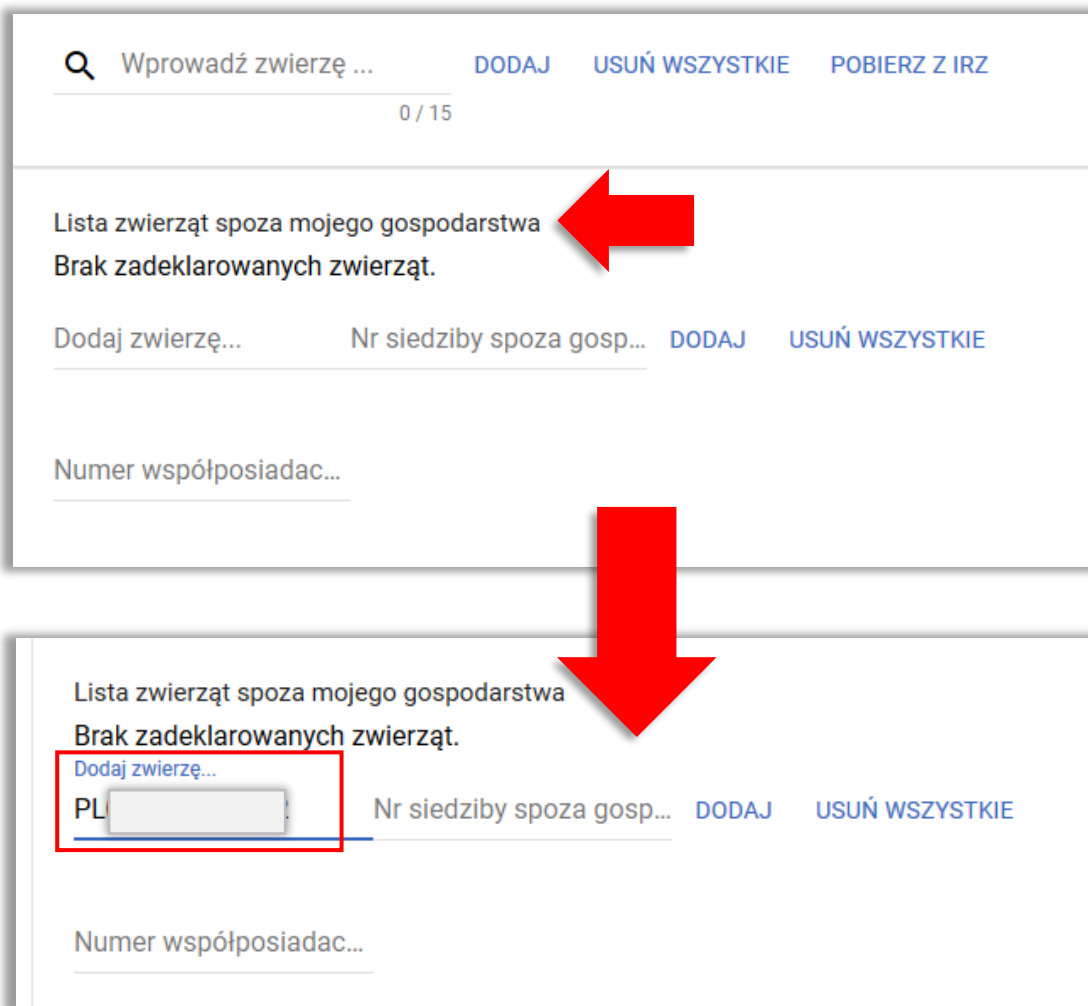
DODAJ USUŃ WSZYSTKIE POBIERZ Z IRZ

ZWIERZĘTA ZAREJESTROWANE NA MAŁŻONKA

UWAGA!!!


W kampanii 2023 rolnik może w ramach wnioskowania o płatności do zwierząt wskazać **wyłącznie** zwierzęta, których posiadaczem jest on sam lub jego małżonek. Z zastrzeżeniem, że małżonek nie składa własnego wniosku. Jeżeli rolnik zadeklaruje zwierzęta, które są w posiadaniu współwłaściciela, to do takich zwierząt płatność nie zostanie przyznana.

W przypadku, gdy zwierzęta są zarejestrowane w bazie IRZ na małżonka rolnika należy wpisać znaki poszczególnych zwierząt manualnie w części Lista zwierząt spoza mojego gospodarstwa.



Wprowadź zwierzę ... [DODAJ](#) [USUŃ WSZYSTKIE](#) [POBIERZ Z IRZ](#)

0 / 15

Lista zwierząt spoza mojego gospodarstwa 

Brak zadeklarowanych zwierząt.

Dodaj zwierzę... Nr siedziby spoza gosp... [DODAJ](#) [USUŃ WSZYSTKIE](#)

Numer współposiadac...

Lista zwierząt spoza mojego gospodarstwa

Brak zadeklarowanych zwierząt.

[Dodaj zwierzę...](#)

PL Nr siedziby spoza gosp... [DODAJ](#) [USUŃ WSZYSTKIE](#)

Numer współposiadac...

Po wpisaniu znaku zwierzęcia należy wprowadzić numer siedziby stada właściwego dla małżonka w polu Nr siedziby spoza gospodarstwa.

Lista zwierząt spoza mojego gospodarstwa

Brak zadeklarowanych zwierząt.

Dodaj zwierzę...

PL

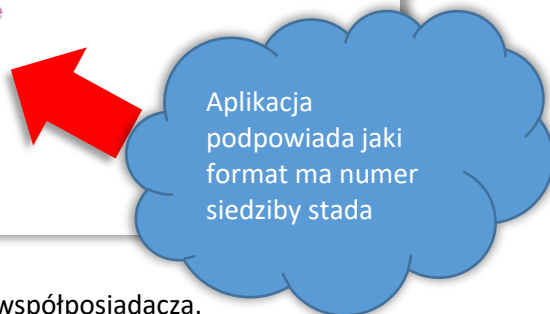
Nr siedziby spoza gospodarstwa

111|

DODAJ USUŃ WSZYSTKIE

Wprowadź numer siedziby spoza gospodarstwa - Zgodnie z maską: XXXXXXXXX-XXX, gdzie X oznacza tylko wartości cyfrowe

Numer współposiadac...



oraz numer identyfikacyjny małżonka w polu Numer współposiadacza.

Lista zwierząt spoza mojego gospodarstwa

Brak zadeklarowanych zwierząt.

Dodaj zwierzę...

PL0

Nr siedziby spoza gospodarstwa

11111111-001|

DODAJ USUŃ WSZYSTKIE

Numer współposiadacza

11111111

☐ współposiadacz jest współmałżonkiem

Załącznik:

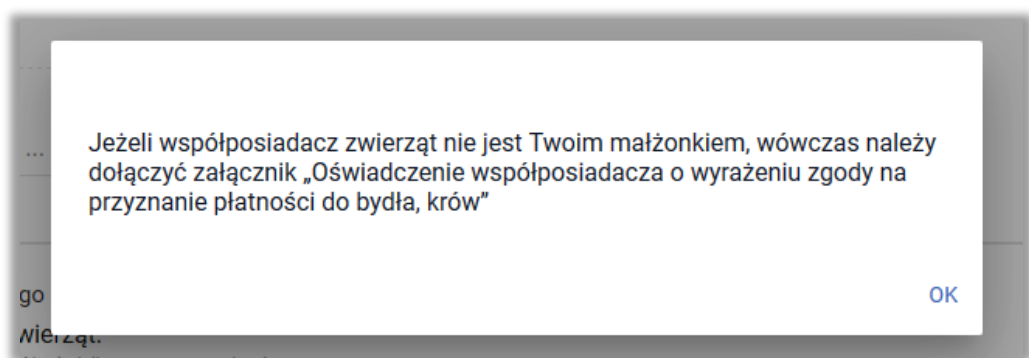
DODAJ OŚWIADCZENIE

Po wprowadzeniu danych małżonka (Numer współposiadacza) pojawi się do wyboru checkbox „współposiadacz jest współmałżonkiem”. W tym miejscu należy wskazać czy osoba, na którą jest zarejestrowane zwierzę jest małżonkiem rolnika czy nie.



Od kampanii 2023 rolnik może wnioskować o przyznanie płatności do zwierząt również w przypadku, gdy zwierzęta były w posiadaniu małżonka rolnika ubiegającego się o przyznanie płatności związanych z produkcją do zwierząt, ale małżonek ten nie może wówczas ubiegać się o przyznanie tych płatności.

Aplikacja wyświetla komunikat w tej sprawie:



UWAGA!!! Pomimo, że prezentowany komunikat odnosi się do współwłaściciela należy pamiętać, że od kampanii 2023 w ramach wnioskowania o płatności do zwierząt rolnik może wskazać wyłącznie zwierzęta, których posiadaczem jest on sam lub jego małżonek. Z zastrzeżeniem, że małżonek nie składa własnego wniosku, w którym ubiega się o płatności do zwierząt. Jeżeli rolnik zadeklaruje zwierzęta, które są w posiadaniu współposiadacza, który nie jest małżonkiem, to do takich zwierząt płatność nie zostanie przyznana.

Jeżeli rolnik zgłosił już do płatności zwierzęta współposiadacza, który nie jest małżonkiem to powinien je wycofać (ścieżka dotycząca wycofywania zwierząt opisana jest w dalszej części rozdziału).

Dodatkowo załącznik Z0088 - Oświadczenie współposiadacza o wyrażeniu zgody na przyznanie płatności do bydła, krów należy złożyć zawsze w przypadku wnioskowania o zwierzęta małżonka.

Załącznik jest dodawany z poziomu sekcji Lista zwierząt spoza mojego gospodarstwa za pomocą przycisku DODAJ OŚWIADCZENIE.

Lista zwierząt spoza mojego gospodarstwa

Brak zadeklarowanych zwierząt.

Dodaj zwierzę...	Nr siedziby spoza gospodarstwa	
PL00	111111111-001	DODAJ USUŃ WSZYSTKIE

Numer współposiadacza
111111111 ☐ współposiadacz jest współmałżonkiem

Załącznik:

[DODAJ OŚWIADCZENIE](#)

Wzór oświadczenia dostępny jest na stronie internetowej ARiMR.

.....
Imię i nazwisko/nazwa pełna¹⁾ rolnika

.....
Numer identyfikacyjny rolnika

.....
Numer dokumentu

.....
Znak sprawy

OŚWIADCZENIE²⁾

Oświadczam, że zwierzęta do których ubiegam się o przyznanie³⁾:

☐ wsparcia dochodów związanego z produkcją do krów

☐ wsparcia dochodów związanego z produkcją do bydła

są w posiadaniu Pani/Pana⁴⁾,

Imię i nazwisko

o numerze identyfikacyjnym: 1_____, która/który⁴⁾ jest moim małżonkiem⁴⁾ i nie ubiegam się o przyznanie tych płatności.

Lp.	Numer identyfikacyjny zwierzęcia (bydła/krowy) ⁵⁾
1.	
2.	
3.	
4.	
5.	
6.	
7.	
8.	
9.	
10.	

¹⁾ Dotyczy podmiotu niebędącego osobą fizyczną.
²⁾ Oświadczenie składa się w przypadku, gdy zwierzę jest w posiadaniu małżonka rolnika.
³⁾ Właściciel zaznaczyć znakami X. Dla każdego rodzaju płatności związanych do zwierząt należy złożyć odrębne oświadczenie.
⁴⁾ Niepoprawne skreślić.
⁵⁾ Wymienić w identyfikacji zwierząt.

1

W przypadku, gdy współposiadacz jest małżonkiem osoby składającej wniosek należy zaznaczyć checkbox „współposiadacz jest współmałżonkiem”.

Lista zwierząt spoza mojego gospodarstwa

Brak zadeklarowanych zwierząt.

Dodaj zwierzę... Nr siedziby spoza gospodarstwa

PL0 11111111-001 [DODAJ](#) [USUŃ WSZYSTKIE](#)

Numer współposiadacza

11111111 ☒ współposiadacz jest współmałżonkiem

Załącznik:

[DODAJ OŚWIADCZENIE](#)

Po dodaniu zwierząt, ich numery są wyświetlone na Liście zwierząt spoza mojego gospodarstwa.

Lista zwierząt spoza mojego gospodarstwa

Identyfikator	Czy wycofane	Zastępowane przez	Data zastąpienia	Akcje
PL005383517602	Nr siedziby: 111111111-001	<input type="checkbox"/>		ZASTĄP WYCOFAJ

Dodaj zwierzę...

Nr siedziby spoza gospodarstwa: 111111111-001

DODAJ USUŃ WSZYSTKIE

Numer współposiadacza: 111111111

☐ współposiadacz jest współmałżonkiem

Załącznik:

Oświadczenie krowy_bydło_współposiadacz.docx

Z0088 - Oświadczenie współposiadacza o wyrażeniu zgody na przyznanie płatności do bydła, krów

☐ Czy załącznik zawiera wymagane elementy/podpisy

DODAJ OŚWIADCZENIE

W przypadku braku zaznaczenia na TAK checkboxa przy etykiecie „Czy załącznik zawiera wymagane elementy/podpisy” aplikacja wygeneruje błąd kompletności.

Dla załącznika Oświadczenie współposiadacza o wyrażeniu zgody na przyznanie płatności do bydła, krów nie potwierdzono, że zawiera wszystkie wymagane elementy i podpisy.



Po potwierdzeniu, że załącznik zawiera wymagane elementy/podpisy powyższy błąd kompletności nie będzie już prezentowany.

Lista zwierząt spoza mojego gospodarstwa

Identyfikator	Czy wycofane	Zastępowane przez	Data zastąpienia	Akcje
PL005383517602	Nr siedziby: 111111111-001	<input type="checkbox"/>		ZASTĄP WYCOFAJ

Dodaj zwierzę...

Nr siedziby spoza gospodarstwa: 111111111-001

DODAJ USUŃ WSZYSTKIE

Numer współposiadacza: 111111111

☐ współposiadacz jest współmałżonkiem

Załącznik:

Oświadczenie krowy_bydło_współposiadacz.docx

Z0088 - Oświadczenie współposiadacza o wyrażeniu zgody na przyznanie płatności do bydła, krów

☒ Czy załącznik zawiera wymagane elementy/podpisy

DODAJ OŚWIADCZENIE

Zwierzęta spoza mojego gospodarstwa mogą być usuwane analogicznie jak pozostałe zwierzęta.

BRAK ZWIERZĄT W BAZIE IRZPlus

W przypadku, gdy rolnik nie posiada w swojej siedzibie zwierząt spełniających kryteriów wieku i płci do wnioskowanego wsparcia/płatności, po użyciu opcji POBIERZ Z IRZ aplikacja wyświetli komunikat: *Nie znaleziono zwierzęcia. Aby dodać nowe zwierzę, podaj pełny identyfikator zwierzęcia.*

Płatności do zwierząt

☒ Wsparcie dochodów związane z produkcją do krów

Zwierzęta zadeklarowane do płatności

Krowy


Moje zwierzęta

Brak zadeklarowanych zwierząt.

[DODAJ](#) [USUŃ WSZYSTKIE](#) [POBIERZ Z IRZ](#)

Nie znaleziono zwierzęcia. Aby dodać nowe zwierzę, podaj pełny identyfikator zwierzęcia.

Lista zwierząt opłaconych moją gospodarką



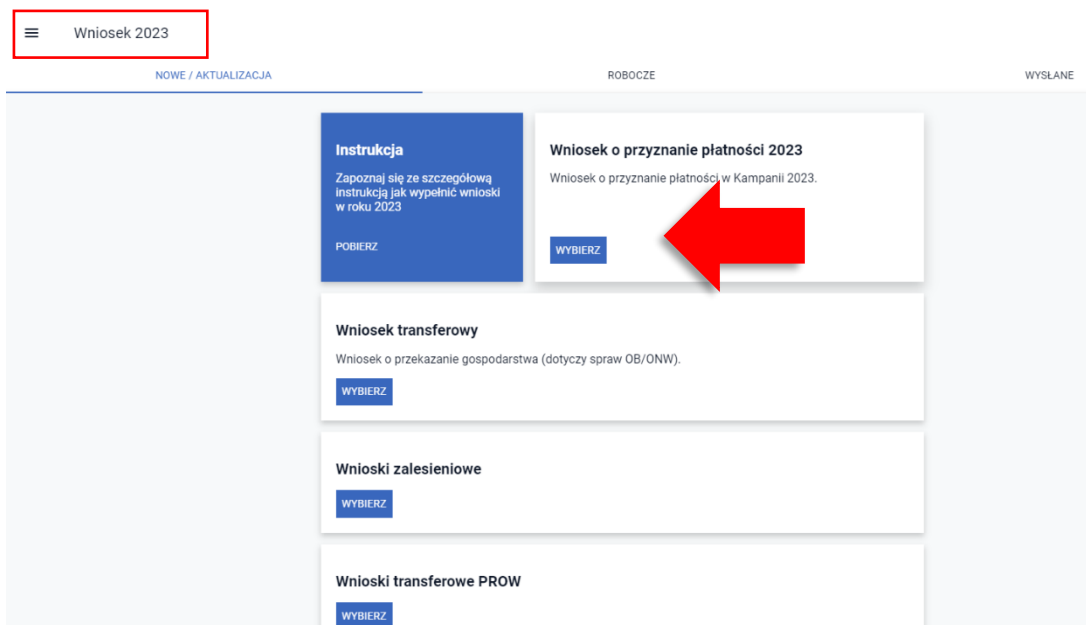
16. ZGŁOSZENIE ZMIANY W ZAKRESIE WSPARCIA DOCHODU ZWIĄZANEGO Z PRODUKCJĄ DO KRÓW LUB WSPARCIA DOCHODU ZWIĄZANEGO Z PRODUKCJĄ DO BYDŁA

Rolnik w ramach składanych *Zmian do wniosku* może zwiększyć pierwotnie zadeklarowaną liczbę zwierząt do wsparcia dochodów związanego z produkcją do krów i bydła (z wyłączeniem zwierząt zastępujących). Składając zmianę do wniosku w powyższym zakresie należy pamiętać, że nowododane zwierzęta zostaną zakwalifikowane do wsparcia jeżeli przebywały w gospodarstwie w terminie 30 dni od dnia złożenia pierwszego wniosku z wnioskowaniem o te interwencje (dla Wsparcia dochodów związanego z produkcją do krów, Wsparcia dochodów związanego z produkcją do bydła).

17. ZGŁOSZENIE ZASTĄPIENIA ZWIERZĘCIA

W przypadku, gdy w gospodarstwie rolnika zajdą okoliczności związane z koniecznością zastąpienia zwierzęcia zgłoszonego wcześniej do wsparcia/płatności, należy przesłać ponownie wniosek o przyznanie płatności, który będzie traktowany jako *Zmiana do wniosku*. W ramach wprowadzania danych należy wpisać numer zwierzęcia zastępującego oraz podać datę zastąpienia.

Należy wybrać Wniosek o przyznanie płatności 2023 w zakładce NOWE/AKTUALIZACJA.



Następnie należy wybrać KONTYNUUJ.



Następnie należy przejść do sekcji Płatności w zakładce WNIOSEK i rozwinąć sekcję dotyczącą danego wsparcia produkcji do zwierząt (wsparcia dochodu związanego z produkcją do krów/ wsparcia dochodu związanego z produkcją do bydła).

- ☐ Wsparcie dochodów związane z produkcją do pomidorów (P pomidory)
- ☐ Wsparcie dochodów związane z produkcją do roślin pastewnych (P PAS)
- ☐ Wsparcie dochodów związane z produkcją do roślin strączkowych na nasiona (P STR)
- ☐ Wsparcie dochodów związane z produkcją do truskawek (P truskawka)
- ☐ Wsparcie dochodów związane z produkcją do ziemniaków skrobiowych (P skrobia)

Płatności do ekoschematów

- ☐ Schematy na rzecz klimatu, środowiska i dobrostanu zwierząt (ekoschematy)

Płatności do zwierząt

- ☒ Wsparcie dochodów związane z produkcją do krów

Zwierzęta zadeklarowane do płatności

Krowy

- ☐ Wsparcie dochodów związane z produkcją do bydła
- ☐ Wsparcie dochodów związane z produkcją do owiec
- ☐ Wsparcie dochodów związane z produkcją do kóz

Należy kliknąć w nagłówek
„Zwierzęta zadeklarowane do
płatności”

Liczba zwierząt: 8

Uwaga! W przypadku odznaczenia danego wsparcia/płatności znaki zwierząt są usuwane i po ponownym zaznaczeniu checkboxu dla danego wsparcia/płatności należy ponownie wprowadzić dane.

Płatności do zwierząt

- ☒ Wsparcie dochodów związane z produkcją do krów

Zwierzęta zadeklarowane do płatności

Krowy

Moje zwierzęta

Identyfikator

PLI
PLI
PLI
PLI
PLI
PLI
PLI
PLI
PLI

- ☐
- ☐
- ☐
- ☐
- ☐
- ☐
- ☐
- ☐
- ☐

Dla zwierząt zgłoszonych we
wniosku dostępne będą opcje
ZASTĄP i WYCOFAJ

Wiek

Akcje

ZASTĄP WYCOFAJ
ZASTĄP WYCOFAJ
ZASTĄP WYCOFAJ
ZASTĄP WYCOFAJ
ZASTĄP WYCOFAJ
ZASTĄP WYCOFAJ
ZASTĄP WYCOFAJ
ZASTĄP WYCOFAJ

Liczba zwierząt: 8

🔍 Wprowadź zwierzę ...

DODAJ

USUŃ WSZYSTKIE

POBIERZ Z IRZ

0 / 15

W celu zastąpienia zwierzęcia należy użyć opcji ZASTĄP.

☰ Kreator wniosku o płatności 2023 📄 🖨️ 2 ⚠️ 🔔

WNIOSEK MAPA PODSUMOWANIE

Płatności do zwierząt

☒ Wsparcie dochodów związane z produkcją do krów

Zwierzęta zadeklarowane do płatności Liczba zwierząt: 8

Krowy

Moje zwierzęta	Identyfikator	Czy wycofane	Zastępowane przez	Data zastąpienia	Akcje
	PL00	<input type="checkbox"/>			ZASTĄP WYCOFAJ 🗑️
	PL00	<input type="checkbox"/>			ZASTĄP WYCOFAJ 🗑️

Formularz zastępowania zwierząt

Identyfikator Zwierzęcia
PL00

Zastępowany przez
Wprowadź identyfikator zwierzęcia zastępującego

Data Zastąpienia
06-03-2023

ANULUJ ZAPISZ

Po wyborze opcji ZASTĄP wyświetli się okno do wprowadzenia numeru zwierzęcia zastępującego i daty zastąpienia (pola obowiązkowe). Data Zastąpienia domyślnie jest uzupełniona bieżącą datą.

Do czasu uzupełnienia danych obowiązkowych opcja ZAPISZ jest nieaktywna.

Formularz zastępowania zwierząt

Identyfikator Zwierzęcia
PL00

Zastępowany przez
PL00

Data Zastąpienia
06-03-2023

ANULUJ ZAPISZ

Po wprowadzeniu danych należy użyć opcji ZAPISZ.

Płatności do zwierząt

☒ Wsparcie dochodów związane z produkcją do krów

Zwierzęta zadeklarowane do płatności
Krowy


Liczba zwierząt: 8

Moje zwierzęta	Czy wycofane	Zastępowane przez	Data zastąpienia	Akcje
PLC [redacted]	<input type="checkbox"/>			ZASTĄP WYCOFAJ
PLC [redacted]	<input type="checkbox"/>	PLC [redacted]	06-03-2023	ZASTĄP WYCOFAJ
PLC [redacted]	<input type="checkbox"/>			ZASTĄP WYCOFAJ
PLC [redacted]	<input type="checkbox"/>			ZASTĄP WYCOFAJ
PLC [redacted]	<input type="checkbox"/>			ZASTĄP WYCOFAJ
PLC [redacted]	<input type="checkbox"/>			ZASTĄP WYCOFAJ
PLC [redacted]	<input type="checkbox"/>			ZASTĄP WYCOFAJ
PLC [redacted]	<input type="checkbox"/>			ZASTĄP WYCOFAJ

Po zapisaniu danych, we wniosku będzie prezentowany numer zwierzęcia zastępującego i data zastąpienia. Opcje ZASTĄP i WYCOFAJ są nieaktywne.

Na podstawie deklaracji zastąpienia zwierzęcia aplikacja wygeneruje automatycznie poza Oświadczeniem o zwierzętach zadeklarowanych do wsparcia/płatności, które zawiera także zwierzę zastępowane również załącznik do wniosku: Oświadczenie o zwierzętach zastępowanych do wsparcia/płatności ze wskazaniem zwierzęcia/zwierząt zastępowanych, zastępujących oraz dat zastąpienia. Nie ma konieczności dołączania dodatkowych załączników.

O-8/01



Numer dokumentu (wypełnia pracownik ARiMR)

Znak sprawy (wypełnia pracownik ARiMR)

OŚWIADCZENIE o zwierzętach zastępowanych do płatności

Oświadczam, że zastępuję zwierzęta zadeklarowane do:

- ☒ wsparcia dochodów związanego z produkcją do krów,
☐ wsparcia dochodów związanego z produkcją do bydła,
☐ wsparcia dochodów związanego z produkcją do owiec,
☐ wsparcia dochodów związanego z produkcją do kóz.

Lp.	Numer identyfikacyjny zwierzęcia (bydła/krowy/owcy/kozy) zadeklarowany do wsparcia.	Numer identyfikacyjny zwierzęcia (bydła/krowy/owcy/kozy), którym zastępuje zwierzę zadeklarowane we wniosku o przyznanie płatności	Numer siedziby stada, w której przetrzymywane jest zwierzę	Data zastąpienia zwierzęcia (dzień-miesiąc-rok)
1	PL00 [redacted]	PL00 [redacted]	[redacted]	06-03-2023

Oświadczam także, że znane mi są skutki składania fałszywych oświadczeń, wynikające z art. 297 §1 i §2 Kodeksu karnego (Dz. U. z 2022 r. poz. 1138).

Następnie należy wysłać Zmianę do wniosku do ARiMR.

Kreator wniosku o płatności 2023

WNIOSEK MAPA PODSUMOWANIE

☒ Uzupełniająca Płatność Podstawowa (UPP)

☒ Płatność ONW (płatność dla obszarów z ograniczeniami naturalnymi lub innymi szczególnymi ograniczeniami)

Płatności do zwierząt

☒ Wsparcie dochodów związane z produkcją do krów

Zwierzęta zadeklarowane do płatności
Krowy Liczba zwierząt: 8

Działy referencyjne
Całkowita powierzchnia kwalifikowalna do płatności PWD: 2,62 ha Liczba działek: 6

Powierzchnie deklarowane (Działy rolne) Liczba działek: 1

Podsumowanie powierzchni

Spółdzielnie

Rolnik aktywny zawodowo

Załączniki Liczba załączników: 2

Rozbieżności

Zgody i zobowiązania

☒ Potwierdzam poprawność danych

Wróć do MAPY WYŚLIJ WNIOSEK

Wysłana Zmiana do wniosku znajduje się w zakładce WYŚLANE



Wniosek 2023

NOWE / AKTUALIZACJA ROBOCZE WYŚLANE

☒ Wnioski o przyznanie płatności

Aktualna treść wniosku wysłana do ARiMR - Wniosek o przyznanie płatności

[Redacted] -PLA-23-0005
Wniosek o przyznanie płatności
Wysłano do ARiMR: 2023-03-06 15:00
WNIOSEK POTWIERDZENIE WYCOFAJ DRUKUJ

Historia złożonych dokumentów

[Redacted] -PLA-23-0001
Wniosek o przyznanie płatności
Wysłano do ARiMR: 2023-02-27 23:12
Status: przyjęty
WNIOSEK POTWIERDZENIE DRUKUJ

[Redacted] -PLA-23-0002

18. WYCOFANIE ZWIERZĄT ZE WSPARCIA/PŁATNOŚCI

W przypadku, gdy rolnik chce wycofać ze Wsparcia/płatności zwierzę, które zostało zadeklarowane w pierwotnym wniosku należy wybrać Wniosek o przyznanie płatności 2023 w zakładce NOWE/AKTUALIZACJA.

The screenshot shows the 'Wniosek 2023' tab selected in the top navigation bar. Below the navigation bar, there are four main sections, each with a 'WYBIERZ' button:

- Instrukcja**: Zapoznaj się ze szczegółową instrukcją jak wypełnić wnioski w roku 2023. (POBIERZ)
- Wniosek o przyznanie płatności 2023**: Wniosek o przyznanie płatności w Kampanii 2023. (WYBIERZ) - This button is highlighted with a red arrow.
- Wniosek transferowy**: Wniosek o przekazanie gospodarstwa (dotyczy spraw OB/ONW). (WYBIERZ)
- Wnioski zalesieniowe**: (WYBIERZ)
- Wnioski transferowe PROW**: (WYBIERZ)

Następnie należy wybrać KONTYNUUJ.

The screenshot shows a confirmation dialog box titled 'Witamy w kreatorze wyboru wniosku'. The dialog contains the following text:

Aby ułatwić wystawienie wniosku o przyznanie płatności na rok 2023, pobraliśmy część danych z ubiegłorocznej deklaracji.

Deklaracja w zakresie wnioskowanych płatności, w tym płatności do ekoschematów, zwierząt deklarowanych do płatności do bydła, zwierząt deklarowanych do płatności do krów oraz dodawanie załączników odbywa się w zakładce **WNIOSEK**. Dodawanie/usuwanie działek referencyjnych oraz deklaracja w zakresie upraw, w tym wnioskowanie o konkretne płatności do danej uprawy, w tym płatności do ekoschematów dla danej uprawy oraz elementów i obszarów nieprodukcyjnych (ENP) odbywa się w zakładce **MAPA**. Aby wysłać wniosek należy zapoznać się z treścią zgod i zobowiązań w zakładce **WNIOSEK**, dokładnie sprawdzić dane wyświetlane w zakładce **PODSUMOWANIE**, następnie należy potwierdzić ich poprawność, zapoznać się z **OŚWIADCZENIAMI** i **ZOBOWIĄZANIAM** oraz kliknąć w **WYŚLIJ WNIOSEK**.

At the bottom of the dialog, there are two buttons: 'WRÓĆ DO WYBORU WNIOSKU' and 'KONTYNUUJ'. The 'KONTYNUUJ' button is highlighted with a red rectangle.

Następnie należy przejść do sekcji Płatności w zakładce WNIOSEK i rozwinąć sekcję dotyczącą danego wsparcia/płatności do zwierząt (Wsparcia dochodów związanego z produkcją do krów/Wsparcia dochodów związanego z produkcją do bydła).

Uwaga! W przypadku odznaczenia danego wsparcia/płatności znaki zwierząt są usuwane i po ponownym zaznaczeniu checkboxu dla danego wsparcia/płatności należy ponownie wprowadzić dane.

Kreator wniosku o płatności 2023

WNIOSEK MAPA PODSUMOWANIE

☐ Wsparcie dochodów związane z produkcją do pomidorów (P pomidory)

☐ Wsparcie dochodów związane z produkcją do roślin pastewnych (P PAS)

☐ Wsparcie dochodów związane z produkcją do roślin strączkowych na nasiona (P STR)

☐ Wsparcie dochodów związane z produkcją do truskawek (P truskawka)

☐ Wsparcie dochodów związane z produkcją do ziemniaków skrobiowych (P skrobia)

Płatności do ekoschematów

☐ Schematy na rzecz klimatu, środowiska i dobrostanu zwierząt (ekoschematy)

Płatności do zwierząt

☒ Wsparcie dochodów związane z produkcją do krów

Zwierzęta zadeklarowane do płatności Liczba zwierząt: 8

☐ Wsparcie dochodów związane z produkcją do bydła

☐ Wsparcie dochodów związane z produkcją do owiec

☐ Wsparcie dochodów związane z produkcją do kóz

Należy kliknąć w nagłówek „Zwierzęta zadeklarowane do płatności”

Kreator wniosku o płatności 2023

WNIOSEK PODSUMOWANIE

Płatności do zwierząt

☒ Wsparcie dochodów związane z produkcją do krów

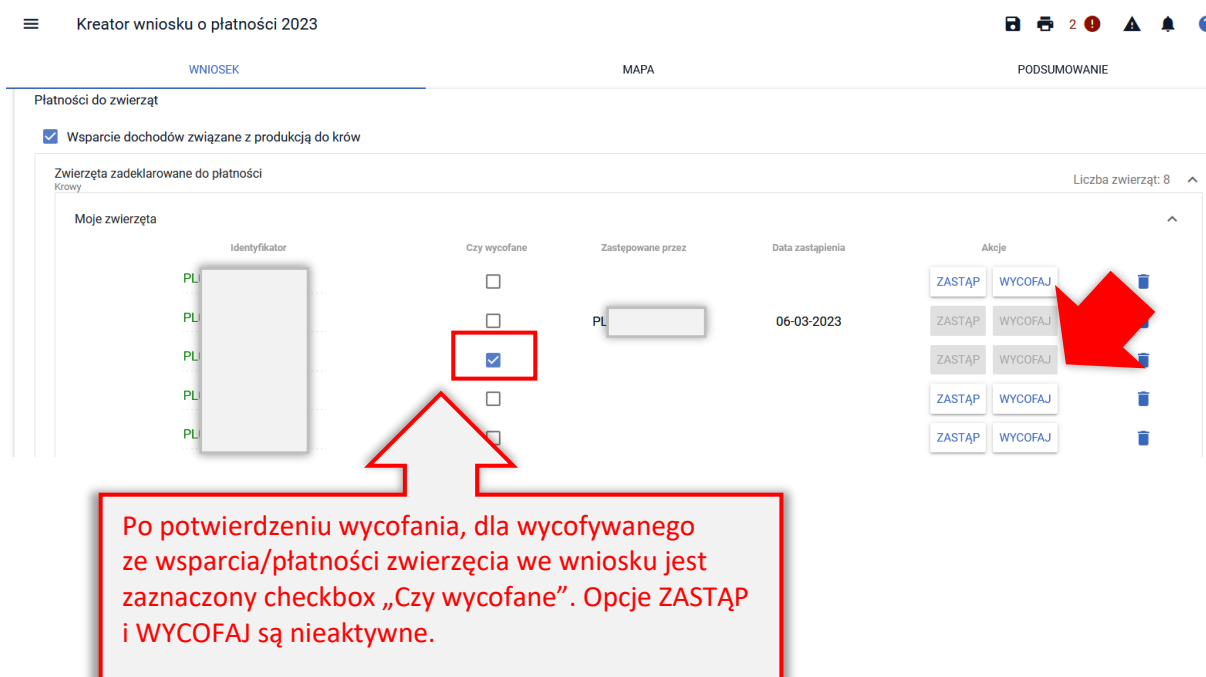
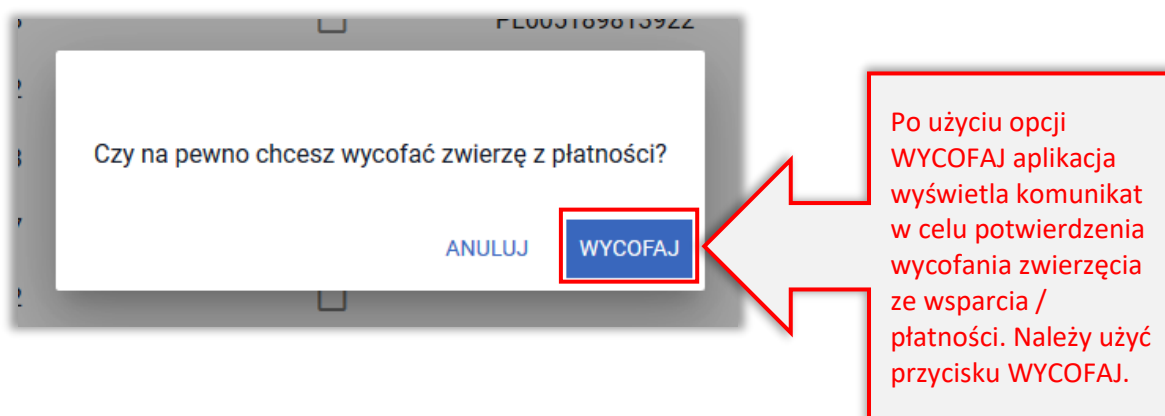
Zwierzęta zadeklarowane do płatności Liczba zwierząt: 8

Moje zwierzęta

Identyfikator	Czy wycofane	Zastępowane przez	Data zastąpienia	Akcje
PLI	<input type="checkbox"/>			ZASTĄP WYCOFAJ
PLI	<input type="checkbox"/>			ZASTĄP WYCOFAJ

Dla zwierząt zgłoszonych we wniosku dostępne będą opcje ZASTĄP i WYCOFAJ

W celu wycofania ze wsparcia/płatności zgłoszonego wcześniej zwierzęcia należy użyć opcji WYCOFAJ.



Na podstawie deklaracji wycofania zwierzęcia, aplikacja wygeneruje automatycznie poza Oświadczeniem o zwierzętach zadeklarowanych do wsparcia/płatności, które zawiera także zwierzę wycofywane również załącznik do wniosku: Oświadczenie o zwierzętach wycofanych ze wsparcia/płatności ze wskazaniem wycofywanego zwierzęcia/zwierząt. Nie ma konieczności dołączania dodatkowych załączników.



Numer dokumentu (wypełnia pracownik ARiMR)

Znak sprawy (wypełnia pracownik ARiMR)

OŚWIADCZENIE o zwierzętach wycofanych z płatności

Oświadczam, że wycofuję następujące zwierzęta zadeklarowane do:

- ☒ wsparcia dochodów związanego z produkcją do krów,
☐ wsparcia dochodów związanego z produkcją do bydła,

Lp.	Numer identyfikacyjny zwierzęcia (bydła/krowy)	Lp.	Numer identyfikacyjny zwierzęcia (bydła/krowy)
1	PL [redacted]	2	

Oświadczam także, że znane mi są skutki składania fałszywych oświadczeń, wynikające z art. 297 §1 i §2 Kodeksu karnego (Dz. U. z 2022 r. poz. 1138).

*Dokument elektroniczny – nie wymaga podpisu
Data i czytelny podpis rolnika lub pełnomocnika/osoby uprawnionej do reprezentacji*

Następnie należy wysłać Zmianę do wniosku do ARiMR.

≡

Kreator wniosku o płatności 2023

2

WNIOSEK

MAPA

PODSUMOWANIE

☒ Uzupełniająca Płatność Podstawowa (UPP)
☒ Płatność ONW (płatność dla obszarów z ograniczeniami naturalnymi lub innymi szczególnymi ograniczeniami)

Płatności do zwierząt

☒ Wsparcie dochodów związane z produkcją do krów

Zwierzęta zadeklarowane do płatności

Krowy

Liczba zwierząt: 8

Działki referencyjne

Całkowita powierzchnia kwalifikowalna do płatności PWD: 2,62 ha

Liczba działek: 6

Powierzchnie deklarowane (Działki rolne)Liczba działek: 1

Podsumowanie powierzchni

Spółdzielnie

Rolnik aktywny zawodowo

ZałącznikiLiczba załączników: 2

Rozbieżności

Zgody i zobowiązania

☒ Potwierdzam poprawność danych

← Wróć do MAPY

WYŚLIJ WNIOSEK →

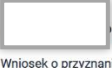

Wysłana Zmiana do wniosku znajduje się w zakładce WYŚLANE.

Wniosek 2023

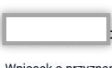

NOWE / AKTUALIZACJA ROBOCZE WYŚLANE

☒ Wnioski o przyznanie płatności

Aktualna treść wniosku wysłana do ARiMR - Wniosek o przyznanie płatności

LA-23-0006
Wniosek o przyznanie płatności
Wysłano do ARiMR: 2023-03-06 15:43
Status: przyjęty
WNIOSEK POTWIERDZENIE WYCOFAJ DRUKUJ

Historia złożonych dokumentów

LA-23-0001
Wniosek o przyznanie płatności
Wysłano do ARiMR: 2023-02-27 23:12
Status: przyjęty
WNIOSEK POTWIERDZENIE DRUKUJ

19. WSPARCIE DOCHODU ZWIĄZANEGO Z PRODUKCJĄ DO OWIEC/ WSPARCIE DOCHODU ZWIĄZANEGO Z PRODUKCJĄ DO KÓZ

W ramach deklaracji w zakresie wsparcia dochodu związanego z produkcją do owiec oraz wsparcia dochodu związanego z produkcją do kóz w przypadku, gdy zwierzęta w IRZPlus są zarejestrowane na wnioskodawcę należy wyłącznie zaznaczyć wnioskowanie o dane wsparcie/płatność.

Płatności do zwierząt

- ☐ Wsparcie dochodów związane z produkcją do krów
- ☐ Wsparcie dochodów związane z produkcją do bydła
- ☐ Wsparcie dochodów związane z produkcją do owiec
- ☒ Wsparcie dochodów związane z produkcją do kóz

Numer współposiadac...

UWAGA!!!

W kampanii 2023 rolnik może w ramach wnioskowania o płatności do zwierząt wskazać **wyłącznie** zwierzęta, których posiadaczem jest on sam lub jego małżonek. Z zastrzeżeniem, że małżonek nie składa własnego wniosku z wnioskowaniem o płatności do zwierząt.

Jeżeli rolnik zadeklaruje zwierzęta, które są w posiadaniu współposiadacza, to do takich zwierząt płatność nie zostanie przyznana.

W przypadku, gdy zwierzęta są zarejestrowane w bazie IRZPlus na małżonka rolnika należy wpisać numer producenta małżonka. Po wpisaniu numeru rolnika aplikacja wyświetli dodatkowy komunikat dotyczący obowiązku dołączenia „Oświadczenia o numerze siedziby stada, w którym zwierzęta są przetrzymywane (owce, kozy)”.

Płatności do zwierząt

- ☐ Wsparcie dochodów związane z produkcją do krów
- ☐ Wsparcie dochodów związane z produkcją do krów
- ☐ Wsparcie dochodów związane z produkcją do krów
- ☒ Wsparcie dochodów związane z produkcją do krów

Numer współposiadacza
111111111 ☐ współposiadacz

Załącznik:
DODAJ OŚWIADCZENIE

Jeżeli współposiadacz zwierząt nie jest Twoim małżonkiem, wówczas należy dołączyć załącznik „Oświadczenie o numerze siedziby stada, w którym zwierzęta są przetrzymywane (owce, kozy)”

OK

UWAGA!!! Pomimo, że prezentowany komunikat odnosi się do współposiadacza należy pamiętać, że od kampanii 2023 w ramach wnioskowania o płatności do zwierząt rolnik może wskazać wyłącznie o zwierzęta, których posiadaczem jest on sam lub jego małżonek, z zastrzeżeniem, że małżonek nie składa własnego wniosku, w którym ubiega się o płatności do zwierząt. Jeżeli rolnik zadeklaruje zwierzęta, które są w posiadaniu współposiadacza, który nie jest małżonkiem, to do takich zwierząt płatność nie zostanie przyznana.

Jeżeli rolnik zgłosił już do płatności zwierzęta współposiadacza, który nie jest małżonkiem to powinien je wycofać (ścieżka dotycząca wycofywania zwierząt opisana jest w dalszej części rozdziału).

Dodatkowo załącznik Z0091 - Oświadczenie o numerze siedziby stada, w którym zwierzęta są przetrzymywane (owce, kozy) należy złożyć zawsze w przypadku wnioskowania o zwierzęta małżonka.

Załącznik jest dodawany z poziomu sekcji Lista zwierząt spoza mojego gospodarstwa za pomocą przycisku DODAJ OŚWIADCZENIE.

Wzór oświadczenia jest dostępny na stronie internetowej ARiMR.

Imię i nazwisko/nazwa pełna¹⁾ rolnika

Numer dokumentu

Numer identyfikacyjny rolnika

Znak sprawy

OŚWIADCZENIE^{2),3)}
o numerze siedziby stada, w której zwierzęta są przetrzymywane

Oświadczam, że zwierzęta, do których ubiegam się o przyznanie^{4),5)}:

☐ wsparcia dochodów związanego z produkcją do owiec,

☐ wsparcia dochodów związanego z produkcją do kóz,

są przetrzymywane w siedzibie/siedzibach⁶⁾ stada, o numerze identyfikacyjnym /numerach identyfikacyjnych⁶⁾:

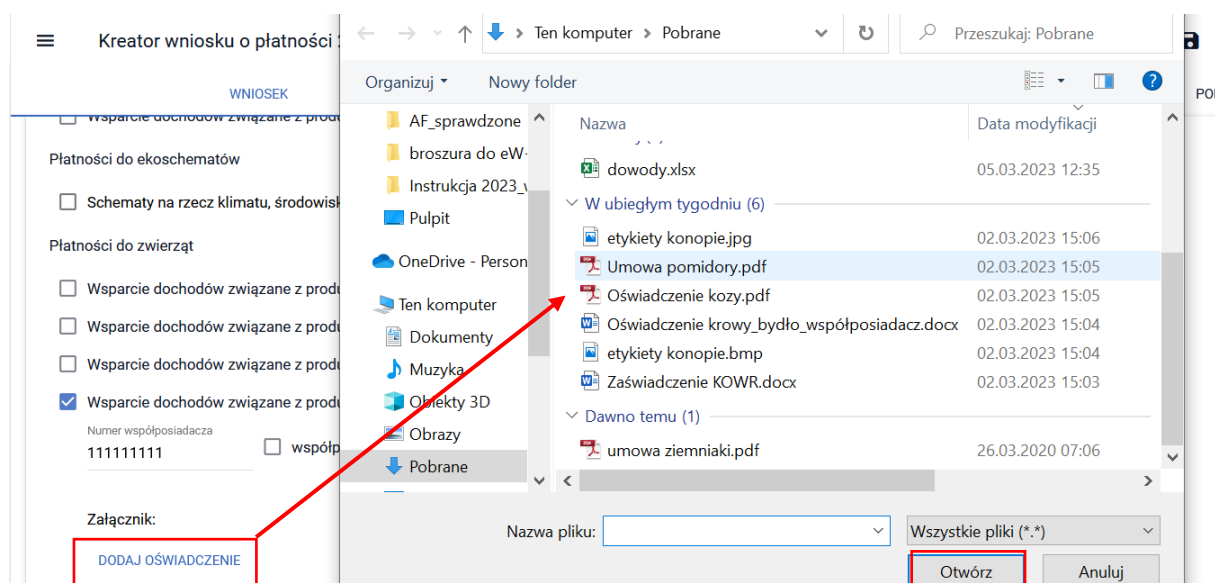
P	L									-			
P	L									-			
P	L									-			
P	L									-			
P	L									-			

są w posiadaniu Pani/Pana⁶⁾....., który/która⁶⁾.....
Imię i nazwisko
jest moim małżonkiem⁷⁾ i nie ubiegam się o przyznanie tych płatności.

Oświadczam, że znane mi są skutki składania fałszywych oświadczeń, wynikające z art. 297 §1 i §2 Kodeksu karnego (Dz. U. z 2022 r. poz. 1138, z późn. zm.).

.....
Data i czytelny podpis rolnika lub pełnomocnika/osoby uprawnionej do reprezentacji

Wymagany załącznik należy przy użyciu opcji DODAJ OŚWIADCZENIE.



Po dodaniu skanu oświadczenia będzie on prezentowany w części Załącznik.

Płatności do zwierząt

☐ Wsparcie dochodów związane z produkcją do krów

☐ Wsparcie dochodów związane z produkcją do bydła

☐ Wsparcie dochodów związane z produkcją do owiec

☒ Wsparcie dochodów związane z produkcją do kóz

Numer współposiadacza
111111111 ☐ współposiadacz jest współmałżonkiem

Załącznik:

Oświadczenie kozy.pdf

Z0091 - Oświadczenie o numerze siedziby stada, w którym zwierzęta są przetrzymywane (owce, kozy)

☐ Czy załącznik zawiera wymagane elementy/podpisy

[DODAJ OŚWIADCZENIE](#)

W sytuacji, gdy checkbox „czy załącznik zawiera wymagane elementy/podpisy” nie zostanie zaznaczony na TAK, aplikacja zgłosi błąd kompletności.

Płatności do zwierząt

☐ Wsparcie dochodów związane z produkcją do krów

☐ Wsparcie dochodów związane z produkcją do bydła

☐ Wsparcie dochodów związane z produkcją do owiec

☒ Wsparcie dochodów związane z produkcją do kóz

Numer współposiadacza
111111111 ☐ współposiadacz jest współmałżonkiem

Załącznik:

Oświadczenie kozy.pdf

Z0091 - Oświadczenie o numerze siedziby stada, w którym zwierzęta są przetrzymywane (owce, kozy)

☐ Czy załącznik zawiera wymagane elementy/podpisy

[DODAJ OŚWIADCZENIE](#)

stanowi 30.02% gruntów ornych. Zadeklarowana powierzchnia obszarów i elementów nieprodukcyjnych wynosi 0.00 m2 co stanowi 0.00% gruntów ornych. Nie został spełniony warunek przeznaczenia 7% gruntów ornych w gospodarstwie na obszary i elementy nieprodukcyjne w tym grunty ugorowane oraz niedzielnione i uprawy wiążące azot lub nie został spełniony warunek przeznaczenia 3% gruntów ornych w gospodarstwie na obszary i elementy nieprodukcyjne w tym grunty ugorowane.

Dla załącznika Oświadczenie o numerze siedziby stada, w którym zwierzęta są przetrzymywane (owce, kozy) nie potwierdzono, że zawiera wszystkie wymagane elementy i podpisy.

☒ Czy załącznik zawiera wymagane elementy/podpisy

[DODAJ OŚWIADCZENIE](#)

W przypadku, gdy współwłaściciel zwierząt jest współmałżonkiem wnioskodawcy należy zaznaczyć checkbox <współposiadacz jest współmałżonkiem>.

Płatności do zwierząt

☐ Wsparcie dochodów związane z produkcją do krów

☐ Wsparcie dochodów związane z produkcją do bydła

☐ Wsparcie dochodów związane z produkcją do owiec

☒ Wsparcie dochodów związane z produkcją do kóz

Numer współposiadacza
111111111 ☒ współposiadacz jest współmałżonkiem

Załącznik:

[DODAJ OŚWIADCZENIE](#)